



GACETA OFICIAL

DE LA REPÚBLICA DEL PARAGUAY

"SESQUICENTENARIO DE LA EPOPEYA NACIONAL: 1864-1870"

Dirección Superior: Gabinete Civil de la Presidencia - Palacio de Gobierno - Dirección y Administración: Dirección de Publicaciones Oficiales - Avda. Stella Maris c/ Hernandarias - Teléf.: 498 311 - ASUNCIÓN - PARAGUAY
www.gacetaoficial.gov.py

NÚMERO 225

Asunción, 21 de noviembre de 2016

EDICIÓN DE 52 PÁGINAS

SUMARIO

SECCIÓN REGISTRO OFICIAL

PODER LEGISLATIVO

	Pág.
LEY N° 5.715.- QUE CREA EL MUNICIPIO DE SAN VICENTE PANCHOLO EN EL II DEPARTAMENTO SAN PEDRO Y UNA MUNICIPALIDAD CON ASIENTO EN EL PUEBLO DE SAN VICENTE PANCHOLO.	3
LEY N° 5.713.- QUE DESAFECTA DEL DOMINIO PÚBLICO MUNICIPAL Y AUTORIZA A LA MUNICIPALIDAD DE SAN LORENZO, A TRANSFERIR A TÍTULO ONEROSO A FAVOR DE SU ACTUAL OCUPANTE, UN INMUEBLE INDIVIDUALIZADO COMO PARTE DE LA FINCA N° 41.650, UBICADO EN EL BARRIO SANTA ANA DEL CITADO MUNICIPIO.	13
LEY N° 5.714.- QUE DESAFECTA DEL DOMINIO PÚBLICO MUNICIPAL Y AUTORIZA A LA MUNICIPALIDAD DE CIUDAD DEL ESTE, A TRANSFERIR A TÍTULO GRATUITO A FAVOR DE LA DIÓCESIS DE CIUDAD DEL ESTE, UN INMUEBLE INDIVIDUALIZADO COMO PARTE DE LA FINCA N° 10.901, UBICADO EN EL KM 7 1/2 MONDAY DEL CITADO MUNICIPIO, PARA ASIENTO DE LA CAPILLA «VIRGEN DEL CARMEN».	15
LEY N° 5.718.- QUE AMPLÍA EL PRESUPUESTO GENERAL DE LA NACIÓN PARA EL EJERCICIO FISCAL 2016, APROBADO POR LEY N° 5.554 DE FECHA 5 DE ENERO DE 2016 - UNIVERSIDAD NACIONAL DEL ESTE.	17
LEY N° 5.719.- QUE AMPLÍA EL PRESUPUESTO GENERAL DE LA NACIÓN PARA EL EJERCICIO FISCAL 2016, APROBADO POR LEY N° 5.554 DE FECHA 5 DE ENERO DE 2016 - UNIVERSIDAD NACIONAL DE CANINDEYÚ.	20
LEY N° 5.736.- QUE MODIFICA EL ARTÍCULO 1° DE LA LEY 5.091/13 «QUE DECLARA DE INTERÉS SOCIAL Y EXPROPIA A FAVOR DE LA SECRETARÍA DE ACCIÓN SOCIAL (SAS), UN INMUEBLE INDIVIDUALIZADO COMO FINCA N° 3.228, UBICADO EN LA COLONIA JOSÉ BERGES DEL MUNICIPIO DE HORQUETA, PARA SU POSTERIOR TRANSFERENCIA A TÍTULO ONEROSO A FAVOR DE LOS ACTUALES OCUPANTES DEL ASENTAMIENTO VILLA SAN PEDRO».	23
LEY N° 5.738.- QUE GARANTIZA EL DERECHO DEL NIÑO Y DEL ADOLESCENTE QUE ESTUDIA EN INSTITUCIONES EDUCATIVAS DE GESTIÓN PRIVADA.	25
LEY N° 5.728.- QUE AUMENTA PENSIÓN GRACIABLE AL SEÑOR GABINO ESPINOLA.	27
LEY N° 5.734.- QUE CONCEDE PENSIÓN GRACIABLE AL SEÑOR ELEUTERIO GÓMEZ SALDIVAR	28
LEY N° 5.737.- QUE AUMENTA PENSIÓN GRACIABLE A LA SEÑORA OLGA OCTAVIA FLORES DE VALENZUELA.	29
LEY N° 5.739.- QUE AMPLIA EL PRESUPUESTO GENERAL DE LA NACIÓN PARA EL EJERCICIO FISCAL 2016, APROBADO POR LEY N° 5554 DE FECHA 5 DE ENERO DE 2016 - MINISTERIO DEL INTERIOR.	30
LEY N° 5.724.- QUE ESTABLECE LA CREACIÓN DE LA «LIBRETA DE SALUD DE LA MUJER» EN TODO EL TERRITORIO DE LA REPÚBLICA DEL PARAGUAY.	32
LEY N° 5.727.- QUE CONCEDE PENSIÓN GRACIABLE A LA SEÑORA PETRONA LEDESMA DE MANGRAVIDE.	34
LEY N° 5.732.- PROGRAMA NACIONAL DE DETECCIÓN NEONATAL.	35

PODER EJECUTIVO**● Ministerio de Educación y Cultura**

Decreto N° 6.252

● Ministerio de JusticiaDecreto N° 6.296

SECCIÓN AVISOS Y ANUNCIOS**● Constitución**

- Singularity S.A.
- Nutre Py S.R.L.
- Avanza Emprendimientos S.R.L.
- Balbuena y Asociados S.R.L.
- Substación Projets S.A.

● Transformación de Sociedad

- Rm8 Desarrollo S.R.L. A Rm8 Desarrollo S.A.

● Asamblea General Ordinaria

- Emprendimientos Osiris S.A.
- Transagrosol S.A.
- Hb S.A.
- J.M. Distribuidora S.A.
- Construcciones Equipos Y Metalúrgica S.A. – C.E.M.S.A.
- Reguemma Elevaciones S.A.
- San Juan S.A.
- Wisdom Product SAECA
- Onix S.A.
- Renoma S.A.
- Servicio de Asistencia Tecnológica al Comercio S.A. (Satecsa)
- Ganadera Estrella S.A.
- Blasting & Coating South América S.A.
- Agro Ganadera Yvy Pora S.A.
- Voyager S.A.
- Alamo S.A.
- San Daniel S.A.

● Asamblea General Extraordinaria

- Agroganadera Bota S.A.
- ADD S.A.
- Transagrosol S.A.
- Robell Comercial S.A.
- Robell Comercial S.A.
- Befe S.A.
- Bertix S.A.

- Casa Romy 2 S.A.
- Celeste Import Export S.A.
- Ciexs S.A.
- Cuellar & Penayo S.A.
- Distribuidora Celeste S.A.
- Grupo Binatel S.A.
- Importadora Beca S.A.
- Importadora Jaro S.A.
- Estación De Servicio Ramirez S.A.
- Grupo Sol Import Export S.A.
- Importadora Beo S.A.
- Importadora Santa S.A.
- JAV Import Export S.A.
- JBJ Transporte S.A.
- JPA Transporte S.A.
- La Esperanza Import Export S.A.
- Las Chuchis S.A.
- PJA Import Export S.A.
- Melfa S.A.
- San Isidro Labrador S.A.
- Placas Del Parana S.A.
- Sebabi S.A.
- Sandcu S.A.
- Transportadora 7 Hnos S.A.
- Seima S.A.
- Via Aval S.A.
- Reguemma Elevaciones S.A.
- Onix S.A.
- Renoma S.A.
- Servicio de Asistencia Tecnológica al Comercio S.A. (SATECSA)
- Ganadera Estrella S.A.
- Blasting & Coating South América S.A.
- Villalba Dickell Hermanos S.A.
- Alamo S.A.
- Imporfar S.A.
- Uniplast S.A.

● Concurso Público de Oposición

- Para la Selección de Cargos Docentes para curso de probatorio de ingreso de la Facultad de Ciencias y Tecnología de la Universidad Nacional de Canindeyú – Primer Período 2017
-

PODER LEGISLATIVO

"SESQUICENTENARIO DE LA EPOPEYA NACIONAL: 1864 - 1870"



PODER LEGISLATIVO

LEY N° 5.715

QUE CREA EL MUNICIPIO DE SAN VICENTE PANCHOLO EN EL II DEPARTAMENTO SAN PEDRO Y UNA MUNICIPALIDAD CON ASIENTO EN EL PUEBLO DE SAN VICENTE PANCHOLO.

EL CONGRESO DE LA NACIÓN PARAGUAYA SANCIONA CON FUERZA DE
LEY

Artículo 1.º Créase el municipio de San Vicente Pancholo en el II Departamento San Pedro y a éste efecto desaféctase su territorio del Distrito de General Francisco Isidoro Resquín, con los siguientes límites:

LÍNEA a-b: Con rumbo S 20° 10' 57" W (Sur, veinte grados, diez minutos, cincuenta y siete segundos, Oeste), mide 1.427,91 m (un mil cuatrocientos veintisiete metros con noventa y un centímetros). Tiene origen en la intersección del límite Departamental entre San Pedro con Canindeyú y el camino que conduce a San Vicente Pancholo, siguiendo por este último, hasta llegar al punto **b**, linda con el Distrito de General Francisco Isidoro Resquín, cuya coordenada del punto **a** son: Este= 601337,903; Norte= 7354640,970;

LÍNEA b-c: Con rumbo N 83° 30' 37" W (Norte, ochenta y tres grados, treinta minutos, treinta y siete segundos, Oeste), mide 595,07 m (quinientos noventa y cinco metros con siete centímetros). Tiene origen en la intersección del camino que conduce a San Vicente Pancholo y el límite de una propiedad, siguiendo por este último, hasta llegar al punto **c**, linda con el Distrito de General Francisco Isidoro Resquín, cuya coordenada del punto **b** son: Este= 600845,259; Norte= 7353300,741;

LÍNEA c-d: Con rumbo N 1° 51' 45" E (Norte, un grado, cincuenta y un minutos, cuarenta y cinco segundos, Este), mide 369,20 m (trescientos sesenta y nueve metros con veinte centímetros). Sigue el límite de una propiedad hasta llegar al punto **d**, linda con el Distrito de General Francisco Isidoro Resquín, cuya coordenada del punto **c** son: Este= 600254,000; Norte= 7353368,000;

LÍNEA d-e: Con rumbo N 84° 44' 58" W (Norte, ochenta y cuatro grados, cuarenta y cuatro minutos, cincuenta y ocho segundos, Oeste), mide 2.056,22 m (dos mil cincuenta y seis metros con veintidós centímetros). Sigue el límite de una propiedad hasta llegar al punto **e**, linda con el Distrito de General Francisco Isidoro Resquín, cuya coordenada del punto **d** son: Este= 600266,000; Norte= 7353737,000;

LÍNEA e-f: Con rumbo S 20° 11' 1" W (Sur, veinte grados, once minutos, un segundo, Oeste), mide 342 m (trescientos cuarenta y dos metros). Sigue el límite de una propiedad hasta interceptar con el camino vecinal que conduce a San Vicente Pancholo, donde se halla el punto **f**, linda con el Distrito de General Francisco Isidoro Resquín, cuya coordenada del punto **e** son: Este= 598218,404; Norte= 7353925,171;

LÍNEA f-g: Con rumbo N 83° 2' 24" W (Norte, ochenta y tres grados, dos minutos, veinticuatro segundos, Oeste), mide 1.285,59 m (un mil doscientos ochenta y cinco metros con cincuenta y nueve centímetros). Tiene origen en la intersección del Límite de una propiedad y el camino que conduce a San Vicente Pancholo, siguiendo por este último, hasta

"SESQUICENTENARIO DE LA EPOPEYA NACIONAL: 1864 - 1870"

PODER LEGISLATIVO

Pág. 2/10

LEY N° 5.715

llegar al punto **g**, linda con el Distrito de General Francisco Isidoro Resquín, cuya coordenada del punto **f** son: Este= 598100,404; Norte= 7353604,171;

LÍNEA g-h: Con rumbo S 11° 10' 25" W (Sur, once grados, diez minutos, veinticinco segundos, Oeste), mide 809,88 m (ochocientos nueve metros con ochenta y ocho centímetros). Tiene origen en la intersección de dos caminos que conduce a San Vicente Pancholo, siguiendo por este último, hasta llegar al punto **h**, linda con el Distrito de General Francisco Isidoro Resquín, cuya coordenada del punto **g** son: Este= 596824,286; Norte= 7353759,953;

LÍNEA h-i: Con rumbo S 8° 51' 22" W (Sur, ocho grados, cincuenta y un minutos, veintidós segundos, Oeste), mide 1.133,58 m (un mil ciento treinta y tres metros con cincuenta y ocho centímetros). Sigue el camino que conduce a San Vicente Pancholo, hasta llegar al punto **i**, linda con el Distrito de General Francisco Isidoro Resquín, cuya coordenada del punto **h** son: Este= 596667,345; Norte= 7352965,422;

LÍNEA i-j: Con rumbo S 6° 45' 23" W (Sur, seis grados, cuarenta y cinco minutos, veintitrés segundos, Oeste), mide 669,50 m (seiscientos sesenta y nueve metros con cincuenta centímetros). Sigue el camino que conduce a San Vicente Pancholo hasta llegar al punto **j**, linda con el Distrito de General Francisco Isidoro Resquín, cuya coordenada del punto **i** son: Este= 596492,827; Norte= 7351845,359;

LÍNEA j-k: Con rumbo N 84° 46' 38" W (Norte, ochenta y cuatro grados, cuarenta y seis minutos, treinta y ocho segundos, Oeste), mide 2.036,94 m (dos mil treinta y seis metros con noventa y cuatro centímetros). Sigue el camino que conduce a San Vicente Pancholo, hasta llegar al punto **k**, linda con el Distrito de General Francisco Isidoro Resquín, cuya coordenada del punto **j** son: Este= 596414,062; Norte= 7351180,510;

LÍNEA k-l: Con rumbo S 6° 13' 13" W (Sur, seis grados, trece minutos, trece segundos, Oeste), mide 1.396,08 m (un mil trescientos noventa y seis metros con ocho centímetros). Sigue el camino que conduce a San Vicente Pancholo hasta llegar al punto **l**, linda con el Distrito de General Francisco Isidoro Resquín, cuya coordenada del punto **k** son: Este= 594385,577; Norte= 7351365,933;

LÍNEA l-m: Con rumbo N 83° 30' 56" W (Norte, ochenta y tres grados, treinta minutos, cincuenta y seis segundos, Oeste), mide 11.614,35 m (once mil seiscientos catorce metros con treinta y cinco centímetros). Tiene origen en la intersección del camino que conduce a San Vicente Pancholo, y límite de propiedad, siguiendo por este último, hasta llegar al punto **m**, linda con el Distrito de General Francisco Isidoro Resquín, cuya coordenada del punto **l** son: Este= 594234,308; Norte= 7349978,077;

LÍNEA m-n: Con rumbo S 15° 46' 18" W (Sur, quince grados, cuarenta y seis minutos, dieciocho segundos, Oeste), mide 938,53 m (novecientos treinta y ocho metros con cincuenta y tres centímetros). Tiene origen en la intersección del límite de propiedad y el camino que conduce a San Vicente Pancholo, siguiendo por este último, hasta llegar al punto **n**, linda con el Distrito de General Francisco Isidoro Resquín, cuya coordenada del punto **m** son: Este= 582694,259; Norte= 7351289,741;

LÍNEA n-o: Con rumbo S 20° 54' 2" W (Sur, veinte grados, cincuenta y cuatro minutos, dos segundos, Oeste), mide 1.830,21 m (un mil ochocientos treinta metros con veintiún centímetros). Sigue el camino que conduce a San Vicente Pancholo hasta llegar al punto **o**, linda con el Distrito de General Francisco Isidoro Resquín, cuya coordenada del punto **n** son: Este= 582439,163; Norte= 7350386,548;

LÍNEA o-p: Con rumbo S 23° 6' 59" W (Sur, veintitrés grados, seis minutos, cincuenta y nueve segundos, Oeste), mide 1.118,16 m (un mil ciento dieciocho metros con dieciséis centímetros). Sigue el camino que conduce a San Vicente Pancholo hasta llegar al punto **p**,

"SESQUICENTENARIO DE LA EPOPEYA NACIONAL: 1864 - 1870"

PODER LEGISLATIVO

Pág. 3/10

LEY N° 5.715

linda con el Distrito de General Francisco Isidoro Resquín, cuya coordenada del punto o son: Este= 581786,243; Norte= 7348676,766;

LÍNEA p-q: Con rumbo S 31° 34' 3" W (Sur, treinta y un grados, treinta y cuatro minutos, tres segundos, Oeste), mide 1.867,04 m (un mil ochocientos sesenta y siete metros con cuatro centímetros). Sigue el camino que conduce a San Vicente Pancholo, hasta interceptar con el límite de propiedad, siguiendo por este último, hasta llegar al punto q, linda con el Distrito de General Francisco Isidoro Resquín, cuya coordenada del punto p son: Este= 581347,254; Norte= 7347648,380;

LÍNEA q-r: Con rumbo S 45° 47' 54" E (Sur, cuarenta y cinco grados, cuarenta y siete minutos, cincuenta y cuatro segundos, Este), mide 827,91 m (ochocientos veintisiete metros con noventa y un centímetros). Tiene origen en la intersección del límite de propiedad y el camino que conduce a San Vicente Pancholo, siguiendo por este último, hasta llegar al punto r, linda con el Distrito de General Francisco Isidoro Resquín, cuya coordenada del punto q son: Este= 580369,856; Norte= 7346057,618;

LÍNEA r-s: Con rumbo S 43° 26' 20" W (Sur, cuarenta y tres grados, veintiséis minutos, veinte segundos, Oeste), mide 3.034,50 m (tres mil treinta y cuatro metros con cincuenta centímetros). Sigue el camino que conduce a San Vicente Pancholo, hasta llegar al punto s, linda con el Distrito de General Francisco Isidoro Resquín, cuya coordenada del punto r son: Este= 580963,377; Norte= 7345480,409;

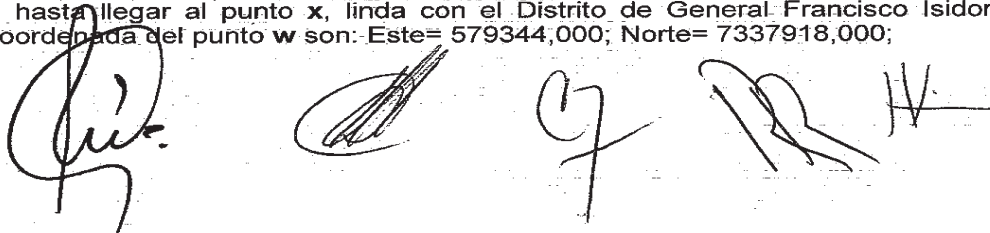
LÍNEA s-t: Con rumbo N 54° 32' 35" W (Norte, cincuenta y cuatro grados, treinta y dos minutos, treinta y cinco segundos, Oeste), mide 854,68 m (ochocientos cincuenta y cuatro metros con sesenta y ocho centímetros). Tiene origen en la intersección del camino que conduce a San Vicente Pancholo, y el camino que conduce a Naranjito, siguiendo por este último, hasta llegar al punto t, linda con el Distrito de General Francisco Isidoro Resquín, cuya coordenada del punto s son: Este= 578876,917; Norte= 7343277,037;

LÍNEA t-u: Con rumbo S 44° 15' 16" W (Sur, cuarenta y cuatro grados, quince minutos, dieciséis segundos, Oeste), mide 2.821,72 m (dos mil ochocientos veintiún metros con setenta y dos centímetros). Tiene origen en la intersección del camino que conduce a Naranjito y límite de propiedad, siguiendo por este último, hasta llegar al punto u, linda con el Distrito de General Francisco Isidoro Resquín, cuya coordenada del punto t son: Este= 578180,735; Norte= 7343772,832;

LÍNEA u-v: Con rumbo S 45° 18' 37" E (Sur, cuarenta y cinco grados, dieciocho minutos, treinta y siete segundos, Este), mide 5.431,85 m (cinco mil cuatrocientos treinta y un metros con ochenta y cinco centímetros). Sigue el límite de una propiedad hasta llegar al punto v, linda con el Distrito de General Francisco Isidoro Resquín, cuya coordenada del punto u son: Este= 576211,616; Norte= 7341751,779;

LÍNEA v-w: Con rumbo S 88° 55' 14" W (Sur, ochenta y ocho grados, cincuenta y cinco minutos, catorce segundos, Oeste), mide 729,39 m (setecientos veintinueve metros con treinta y nueve centímetros). Tiene origen en la intersección del camino que conduce a San Vicente Pancholo, y el camino que conduce a Naranjito, siguiendo por este último, hasta llegar al punto w, linda con el Distrito de General Francisco Isidoro Resquín, cuya coordenada del punto v son: Este= 580073,259; Norte= 7337931,741;

LÍNEA w-x: Con rumbo N 2° 11' 19" W (Norte, dos grados, once minutos, diecinueve segundos, Oeste), mide 700,25 m (setecientos metros con veinticinco centímetros). Tiene origen en la intersección del camino que conduce a Naranjito y límite de propiedad, siguiendo por este último, hasta llegar al punto x, linda con el Distrito de General Francisco Isidoro Resquín, cuya coordenada del punto w son: Este= 579344,000; Norte= 7337918,000;



"SESQUICENTENARIO DE LA EPOPEYA NACIONAL: 1864 - 1870"

PODER LEGISLATIVO

Pág. 4/10

LEY N° 5.715

LÍNEA x-y: Con rumbo S 86° 37' 17" W (Sur, ochenta y seis grados, treinta y siete minutos, diecisiete segundos, Oeste), mide 948,29 m (novecientos cuarenta y ocho metros con veintinueve centímetros). Sigue el límite de propiedad hasta llegar al punto **y**, linda con el Distrito de General Francisco Isidoro Resquín, cuya coordenada del punto **x** son: Este= 579317,259; Norte= 7338617,741;

LÍNEA y-z: Con rumbo S 0° 22' 5" W (Sur, cero grado, veintidós minutos, cinco segundos, Oeste), mide 3.328,72 m (tres mil trescientos veintiocho metros con setenta y dos centímetros). Sigue el límite de propiedad hasta llegar al punto **z**, linda con el Distrito de General Isidoro Resquín, cuya coordenada del punto **y** son: Este= 578370,618; Norte= 7338561,856;

LÍNEA z-aa: Con rumbo S 82° 4' 59" E (Sur, ochenta y dos grados, cuatro minutos, cincuenta y nueve segundos, Este), mide 4.040,72 m (cuatro mil cuarenta metros con setenta y dos centímetros). Tiene origen en la intersección del camino que conduce a Naranjito y límite de propiedad, siguiendo por este último, hasta llegar al punto **aa**, linda con el Distrito de General Francisco Isidoro Resquín, cuya coordenada del punto **z** son: Este= 578349,228; Norte= 7335233,201;

LÍNEA aa-ab: Con rumbo S 4° 55' 18" E (Sur, cuatro grados, cincuenta y cinco minutos, dieciocho segundos, Este), mide 3.459,66 m (tres mil cuatrocientos cincuenta y nueve metros con sesenta y seis centímetros). Sigue el límite de propiedad hasta llegar al punto **ab**, linda con el Distrito de General Francisco Isidoro Resquín, cuya coordenada del punto **aa** son: Este= 582351,436; Norte= 7334676,645;

LÍNEA ab-ac: Con rumbo S 84° 19' 37" W (Sur, ochenta y cuatro grados, diecinueve minutos, treinta y siete segundos, Oeste), mide 455,23 m (cuatrocientos cincuenta y cinco metros con veintitrés centímetros). Sigue el límite de propiedad hasta llegar al punto **ac**, linda con el Distrito de General Francisco Isidoro Resquín, cuya coordenada del punto **ab** son: Este= 582648,259; Norte= 7331229,741;

LÍNEA ac-ad: Con rumbo S 5° 12' 30" E (Sur, cinco grados, doce minutos, treinta segundos, Este), mide 749,09 m (setecientos cuarenta y nueve metros con nueve centímetros). Sigue el límite de propiedad hasta llegar al punto **ad**, linda con el Distrito de General Francisco Isidoro Resquín, cuya coordenada del punto **ac** son: Este= 582195,259; Norte= 7331184,741;

LÍNEA ad-ae: Con rumbo S 28° 9' 58" E (Sur, veintiocho grados, nueve minutos, cincuenta y ocho segundos, Este), mide 144,06 m (ciento cuarenta y cuatro metros con seis centímetros). Sigue el límite de propiedad hasta llegar al punto **ae**, linda con el Distrito de General Francisco Isidoro Resquín, cuya coordenada del punto **ad** son: Este= 582263,259; Norte= 7330438,741;

LÍNEA ae-af: Con rumbo S 41° 32' 23" W (Sur, cuarenta y un grados, treinta y dos minutos, veintitres segundos, Oeste), mide 304,61 m (trescientos cuatro metros con sesenta y un centímetros). Sigue el límite de propiedad hasta llegar al punto **af**, linda con el Distrito de General Francisco Isidoro Resquín, cuya coordenada del punto **ae** son: Este= 582331,259; Norte= 7330311,741;

LÍNEA af-5: Con rumbo S 67° 55' 58" W (Sur, sesenta y siete grados, cincuenta y cinco minutos, cincuenta y ocho segundos, Oeste), mide 1.185,74 m (un mil ciento ochenta y cinco metros con setenta y cuatro centímetros). Sigue el límite de propiedad hasta llegar al punto **5**, que se halla a orilla del Río Jejui Guazú, linda con el Distrito de General Francisco Isidoro Resquín, cuya coordenada del punto **af** son: Este= 582129,259; Norte= 7330083,741;

LÍNEA 5-4: Con rumbo S 86° 30' 26" E (Sur, ochenta y seis grados, treinta minutos, veintiséis segundos, Este), mide 4.234,58 m (cuatro mil doscientos treinta y cuatro metros con

"SESQUICENTENARIO DE LA EPOPEYA NACIONAL: 1864 - 1870"

PODER LEGISLATIVO

Pág. 5/10

LEY N° 5.715

cincuenta y ocho centímetros). Tiene origen en la intersección del límite de propiedad y el Río Jejui Guazú, siguiendo este último hasta llegar al punto 4, linda con el Distrito de Liberación, cuya coordenada del punto 5 son: Este= 581030,382; Norte= 7329638,269;

LÍNEA 4-3: Con rumbo N 55° 33' 43" E (Norte, cincuenta y cinco grados, treinta y tres minutos, cuarenta y tres segundos, Este), mide 22.741,98 m (veintidós mil setecientos cuarenta y un metros con noventa y ocho centímetros). Sigue el curso del Río Jejui Guazú hasta la intersección con el Arroyo Itanará, donde está ubicado el punto 3, linda con el Distrito de Curuguaty, cuya coordenada del punto 4 son: Este= 585255,250; Norte= 7329383,000; y,

LÍNEA 3-a: Con rumbo N 12° 10' 22" W (Norte, doce grados, diez minutos, veintidós segundos, Oeste), mide 12.685,06 m (doce mil seiscientos ochenta y cinco metros con seis centímetros). Tiene origen en la intersección del Río Jejui Guazú con el Límite Departamental entre San Pedro y Canindeyú, siguiendo por este último, hasta llegar al punto a, linda con el Distrito de Ype Jhú, cuya coordenada del punto 3 son: Este= 604011,000; Norte= 7342243,500;

El área delimitada para el Municipio creado en la presente Ley, abarca la **SUPERFICIE DE 32.364 ha 9.597 m² 3.714 cm² (TREINTA Y DOS MIL TRESCIENTOS SESENTA Y CUATRO HECTÁREAS, NUEVE MIL QUINIENTOS NOVENTA Y SIETE METROS CUADRADOS CON TRES MIL SETECIENTOS CATORCE CENTÍMETROS CUADRADOS).**

Superficie Poligonal	=	35.850 ha	3.999 m ²	3.602 cm ²
Superficie Extra poligonal	=	349 ha	8.656 m ²	0076 cm ²
Superficie Intra Poligonal	=	3.835 ha	3.057 m ²	9.964 cm ²
Superficie Líquida	=	32.364 ha	9.597 m ²	3.714 cm ²

Artículo 2.º Créase una Municipalidad en el Municipio establecido en el artículo 1º de la presente Ley, con asiento en el pueblo de San Vicente Pancholo.

Artículo 3.º Una vez promulgada la presente ley, la Justicia Electoral deberá convocar a elecciones Municipales de acuerdo a la forma y plazos establecidos en las leyes correspondientes. Hasta tanto se elijan las nuevas autoridades, la administración del nuevo municipio permanecerá a cargo de la Municipalidad de General Francisco Isidoro Resquín.

Artículo 4.º Modifícanse los límites del Distrito de General Francisco Isidoro Resquín creado por Ley N° 911 de fecha 18 de diciembre de 1981, con los siguientes datos técnicos:

LÍNEA 2-a: Con rumbo S 12° 10' 22" E (Sur, doce grados, diez minutos, veintidós segundos, Este), mide 6.817,71 m (seis mil ochocientos diecisiete metros con setenta y un centímetros). Tiene origen a 3.886,79 m (tres mil ochocientos ochenta y seis metros con setenta y nueve centímetros) de la intersección del Río Aguaray Guazú con el Arroyo Pendy, con rumbo S 12° 10' 22" E (Sur, doce grados, diez minutos, veintidós segundos, Este) sobre el Límite Departamental entre San Pedro y Canindeyú, siguiendo por este último, hasta llegar al punto a, linda con el Distrito de Ype Jhú, cuya coordenada del punto 2 son: Este= 599900,917; Norte= 7361305,523;

LÍNEA a-b: Con rumbo S 20° 10' 57" W (Sur, veinte grados, diez minutos, cincuenta y siete segundos, Oeste), mide 1.427,91 m (un mil cuatrocientos veintisiete metros con noventa y un centímetros). Tiene origen en la intersección del límite Departamental entre San Pedro con Canindeyú y el camino que conduce a San Vicente Pancholo, siguiendo por este último, hasta llegar al punto b, linda con el Distrito de San Vicente Pancholo, cuya coordenada del punto a son: Este= 601337,903; Norte= 7354640,970;

LÍNEA b-c: Con rumbo N 83° 30' 37" W (Norte, ochenta y tres grados, treinta minutos, treinta y siete segundos, Oeste), mide 595,07 m (quinientos noventa y cinco metros con siete

"SESQUICENTENARIO DE LA EPOPEYA NACIONAL: 1864 - 1870"

PODER LEGISLATIVO

Pág. 6/10

LEY N° 5.715

centímetros). Tiene origen en la intersección del camino que conduce a San Vicente Pancholo y el límite de una propiedad, siguiendo por este último, hasta llegar al punto **c**, linda con el Distrito de San Vicente Pancholo cuya coordenada del punto **b** son: Este= 600845,259; Norte= 7353300,741;

LÍNEA c-d: Con rumbo N 1° 51' 45" E (Norte, un grado, cincuenta y un minutos, cuarenta y cinco segundos, Este), mide 369,20 m (trescientos sesenta y nueve metros con veinte centímetros). Sigue el límite de una propiedad hasta llegar al punto **d**, linda con el Distrito de San Vicente Pancholo, cuya coordenada del punto **c** son: Este= 600254,000; Norte= 7353368,000;

LÍNEA d-e: Con rumbo N 84° 44' 58" W (Norte, ochenta y cuatro grados, cuarenta y cuatro minutos, cincuenta y ocho segundos, Oeste), mide 2.056,22 m (dos mil cincuenta y seis metros con veintidós centímetros). Sigue el límite de una propiedad hasta llegar al punto **e**, linda con el Distrito de San Vicente Pancholo, cuya coordenada del punto **d** son: Este= 600266,000; Norte= 7353737,000;

LÍNEA e-f: Con rumbo S 20° 11' 1" W (Sur, veinte grados, once minutos, un segundo, Oeste), mide 342 m (trescientos cuarenta y dos metros). Sigue el límite de una propiedad hasta interceptar con el camino vecinal que conduce a San Vicente Pancholo, donde se halla el punto **f**, linda con el Distrito de San Vicente Pancholo, cuya coordenada del punto **e** son: Este= 598218,404; Norte= 7353925,171;

LÍNEA f-g: Con rumbo N 83° 2' 24" W (Norte, ochenta y tres grados, dos minutos, veinticuatro segundos, Oeste), mide 1.285,59 m (un mil doscientos ochenta y cinco metros con cincuenta y nueve centímetros). Tiene origen en la intersección del límite de una propiedad y el camino que conduce a San Vicente Pancholo, siguiendo por este último, hasta llegar al punto **g**, linda con el Distrito de San Vicente Pancholo, cuya coordenada del punto **f** son: Este= 598100,404; Norte= 7353604,171;

LÍNEA g-h: Con rumbo S 11° 10' 25" W (Sur, once grados, diez minutos, veinticinco segundos, Oeste), mide 809,88 m (ochocientos nueve metros con ochenta y ocho centímetros). Tiene origen en la intersección de dos caminos que conduce a San Vicente Pancholo, siguiendo por este último, hasta llegar al punto **h**, linda con el Distrito de San Vicente Pancholo, cuya coordenada del punto **g** son: Este= 596824,286; Norte= 7353759,953;

LÍNEA h-i: Con rumbo S 8° 51' 22" W (Sur, ocho grados, cincuenta y un minutos, veintidós segundos, Oeste), mide 1.133,58 m (un mil ciento treinta y tres metros con cincuenta y ocho centímetros). Sigue el camino que conduce a San Vicente Pancholo, hasta llegar al punto **i**, linda con el Distrito de San Vicente Pancholo cuya coordenada del punto **h** son: Este= 596667,345; Norte= 7352965,422;

LÍNEA i-j: Con rumbo S 6° 45' 23" W (Sur, seis grados, cuarenta y cinco minutos, veintitrés segundos, Oeste), mide 669,50 m (seiscientos sesenta y nueve metros con cincuenta centímetros). Sigue el camino que conduce a San Vicente Pancholo, hasta llegar al punto **j**, linda con el Distrito de San Vicente Pancholo, cuya coordenada del punto **i** son: Este= 596492,827; Norte= 7351845,359;

LÍNEA j-k: Con rumbo N 84° 46' 38" W (Norte, ochenta y cuatro grados, cuarenta y seis minutos, treinta y ocho segundos, Oeste), mide 2.036,94 m (dos mil treinta y seis metros con noventa y cuatro centímetros). Sigue el camino que conduce a San Vicente Pancholo, hasta llegar al punto **k**, linda con el Distrito de San Vicente Pancholo, cuya coordenada del punto **j** son: Este= 596414,062; Norte= 7351180,510;

LÍNEA k-l: Con rumbo S 6° 13' 13" W (Sur, seis grados, trece minutos, trece segundos, Oeste), mide 1.396,08 m (un mil trescientos noventa y seis metros con ocho centímetros). Sigue el camino que conduce a San Vicente Pancholo, hasta llegar al punto **l**,

"SESQUICENTENARIO DE LA EPOPEYA NACIONAL: 1864 - 1870"

PODER LEGISLATIVO

Pág. 7/10

LEY N° 5.715

linda con el Distrito de San Vicente Pancholo, cuya coordenada del punto k son: Este= 594385,577; Norte= 7351365,933;

LÍNEA l-m: Con rumbo N 83° 30' 56" W (Norte, ochenta y tres grados, treinta minutos, cincuenta y seis segundos, Oeste), mide 11.614,35 m (once mil seiscientos catorce metros con treinta y cinco centímetros). Tiene origen en la intersección del camino que conduce a San Vicente Pancholo, y límite de propiedad, siguiendo por este último, hasta llegar al punto m, linda con el Distrito de San Vicente Pancholo, cuya coordenada del punto l son: Este= 594234,308; Norte= 7349978,077;

LÍNEA m-n: Con rumbo S 15° 46' 18" W (Sur, quince grados, cuarenta y seis minutos, dieciocho segundos, Oeste), mide 938,53 m (novecientos treinta y ocho metros con cincuenta y tres centímetros). Tiene origen en la intersección del límite de propiedad y el camino que conduce a San Vicente Pancholo, siguiendo por este último, hasta llegar al punto n, linda con el Distrito de San Vicente Pancholo, cuya coordenada del punto m son: Este= 582694,259; Norte= 7351289,741;

LÍNEA n-o: Con rumbo S 20° 54' 2" W (Sur, veinte grados, cincuenta y cuatro minutos, dos segundos, Oeste), mide 1.830,21 m (un mil ochocientos treinta metros con veintiún centímetros). Sigue el camino que conduce a San Vicente Pancholo, hasta llegar al punto o, linda con el Distrito de San Vicente Pancholo, cuya coordenada del punto n son: Este= 582439,163; Norte= 7350386,548;

LÍNEA o-p: Con rumbo S 23° 6' 59" W (Sur, veintitrés grados, seis minutos, cincuenta y nueve segundos, Oeste), mide 1.118,16 m (un mil ciento dieciocho metros con dieciséis centímetros). Sigue el camino que conduce a San Vicente hasta llegar al punto p, linda con el Distrito de San Vicente Pancholo, cuya coordenada del punto o son: Este= 581786,243; Norte= 7348676,766;

LÍNEA p-q: Con rumbo S 31° 34' 3" W (Sur, treinta y un grados, treinta y cuatro minutos, tres segundos, Oeste), mide 1.867,04 m (un mil ochocientos sesenta y siete metros con cuatro centímetros). Sigue el camino que conduce a San Vicente Pancholo, hasta interceptar con el límite de propiedad, siguiendo por este último, hasta llegar al punto q, linda con el Distrito de San Vicente Pancholo, cuya coordenada del punto p son: Este= 581347,254; Norte= 7347648,380;

LÍNEA q-r: Con rumbo S 45° 47' 54" E (Sur, cuarenta y cinco grados, cuarenta y siete minutos, cincuenta y cuatro segundos, Este), mide 827,91 m (ochocientos veintisiete metros con noventa y un centímetros). Tiene origen en la intersección del límite de propiedad y el camino que conduce a San Vicente Pancholo, siguiendo por este último, hasta llegar al punto r, linda con el Distrito de San Vicente Pancholo, cuya coordenada del punto q son: Este= 580369,856; Norte= 7346057,618;

LÍNEA r-s: Con rumbo S 43° 26' 20" W (Sur, cuarenta y tres grados, veintiséis minutos, veinte segundos, Oeste), mide 3.034,50 m (tres mil treinta y cuatro metros con cincuenta centímetros). Sigue el camino que conduce a San Vicente Pancholo, hasta llegar al punto s, linda con el Distrito de San Vicente Pancholo, cuya coordenada del punto r son: Este= 580963,377; Norte= 7345480,409;

LÍNEA s-t: Con rumbo N 54° 32' 35" W (Norte, cincuenta y cuatro grados, treinta y dos minutos, treinta y cinco segundos, Oeste), mide 854,68 m. (ochocientos cincuenta y cuatro metros con sesenta y ocho centímetros). Tiene origen en la intersección del camino que conduce a San Vicente Pancholo y el camino que conduce a Naranjito, siguiendo por este último, hasta llegar al punto t, linda con el Distrito de San Vicente Pancholo, cuya coordenada del punto s son: Este= 578876,917; Norte= 7343277,037;

"SESQUICENTENARIO DE LA EPOPEYA NACIONAL: 1864 - 1870"

PODER LEGISLATIVO

Pág. 8/10

LEY N° 5.715

LÍNEA t-u: Con rumbo S 44° 15' 16" W (Sur, cuarenta y cuatro grados, quince minutos, dieciséis segundos, Oeste), mide 2.821,72 m (dos mil ochocientos veintiún metros con setenta y dos centímetros). Tiene origen en la intersección del camino que conduce a Naranjito y límite de propiedad, siguiendo por este último, hasta llegar al punto **u**, linda con el Distrito de San Vicente Pancholo, cuya coordenada del punto **t** son: Este= 578180,735; Norte= 7343772,832;

LÍNEA u-v: Con rumbo S 45° 18' 37" E (Sur, cuarenta y cinco grados, dieciocho minutos, treinta y siete segundos, Este), mide 5.431,85 m (cinco mil cuatrocientos treinta y un metros con ochenta y cinco centímetros). Sigue el límite de una propiedad hasta llegar al punto **v**, linda con el Distrito de San Vicente Pancholo, cuya coordenada del punto **u** son: Este= 576211,616; Norte= 7341751,779;

LÍNEA v-w: Con rumbo S 88° 55' 14" W (Sur, ochenta y ocho grados, cincuenta y cinco minutos, quince segundos, Oeste), mide 729,39 m (setecientos veintinueve metros con treinta y nueve centímetros). Tiene origen en la intersección del camino que conduce a San Vicente Pancholo, y el camino que conduce a Naranjito, siguiendo por este último, hasta llegar al punto **w**, linda con el Distrito de San Vicente Pancholo, cuya coordenada del punto **v** son: Este= 580073,259; Norte= 7337931,741;

LÍNEA w-x: Con rumbo N 2° 11' 19" W (Norte, dos grados, once minutos, diecinueve segundos, Oeste), mide 700,25 m (setecientos metros con veinticinco centímetros). Tiene origen en la intersección del camino que conduce a Naranjito y límite de propiedad, siguiendo por este último, hasta llegar al punto **x**, linda con el Distrito de San Vicente Pancholo, cuya coordenada del punto **w** son: Este= 579344,000; Norte= 7337918,000;

LÍNEA x-y: Con rumbo S 86° 37' 17" W (Sur, ochenta y seis grados, treinta y siete minutos, diecisiete segundos, Oeste), mide 948,29 m (novecientos cuarenta y ocho metros con veintinueve centímetros). Sigue el límite de propiedad hasta llegar al punto **y**, linda con el Distrito de San Vicente Pancholo, cuya coordenada del punto **x** son: Este= 579317,259; Norte= 7338617,741;

LÍNEA y-z: Con rumbo S 0° 22' 5" W (Sur, cero grado, veintidós minutos, cinco segundos, Oeste), mide 3.328,72 m (tres mil trescientos veintiocho metros con setenta y dos centímetros). Sigue el límite de propiedad hasta llegar al punto **z**, linda con el Distrito de San Vicente Pancholo, cuya coordenada del punto **y** son: Este= 578370,618; Norte= 7338561,856;

LÍNEA z-aa: Con rumbo S 82° 4' 59" E (Sur, ochenta y dos grados, cuatro minutos, cincuenta y nueve segundos, Este), mide 4.040,72 m (cuatro mil cuarenta metros con setenta y dos centímetros). Tiene origen en la intersección del camino que conduce a Naranjito y límite de propiedad, siguiendo por este último, hasta llegar al punto **aa**, linda con el Distrito de San Vicente Pancholo, cuya coordenada del punto **z** son: Este= 578349,228; Norte= 7335233,201;

LÍNEA aa-ab: Con rumbo S 4° 55' 18" E (Sur, cuatro grados, cincuenta y cinco minutos, dieciocho segundos, Este), mide 3.459,66 m (tres mil cuatrocientos cincuenta y nueve metros con sesenta y seis centímetros). Sigue el límite de propiedad hasta llegar al punto **ab**, linda con el Distrito de San Vicente Pancholo, cuya coordenada del punto **aa** son: Este= 582351,436; Norte= 7334676,645;

LÍNEA ab-ac: Con rumbo S 84° 19' 37" W (Sur, ochenta y cuatro grados, diecinueve minutos, treinta y siete segundos, Oeste), mide 455,23 m (cuatrocientos cincuenta y cinco metros con veintitrés centímetros). Sigue el límite de propiedad hasta llegar al punto **ac**, linda con el Distrito de San Vicente Pancholo, cuya coordenada del punto **ab** son: Este= 582648,259; Norte= 7331229,741;

"SESQUICENTENARIO DE LA EPOPEYA NACIONAL: 1864 - 1870"

PODER LEGISLATIVO

Pág. 9/10

LEY N° 5.715

LÍNEA ac-ad: Con rumbo S 5° 12' 30" E (Sur, cinco grados, doce minutos, treinta segundos, Este), mide 749,09 m (setecientos cuarenta y nueve metros con nueve centímetros). Sigue el límite de propiedad hasta llegar al punto **ad**, linda con el Distrito de San Vicente Pancholo, cuya coordenada del punto **ac** son: Este= 582195,259; Norte= 7331184,741;

LÍNEA ad-ae: Con rumbo S 28° 9' 58" E (Sur, veintiocho grados, nueve minutos, cincuenta y ocho segundos, Este), mide 144,06 m (ciento cuarenta y cuatro metros con seis centímetros). Sigue el límite de propiedad hasta llegar al punto **ae**, linda con el Distrito de San Vicente Pancholo, cuya coordenada del punto **ad** son: Este= 582263,259; Norte= 7330438,741;

LÍNEA ae-af: Con rumbo S 41° 32' 23" W (Sur, cuarenta y un grados, treinta y dos minutos, veintitrés segundos, Oeste), mide 304,61 m (trescientos cuatro metros con sesenta y un centímetros). Sigue el límite de propiedad hasta llegar al punto **af**, linda con el Distrito de San Vicente Pancholo, cuya coordenada del punto **ae** son: Este= 582331,259; Norte= 7330311,741;

LÍNEA af-5: Con rumbo S 67° 55' 58" W (Sur, sesenta y siete grados, cincuenta y cinco minutos, cincuenta y ocho segundos, Oeste), mide 1.185,74 m (un mil ciento ochenta y cinco metros con setenta y cuatro centímetros). Sigue el límite de propiedad hasta llegar al punto **5**, que se halla a orilla del Río Jejui Guazú, linda con el Distrito de San Vicente Pancholo, cuya coordenada del punto **af** son: Este= 582129,259; Norte= 7330083,741;

LÍNEA 5-6: Con rumbo N 74° 1' 38" W (Norte, setenta y cuatro grados, un minuto, treinta y ocho segundos, Oeste), mide 26.196,32 m (veintiséis mil ciento noventa y seis metros con treinta y dos centímetros). Tiene origen en la intersección del límite de propiedad y el Río Jejui Guazú, siguiendo este último hasta llegar al punto **6**, linda con el Distrito de Liberación, cuya coordenada del punto **5** son: Este= 581030,382; Norte= 7329638,269;

LÍNEA 6-7: Con rumbo N 18° 11' 21" E (Norte, dieciocho grados, once minutos, veintiún segundos, Este), mide 7.012,93 m (siete mil doce metros con noventa y tres centímetros). Sigue el curso del Río Jejui Guazú hasta la confluencia del Arroyo Susana, siguiendo este último hasta llegar al punto **7**, linda con el Distrito de Lima, cuya coordenada del punto **6** son: Este= 555845,437; Norte= 7336847,000;

LÍNEA 7-8: Con rumbo N 33° 53' 34" E (Norte, treinta y tres grados, cincuenta y tres minutos, treinta y cuatro segundos, Este), mide 6.671,63 m (seis mil seiscientos setenta y un metros con sesenta y tres centímetros). Tiene origen en la naciente del Arroyo Susana y sigue una línea imaginaria hasta llegar a la naciente del Arroyo Carumbé donde se halla el punto **8**, linda con el Distrito de Lima, cuya coordenada del punto **7** son: Este= 558034,563; Norte= 7343509,500;

LÍNEA 8-9: Con rumbo N 28° 8' 10" E (Norte, veintiocho grados, ocho minutos, diez segundos, Este), mide 5.175,03 m (cinco mil ciento setenta y cinco metros con tres centímetros). Tiene origen en la naciente del Arroyo Carumbé, siguiendo este curso de agua hasta llegar al punto **9**, linda con el Distrito de Lima, cuya coordenada del punto **8** son: Este= 564195,312; Norte= 7353611,000;

LÍNEA 9-10: Con rumbo N 83° 47' 22" E (Norte, ochenta y tres grados, cuarenta y siete minutos, veintidós segundos, Este), mide 8.467,32 m (ocho mil cuatrocientos sesenta y siete metros con treinta y dos centímetros). Sigue el curso del Arroyo Carumbé hasta su desembocadura con el Río Aguaray Guazú, siguiendo por este último hasta llegar al punto **10**, linda con el Distrito de Santa Rosa del Aguaray, cuya coordenada del punto **9** son: Este= 564195,312; Norte= 7353611,000; y,

"SESQUICENTENARIO DE LA EPOPEYA NACIONAL: 1864 - 1870"

PODER LEGISLATIVO

Pág. 10/10

LEY N° 5.715

LÍNEA 10-2: Con rumbo N 76° 2' 59" E (Norte, setenta y seis grados, dos minutos, cincuenta y nueve segundos, Este), mide 28.117,29 m (veintiocho mil ciento diecisiete metros con veintinueve centímetros). Sigue el curso del Río Aguaray Guazú hasta la desembocadura del Arroyo Puendy, linda con el Distrito de Santa Rosa del Aguaray, cuya coordenada del punto 10 son: Este= 572612,938; Norte= 7354527,000;


El resto del área del Municipio afectado en el presente artículo, abarca la **SUPERFICIE DE 73.467 ha 9.624 m² 2.458 cm² (SETENTA Y TRES MIL CUATROCIENTOS SESENTA Y SIETE HECTÁREAS, NUEVE MIL SEISCIENTOS VEINTICUATRO METROS CUADRADOS CON DOS MIL CUATROCIENTOS CINCUENTA Y OCHO CENTÍMETROS CUADRADOS).**

Superficie Poligonal	=	60.335 ha	7.780 m ²	9.226 cm ²
Superficie Extra poligonal	=	13.132 ha	1.853 m ²	3.232 cm ²
Superficie Líquida	=	73.467 ha	9.624 m ²	2.458 cm ²

Artículo 5.º Comuníquese al Poder Ejecutivo.

Aprobado el Proyecto de Ley por la Honorable Cámara de Diputados, a los siete días del mes de setiembre del año dos mil dieciséis, y por la Honorable Cámara de Senadores, a los seis días del mes de octubre del año dos mil dieciséis, queda sancionado, de conformidad con lo dispuesto en el artículo 204 de la Constitución Nacional.


Hugo Adalberto Velázquez Moreno
Presidente
H. Cámara de Diputados


Roberto Acevedo Quevedo
Presidente
H. Cámara de Senadores


Del Pilar Eva Medina de Paredes
Secretaria Parlamentaria


Oscar Salomón
Secretario Parlamentario

Asunción, 10 de noviembre de 2016
Téngase por Ley de la República, publíquese e insértese en el Registro Oficial.

El Presidente de la República



Ministerio de Gobierno y Justicia
Secretaría General
Gabinete Civil

www.presidencia.gov.py

Horacio Manuel Cártes Jara

Francisco José de Vargas Benítez
Ministro del Interior


TADEO ROJAS
MINISTRO DEL INTERIOR

"SESQUICENTENARIO DE LA EPOPEYA NACIONAL: 1864 - 1870"



PODER LEGISLATIVO
LEY N° 5.713

QUE DESAFECTA DEL DOMINIO PÚBLICO MUNICIPAL Y AUTORIZA A LA MUNICIPALIDAD DE SAN LORENZO, A TRANSFERIR A TÍTULO ONEROSO A FAVOR DE SU ACTUAL OCUPANTE, UN INMUEBLE INDIVIDUALIZADO COMO PARTE DE LA FINCA N° 41.650, UBICADO EN EL BARRIO SANTA ANA DEL CITADO MUNICIPIO.

EL CONGRESO DE LA NACIÓN PARAGUAYA SANCIONA CON FUERZA DE LEY

Artículo 1.º Desaféctase del dominio público municipal y autorízase a la Municipalidad de San Lorenzo, a transferir a Título oneroso a favor de su actual ocupante señora Belinda Rojas Ávalos, un inmueble individualizado como parte de la Finca N° 41.650, Cta. Cte. Ctral. N° 27-1797-22, ubicado en el barrio Santa Ana del citado municipio, cuyas dimensiones y linderos son los siguientes:

LOTE 22 - MANZANA II

AL NORTE: Mide 15,04 m (quince metros con cuatro centímetros), linda con Calle José Burgués;

AL SUR: Mide 14,99 m (catorce metros con noventa y nueve centímetros), linda con fracción resto del Lote N° 22;

AL ESTE: Mide 12,50 m (doce metros con cincuenta centímetros), linda con el Lote N° 23; y,

AL OESTE: Mide 12,50 m (doce metros con cincuenta centímetros), linda con la calle Teófilo R. Sánchez.

SUPERFICIE: 187 m² 6.503 cm² (CIENTO OCHENTA Y SIETE METROS CUADRADOS CON SEIS MIL QUINIENTOS TRES CENTÍMETROS CUADRADOS).

"SESQUICENTENARIO DE LA EPOPEYA NACIONAL: 1864 - 1870"

PODER LEGISLATIVO

Pág. 2/2

LEY N° 5.713

Artículo 2.º La suma obtenida por la venta del inmueble individualizado en el artículo 1º de la presente Ley, será destinada exclusivamente para la adquisición de otro inmueble para espacio verde o plaza.

Artículo 3.º La transferencia de los lotes a los ocupantes se realizará después de comprobarse fehacientemente que los mismos y sus cónyuges no poseen otros inmuebles en el territorio de la República, a través de certificados de no poseer bienes inmuebles. En caso que los certificados emitan informes negativos, la transferencia se realizará previa Declaración Jurada, de no poseer inmuebles, la que será firmada por el beneficiario.

Artículo 4.º Comuníquese al Poder Ejecutivo.

Aprobado el Proyecto de Ley por la Honorable Cámara de Diputados, a los veintidós días del mes de junio del año dos mil dieciséis, y por la Honorable Cámara de Senadores, a los seis días del mes de octubre del año dos mil dieciséis, queda sancionado, de conformidad con lo dispuesto en el artículo 204 de la Constitución Nacional.


Hugo Adalberto Velázquez Moreno
Presidente
H. Cámara de Diputados


Roberto Acevedo Quevedo
Presidente
H. Cámara de Senadores


Del Pilar Eva Medina de Paredes
Secretaría Parlamentaria


Oscar Salomón
Secretario Parlamentario

Asunción, 11 de noviembre de 2016
Téngase por Ley de la República, publíquese e insértese en el Registro Oficial.

El Presidente de la República



Ministerio de Gobierno y Legales
Secretaría General
Gabinete Civil

www.presidencia.gov.py

Horacio Manuel Cartes Jara


Francisco José de Vargas Benítez
Ministro del Interior


TADEO ROJAS
MINISTRO DEL INTERIOR

"SESQUICENTENARIO DE LA EPOPEYA NACIONAL: 1864 - 1870"



PODER LEGISLATIVO
LEY N° 5.714

QUE DESAFECTA DEL DOMINIO PÚBLICO MUNICIPAL Y AUTORIZA A LA MUNICIPALIDAD DE CIUDAD DEL ESTE, A TRANSFERIR A TÍTULO GRATUITO A FAVOR DE LA DIÓCESIS DE CIUDAD DEL ESTE, UN INMUEBLE INDIVIDUALIZADO COMO PARTE DE LA FINCA N° 10.901, UBICADO EN EL KM 7 ½ MONDAY DEL CITADO MUNICIPIO, PARA ASIENTO DE LA CAPILLA "VIRGEN DEL CARMEN".

EL CONGRESO DE LA NACIÓN PARAGUAYA SANCIONA CON FUERZA DE LEY

Artículo 1.º Desaféctase del dominio público municipal y autorízase a la Municipalidad de Ciudad del Este, a transferir a Título gratuito a favor de la Diócesis de Ciudad del Este, un inmueble individualizado como parte de la Finca N° 10.901 del Distrito de Ciudad del Este, ubicado en el Km 7 ½ Monday – Fracción Ybycuí del citado municipio, para asiento de la Capilla "Virgen del Carmen", cuyas dimensiones y linderos son los siguientes.

LINEA 1-2: Con Rumbo N 35° 18' 4" E (Norte, treinta y cinco grados, dieciocho minutos, cuatro segundos, Este), mide 50 m (cincuenta metros), linda con la Calle 21;

LINEA 2-3: Con Rumbo S 81° 38' 33" E (Sur, ochenta y un grados, treinta y ocho minutos, treinta y tres segundos, Este), mide 25 m (veinticinco metros), linda con la Calle 03;

LINEA 3-4: Con Rumbo S 35° 18' 4" W (Sur, treinta y cinco grados, dieciocho minutos, cuatro segundos, Oeste), mide 50 m (cincuenta metros), linda con el Lote N° 01; y,

LINEA 4-1: Con Rumbo N 81° 38' 33" W (Norte, ochenta y un grados, treinta y ocho minutos, treinta y tres segundos, Oeste), mide 25 m (veinticinco metros), linda con el Lote N° 01.

SUPERFICIE: 1.250 m² (UN MIL DOSCIENTOS CINCUENTA METROS CUADRADOS).

Los vértices 01 y 03 están georreferenciados en proyección U.T.M. y Elipsoide W.G.S. 84,

Zona 21.

"SESQUICENTENARIO DE LA EPOPEYA NACIONAL: 1864 - 1870"

PODER LEGISLATIVO

Pág. 2/2

LEY N° 5.714

Punto (01): N = 7177450,25; E= 733760,19

Punto (03): N = 7177487,42; E= 733814,24

Artículo 2.º Comuníquese al Poder Ejecutivo.

Aprobado el Proyecto de Ley por la Honorable Cámara de Diputados, a los seis días del mes de julio del año dos mil dieciséis, y por la Honorable Cámara de Senadores, a los seis días del mes de octubre del año dos mil dieciséis, queda sancionado, de conformidad con lo dispuesto en el artículo 204 de la Constitución Nacional.


Hugo Adalberto Velázquez Moreno
Presidente
H. Cámara de Diputados


Roberto Acevedo Quevedo
Presidente
H. Cámara de Senadores


Del Pilar Eva Medina de Paredes
Secretaría Parlamentaria


Oscar Salomón
Secretario Parlamentario


Asunción, 11 de noviembre de 2016
Téngase por Ley de la República, publíquese e insértese en el Registro Oficial.

El Presidente de la República



Ministerio de Gobierno y Justicia
Secretaría General
Gabinete Civil

www.presidencia.gov.py
Horacio Manuel Carlos Jara


Francisco José de Vargas Benítez
Ministro del Interior


TADEO ROJAS
MINISTRO DEL INTERIOR

"SESQUICENTENARIO DE LA EPOPEYA NACIONAL: 1864 - 1870"



PODER LEGISLATIVO
LEY N° 5.718

QUE AMPLÍA EL PRESUPUESTO GENERAL DE LA NACIÓN PARA EL EJERCICIO FISCAL 2016, APROBADO POR LEY N° 5.554 DE FECHA 5 DE ENERO DE 2016 - UNIVERSIDAD NACIONAL DEL ESTE.

EL CONGRESO DE LA NACIÓN PARAGUAYA SANCIONA CON FUERZA DE LEY

Artículo 1.º Ampliase la estimación de los ingresos de la Entidad Descentralizada (Universidad Nacional del Este), por la suma de G. 1.946.617.197 (Guaraníes un mil novecientos cuarenta y seis millones seiscientos diecisiete mil ciento noventa y siete), conforme al Anexo que se adjunta y forma parte de la presente ley.

Artículo 2.º Apruébase la ampliación del crédito presupuestario de la Entidad Descentralizada (Universidad Nacional del Este), por la suma de G. 1.946.617.197 (Guaraníes un mil novecientos cuarenta y seis millones seiscientos diecisiete mil ciento noventa y siete), conforme al Anexo que se adjunta y forma parte de la presente ley.

Artículo 3.º Establécese que las autoridades de la Universidad Nacional del Este, serán responsables por la inclusión en su presupuesto de recursos y créditos, planes y programas que no guarden relación directa con los fines y objetivos previstos en la ley o su carta orgánica, de conformidad a lo establecido en el artículo 7º de la Ley N° 1.535/99 "DE ADMINISTRACIÓN FINANCIERA DEL ESTADO".

Artículo 4.º Autorízase al Ministerio de Hacienda la adecuación de códigos, conceptos y la programación de montos consignados en los Anexos y detalles de la presente ley, de acuerdo al Clasificador Presupuestario vigente, a las técnicas de programación de ingresos, gastos y financiamiento, al solo efecto de la correcta registración, imputación y/o ejecución presupuestaria, en el Ejercicio Fiscal en vigencia a la fecha de promulgación de la presente ley.

"SESQUICENTENARIO DE LA EPOPEYA NACIONAL: 1864 - 1870"

PODER LEGISLATIVO

Pág. 2/3

LEY N° 5.718

Artículo 5.º Comuníquese al Poder Ejecutivo.

Aprobado el Proyecto de Ley por la Honorable Cámara de Diputados, a los treinta días del mes de agosto del año dos mil dieciséis, y por la Honorable Cámara de Senadores, a los seis días del mes de octubre del año dos mil dieciséis, queda sancionado, de conformidad con lo dispuesto en el artículo 204 de la Constitución Nacional.


Hugo Adalberto Velázquez Moreno
Presidente
H. Cámara de Diputados


Roberto Acevedo Quevedo
Presidente
H. Cámara de Senadores


Del Pilar Eva Medina de Paredes
Secretaria Parlamentaria


Oscar Salomón
Secretario Parlamentario

Asunción, 14 de noviembre de 2016
Téngase por Ley de la República, publíquese e insértese en el Registro Oficial.

El Presidente de la República


Presidencia de la República y Legación
Secretaría General
Gabinete Civil
www.presidencia.gov.py
Horacio María Cartes Jara


Santiago Peña Palacios
Ministro de Hacienda


Lea Giménez
Ministra Sustituta de Hacienda

"SESQUICENTENARIO DE LA EPOPEYA NACIONAL: 1864 - 1870"

PODER LEGISLATIVO

Pág. 3/3

LEY N° 5.718

ANEXO

Código	Descripción	Presupuesto Inicial	Modificaciones (+/-)	Presupuesto Ajustado	Variación		Saldo Presupuestario
					Disminución	Aumento	
28 2	UNIVERSIDAD NACIONAL DEL ESTE						
100	INTERESES CORRIENTES						
140	VENTA DE BIENES Y SERVICIOS DE LA ADM						
142	VTA.DE SERVICIOS DE LA ADMINISTRACION						
12	SERVICIOS VARIOS	301.685.000	0	301.685.000	0	1.946.617.197	2.248.302.197
TOTAL		301.685.000	0	301.685.000	0	1.946.617.197	2.248.302.197

28-02-1-001-00-00

Entidad :	28 2	UNIVERSIDAD NACIONAL DEL ESTE
Tipo de Presupuest :	1	PRESUPUESTO DE PROGRAMAS DE ADMINISTRACION
Programa :	001	ADMINISTRACION GENERAL
Unidad Responsable :	1	RECTORADO - UNE

Código				Descripción	Presupuesto Inicial	Modificación (+/-)	Presupuesto Ajustado	Variación		Saldo Presupuestario
OG	FF	OF	DPT					Disminución	Aumento	
133	30	001	10	BONIF. GRATIFICACION	624.115.383	64.311.415	688.426.798	0	144.000.000	832.426.798
144	30	001	10	JORNALES	392.881.287	0	392.881.287	0	342.000.000	734.881.287
145	30	001	10	HON. PROFESIONALES	301.720.000	0	301.720.000	0	724.000.000	1.025.720.000
230	30	001	10	PASAJES Y VIATICOS	7.291.479	175.683.593	182.975.072	0	120.000.000	302.975.072
240	30	001	10	G.P/SERV. ASM. MAN. REP.	32.367.287	0	32.367.287	0	10.000.000	42.367.287
250	30	001	10	ALQUILERES Y DERECHOS	10.000.000	-10.000.000	0	0	438.000.000	438.000.000
260	30	001	10	SERV. TECN. Y PROFESIONALES	80.116.613	-40.000.000	40.116.613	0	156.617.197	196.733.810
340	30	001	10	BIECONS.DE OF. E INS.	6.804.969	0	6.804.969	0	12.000.000	18.804.969
Total:					1.455.297.018	189.995.008	1.645.292.026	0	1.946.617.197	3.591.909.223
Totales:					1.455.297.018	189.995.008	1.645.292.026	0	1.946.617.197	3.591.909.223

"SESQUICENTENARIO DE LA EPOPEYA NACIONAL - 1964 - 1970"

**PODER LEGISLATIVO****LEY N° 5.719**

QUE AMPLÍA EL PRESUPUESTO GENERAL DE LA NACIÓN PARA EL EJERCICIO FISCAL 2016, APROBADO POR LEY N° 5.554 DE FECHA 5 DE ENERO DE 2016 - UNIVERSIDAD NACIONAL DE CANINDEYÚ.

EL CONGRESO DE LA NACIÓN PARAGUAYA SANCIONA CON FUERZA DE LEY

Artículo 1.º Amplíase la estimación de los ingresos de la Entidad Descentralizada (Universidad Nacional de Canindeyú), por la suma de G. 454.142.950 (Guaraníes cuatrocientos cincuenta y cuatro millones ciento cuarenta y dos mil novecientos cincuenta), conforme al Anexo que se adjunta y forma parte de la presente ley.

Artículo 2.º Apruébase la ampliación del crédito presupuestario de la Universidad Nacional de Canindeyú, por la suma de G. 454.142.950 (Guaraníes cuatrocientos cincuenta y cuatro millones ciento cuarenta y dos mil novecientos cincuenta), conforme al Anexo que se adjunta y forma parte de la presente ley.

Artículo 3.º Establécese que las autoridades de la Universidad Nacional de Canindeyú, serán responsables por la inclusión en su presupuesto de recursos y créditos, planes y programas que no guarden relación directa con los fines y objetivos previstos en la ley o su carta orgánica, de conformidad a lo establecido en el artículo 7º de la Ley N° 1.535/99 "DE ADMINISTRACIÓN FINANCIERA DEL ESTADO".

Artículo 4.º Autorízase al Ministerio de Hacienda la adecuación de códigos, conceptos y la programación de montos consignados en los Anexos y detalles de la presente ley, de acuerdo al Clasificador Presupuestario vigente, a las técnicas de programación de ingresos, gastos y financiamiento, al solo efecto de la correcta registración, imputación y/o ejecución presupuestaria, en el Ejercicio Fiscal en vigencia a la fecha de promulgación de la presente ley.

"SESQUICENTENARIO DE LA EPOPEYA NACIONAL: 1864 - 1870"

PODER LEGISLATIVO

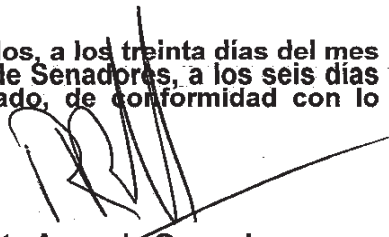
Pág. 2/3

LEY N° 5.719

Artículo 5.º Comuníquese al Poder Ejecutivo.

Aprobado el Proyecto de Ley por la Honorable Cámara de Diputados, a los treinta días del mes de agosto del año dos mil dieciséis, y por la Honorable Cámara de Senadores, a los seis días del mes de octubre del año dos mil dieciséis, queda sancionado, de conformidad con lo dispuesto en el artículo 204 de la Constitución Nacional.


Hugo Adalberto Velázquez Moreno
Presidente
H. Cámara de Diputados


Roberto Acevedo Quevedo
Presidente
H. Cámara de Senadores


Del Pilar Eva Medina de Paredes
Secretaria Parlamentaria


Oscar Salomón
Secretario Parlamentario

Asunción, 11 de noviembre de 2016
Téngase por Ley de la República, publíquese e insértese en el Registro Oficial.

El Presidente de la República



Presidencia de la República
Secretaría General
Gabinete Civil

www.presidencia.gov.py

Horacio Manuel Cártes Jara


Santiago Peña Palacios
Ministro de Hacienda


Lea Giménez
Ministra Sustituta de Hacienda

"SESQUICENTENARIO DE LA EPOPEYA NACIONAL: 1864 - 1870"

PODER LEGISLATIVO

Pág. 3/3

LEY N° 5.719

ANEXO

Código	Descripción	Presupuesto Inicial	Modificaciones (+/-)	Presupuesto Ajustado	Variación		Saldo Presupuestario
					Disminución	Aumento	
28 8	UNIVERSIDAD NACIONAL DE CANINDEYU						
300	RECURSOS DE FINANCIAMIENTO						
340	SALDO INICIAL DE CAJA						
343	SALDO INICIAL DE RECURSOS INSTITUCION						
10	DE RECURSOS PROPIOS	0	0	0	0	454.142.950	454.142.950
	TOTAL	0	0	0	0	454.142.950	454.142.950

28-08-1-001-00-00

Entidad :

Tipo de Presupuest :

Programa :

Unidad Responsable :

28 8	UNIVERSIDAD NACIONAL DE CANINDEYU
1	PRESUPUESTO DE PROGRAMAS DE ADMINISTRACION
001	ADMINISTRACION GENERAL
1	RECTORADO - UNCANI

Código				Descripción	Presupuesto Inicial	Modificación (+/-)	Presupuesto Ajustado	Variación		Saldo Presupuestario
OG	FF	OF	DPT					Disminución	Aumento	
210	30	001	14	SERVICIOS BASICOS	10.000.000	0	10.000.000	0	38.000.000	48.000.000
240	30	001	14	G.F/SERV.A.S.MAN.REP	0	0	0	0	50.000.000	50.000.000
260	30	001	14	SERV.TECN Y PROFES.	36.000.000	0	36.000.000	0	80.000.000	116.000.000
280	30	001	14	OTROS SERV.GRAL	6.647.440	4.500.000	11.147.440	0	35.000.000	46.147.440
340	30	001	14	BIECCN DE OFE INS.	0	0	0	0	88.142.950	88.142.950
540	30	001	14	ADQLEQ DE OF. Y COMP.	0	40.880.000	40.880.000	0	163.000.000	203.880.000
Total:					52.647.440	45.380.000	98.027.440	0	454.142.950	552.170.390
Totales:					52.647.440	45.380.000	98.027.440	0	454.142.950	552.170.390

"SESQUICENTENARIO DE LA EPOPEYA NACIONAL: 1864 - 1870"



PODER LEGISLATIVO

LEY N° 5.736

QUE MODIFICA EL ARTÍCULO 1° DE LA LEY 5.091/13 "QUE DECLARA DE INTERÉS SOCIAL Y EXPROPIA A FAVOR DE LA SECRETARÍA DE ACCIÓN SOCIAL (SAS), UN INMUEBLE INDIVIDUALIZADO COMO FINCA N° 3.228, UBICADO EN LA COLONIA JOSÉ BERGES DEL MUNICIPIO DE HORQUETA, PARA SU POSTERIOR TRANSFERENCIA A TÍTULO ONEROSO A FAVOR DE LOS ACTUALES OCUPANTES DEL ASENTAMIENTO VILLA SAN PEDRO".

EL CONGRESO DE LA NACIÓN PARAGUAYA SANCIONA CON FUERZA DE LEY

Artículo 1.° Modifícase el artículo 1° de la Ley N° 5.091/13 "QUE DECLARA DE INTERÉS SOCIAL Y EXPROPIA A FAVOR DE LA SECRETARÍA DE ACCIÓN SOCIAL (SAS), UN INMUEBLE INDIVIDUALIZADO COMO FINCA N° 3.228, UBICADO EN LA COLONIA JOSÉ BERGES DEL MUNICIPIO DE HORQUETA, PARA SU POSTERIOR TRANSFERENCIA A TÍTULO ONEROSO A FAVOR DE SUS ACTUALES OCUPANTES DEL ASENTAMIENTO VILLA SAN PEDRO", cuyo texto queda redactado como sigue:

"Art 1.° Declárase de interés social y expropiase a favor de la Secretaría de Acción Social (SAS), un inmueble individualizado como Finca N° 3.228, Padrón N° 3.838 del Distrito de Horqueta, ubicado en la Colonia José Berges del Municipio de Horqueta, para su posterior transferencia a Título oneroso a favor de los actuales ocupantes del asentamiento "Villa San Pedro", cuyas dimensiones y linderos son los siguientes:

LINEA 1-2: Mide 647,06 m. (seiscientos cuarenta y siete metros con seis centímetros), linda con la calle 40;

LINEA 2-3: Mide 114,73 m. (ciento catorce metros con setenta y tres centímetros), linda con la calle Peguahó;

LINEA 3-4: Mide 500 m. (quinientos metros), linda con derechos de Tranquilino Achucarro (Lote 29); y,

LINEA 4-1: Mide 527 m. (quinientos veintisiete metros), linda con derechos de Juan Areco (Lote 1).

"SESQUICENTENARIO DE LA EPOPEYA NACIONAL: 1864 - 1870"

PODER LEGISLATIVO

Pág. 2/2

LEY N° 5.736

SUPERFICIE: 16 ha (DIECISÉIS HECTÁREAS).

Las coordenadas de los vértices 1 y 2 son:

Vértice 1 – N = 7.415.182,2439 E = 495.150,7599

Vértice 2 – N = 7.415.485,1158 E = 494.752,9300"

Artículo 2.º Comuníquese al Poder Ejecutivo.

Aprobado el Proyecto de Ley por la Honorable Cámara de Diputados, a los veintiún días del mes de setiembre del año dos mil dieciséis, y por la Honorable Cámara de Senadores, a los veintisiete días del mes de octubre del año dos mil dieciséis, queda sancionado, de conformidad con lo dispuesto en el artículo 204 de la Constitución Nacional.


Hugo Adalberto Velázquez Moreno
Presidente
H. Cámara de Diputados


Roberto Acevedo Quevedo
Presidente
H. Cámara de Senadores


Del Pilar Eva Medina de Paredes
Secretaria Parlamentaria


Emilia Alfaro de Franco
Secretaria Parlamentaria

Asunción, 11 de noviembre de 2016
Téngase por Ley de la República, publíquese e insértese en el Registro Oficial.

El Presidente de la República



Ministerio de Gobierno y Justicia
Secretaría General
Gabinete Civil

www.presidencia.gov.py

Horacio Manuel Cartes Jara


Miguel Tades Rojas Meza
Ministro del Interior

"SESQUICENTENARIO DE LA EPOPEYA NACIONAL: 1864 - 1870"



PODER LEGISLATIVO

LEY N° 5.738

QUE GARANTIZA EL DERECHO DEL NIÑO Y DEL ADOLESCENTE QUE ESTUDIA EN INSTITUCIONES EDUCATIVAS DE GESTIÓN PRIVADA.

EL CONGRESO DE LA NACIÓN PARAGUAYA SANCIONA CON FUERZA DE LEY

Artículo 1.° OBJETO. Esta ley tiene por objeto garantizar el derecho del niño y del adolescente que estudia en instituciones educativas de gestión privada, respecto a las cuotas y aranceles educativos.

Artículo 2.° MORA. En caso de que exista mora en el cumplimiento de las obligaciones asumidas por el responsable de pago por los servicios educativos prestados, las instituciones educativas no podrán:

1. Denegar el derecho a exámenes parciales o finales.
2. Retener las libretas de calificaciones, de exámenes parciales o finales.
3. Hacer público el estado de cuenta de las cuotas y aranceles educativos.
4. Hacer decaer los plazos de las cuotas y aranceles educativos no vencidos.
5. Establecer cualquier otra medida que pudiera afectar el derecho a la permanencia y acceso oportuno a la educación.

La mora en el cumplimiento de las obligaciones asumidas por el responsable de pago por los servicios educativos prestados, faculta a la institución educativa a no inscribir al alumno en el siguiente año lectivo y a demandar el cobro judicial de las cuotas, aranceles y demás obligaciones vencidas, más los intereses moratorios legalmente admitidos.

Artículo 3.° El Ministerio de Educación y Cultura será la autoridad de aplicación de esta ley y la reglamentará en el plazo de sesenta días desde su promulgación.

Artículo 4.° SANCIONES. Las instituciones educativas que violen las disposiciones de esta ley, serán sancionadas con multas de entre cinco y cincuenta salarios mínimos legales para actividades diversas no especificadas. Las sanciones serán aplicadas por el Ministerio de Educación y Cultura, previa realización del correspondiente sumario basado en las disposiciones establecidas en el Código Procesal Civil para los juicios de menor cuantía.

"SESQUICENTENARIO DE LA EPOPEYA NACIONAL: 1864 - 1870"

PODER LEGISLATIVO

Pág. 2/2

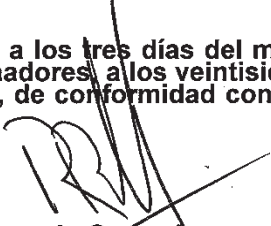
LEY N° 5.738

Artículo 5.º Derógase la Ley N° 3.587/08 "De Protección de la Niñez y de la Adolescencia en el Ámbito Educativo Privado".

Artículo 6.º Comuníquese al Poder Ejecutivo.

Aprobado el Proyecto de Ley por la Honorable Cámara de Diputados, a los tres días del mes de agosto del año dos mil dieciséis, y por la Honorable Cámara de Senadores, a los veintisiete días del mes de octubre del año dos mil dieciséis, queda sancionado, de conformidad con lo dispuesto en el artículo 207, numeral 2 de la Constitución Nacional.


Hugo Adalberto Velázquez Moreno
Presidente
H. Cámara de Diputados


Roberto Acevedo Quevedo
Presidente
H. Cámara de Senadores


Del Pilar Eva Medina de Paredes
Secretaria Parlamentaria


Emilia Alfaro de Franco
Secretaria Parlamentaria

Asunción, 11 de noviembre de 2016
Téngase por Ley de la República, publíquese e insértese en el Registro Oficial.

El Presidente de la República



Secretaría de Gobierno y Legales
Secretaría General
Gabinete Civil

www.presidencia.gov.py

Horacio Walter Cartes Jara


Enrique Riera Escudero
Ministro de Educación y Cultura

"Sesquicentenario de la Epopeya Nacional: 1864 - 1870"**PODER LEGISLATIVO****LEY N° 5728****QUE AUMENTA PENSIÓN GRACIABLE AL SEÑOR GABINO ESPÍNOLA
EL CONGRESO DE LA NACIÓN PARAGUAYA SANCIONA CON FUERZA DE
L E Y:**

Artículo 1°.- Auméntase a G. 2.000.000 (Guaraníes dos millones) mensuales, la pensión graciable concedida a favor del Señor Gabino Espínola, con Cedula de Identidad Civil N° 479.743

Artículo 2°.- Los fondos a ser transferidos para hacer efectiva la pensión dispuesta en esta Ley, serán proveídos por la Dirección General del Tesoro a la Dirección de Pensiones no Contributivas, dependiente de la Subsecretaría de Estado de Administración Financiera del Ministerio de Hacienda, conforme al Código Presupuestario vigente.

Artículo 3°.- El beneficiario de esta pensión graciable que cuente con otras asignaciones en concepto de haberes previsionales o jubilatorios, deberá optar por una u otra, con suspensión de la remuneración no escogida por el beneficiario.

Artículo 4°.- La aplicación de la presente disposición legal será en carácter de excepción a lo establecido en la Ley N° 4027/10 "QUE REGULA LA CONCESIÓN Y AUMENTO DE PENSIONES GRACIABLES".

Artículo 5°.- Derógase la Ley N° 3073 de fecha 14 de noviembre de 2006.

Artículo 6°.- Comuníquese al Poder Ejecutivo.

Aprobado el Proyecto de Ley por la Honorable Cámara de Senadores, a **siete días del mes de julio del año dos mil dieciséis**, quedando sancionado el mismo, por la Honorable Cámara de Diputados, a **cuatro días del mes de octubre del año dos mil dieciséis**, de conformidad a lo dispuesto en el Artículo 211 de la Constitución Nacional.


Miguel Tadeo Rojas Meza
Vicepresidente 2°
En ejercicio de la Presidencia
H. Cámara de Diputados


Roberto Acevedo Quevedo
Presidente
H. Cámara de Senadores


Del Pilar Eva Medina de Paredes
Secretaría Parlamentaria


Emilia Patricia Alfaro de Franco
Secretaría Parlamentaria

Asunción, 14 de noviembre de 2016

Téngase por Ley de la República, publíquese e insértese en el Registro Oficial.

El Presidente de la República

Horacio Manuel Cartes Jara

Santiago Peña Palacios
Ministro de Hacienda

"SESQUICENTENARIO DE LA EPOPEYA NACIONAL: 1864 - 1870"



PODER LEGISLATIVO
LEY N° 5.734

QUE CONCEDE PENSIÓN GRACIABLE AL SEÑOR ELEUTERIO GÓMEZ SALDIVAR.

EL CONGRESO DE LA NACIÓN PARAGUAYA SANCIONA CON FUERZA DE LEY

Artículo 1.º Concédese pensión graciable de G. 1.500.000 (Guaraníes un millón quinientos mil) mensuales, a favor del señor Eleuterio Gómez Saldivar, con Cédula de Identidad Civil N° 1.770.582.

Artículo 2.º Los fondos a ser transferidos para hacer efectiva la pensión dispuesta en esta ley, serán proveídos por la Dirección General del Tesoro a la Dirección de Pensiones no Contributivas, dependiente de la Subsecretaría de Estado de Administración Financiera del Ministerio de Hacienda, conforme al Código Presupuestario vigente.

Artículo 3.º Establécese, si el beneficiario de esta pensión graciable cuenta con otras asignaciones en concepto de haberes previsionales o jubilatorios, deberá optar por una u otra, con suspensión de la remuneración no escogida por el beneficiario.

Artículo 4.º La aplicación de la presente disposición legal será en carácter de excepción a lo establecido en la Ley N° 4.027/10 "QUE REGULA LA CONCESIÓN Y AUMENTO DE PENSIONES GRACIABLES".

Artículo 5.º Comuníquese al Poder Ejecutivo.

Aprobado el Proyecto de Ley por la Honorable Cámara de Diputados, a los trece días del mes de julio del año dos mil dieciséis, y por la Honorable Cámara de Senadores, a los veinte días del mes de octubre del año dos mil dieciséis, queda sancionado, de conformidad con lo dispuesto en el artículo 204 de la Constitución Nacional.


Hugo Adalberto Velázquez Moreno
Presidente
H. Cámara de Diputados


Roberto Acevedo Quevedo
Presidente
H. Cámara de Senadores


Del Pilar Eva Medina de Paredes
Secretaría Parlamentaria


Emilia Alfaro de Franco
Secretaría Parlamentaria

Asunción, 14 de noviembre de 2016
Téngase por Ley de la República, publíquese e insértese en el Registro Oficial.

El Presidente de la República

Horacio Manuel Cartes Jara

Santiago Peña Palacios
Ministro de Hacienda

"SESQUICENTENARIO DE LA EPOPEYA NACIONAL: 1864 - 1870"



PODER LEGISLATIVO

LEY N° 5.737

QUE AUMENTA PENSIÓN GRACIABLE A LA SEÑORA OLGA OCTAVIA FLORES DE VALENZUELA.

EL CONGRESO DE LA NACIÓN PARAGUAYA SANCIONA CON FUERZA DE LEY

Artículo 1.° Auméntase a G. 2.000.000 (Guaraníes dos millones) mensuales, la pensión graciable concedida a favor de la señora Olga Octavia Flores de Valenzuela, con Cédula de Identidad Civil N° 126.163.

Artículo 2.° Los fondos a ser transferidos para hacer efectiva la pensión dispuesta en esta Ley, serán proveídos por la Dirección General del Tesoro a la Dirección de Pensiones no Contributivas, dependiente de la Subsecretaría de Estado de Administración Financiera del Ministerio de Hacienda, conforme al Código Presupuestario vigente.

Artículo 3.° Establécese, que si la beneficiaria de esta pensión graciable cuenta con otras asignaciones en concepto de haberes previsionales o jubilatorios, deberá optar por una u otra, con suspensión de la remuneración no escogida por la beneficiaria.

Artículo 4.° La aplicación de la presente disposición legal será en carácter de excepción a lo establecido en la Ley N° 4.027/10 "QUE REGULA LA CONCESIÓN Y AUMENTO DE PENSIONES GRACIABLES".

Artículo 5.° Derógase la Ley N° 2.258/2003.

Artículo 6.° Comuníquese al Poder Ejecutivo.

Aprobado el Proyecto de Ley por la Honorable Cámara de Diputados, a los siete días del mes de setiembre del año dos mil dieciséis, y por la Honorable Cámara de Senadores, a los veintisiete días del mes de octubre del año dos mil dieciséis, queda sancionado, de conformidad con lo dispuesto en el artículo 204 de la Constitución Nacional.


Hugo Adalberto Velázquez Moreno
Presidente
H. Cámara de Diputados


Roberto Acevedo Quevedo
Presidente
H. Cámara de Senadores


Del Pilar Eva Medina de Paredes
Secretaría Parlamentaria


Emilia Alfaro de Franco
Secretaría Parlamentaria

Asunción, 14 de noviembre de 2016
Téngase por Ley de la República, publíquese e insértese en el Registro Oficial.

El Presidente de la República

Horacio Manuel Cartes Jara

Santiago Peña Palacios
Ministro de Hacienda

"Sesquicentenario de la Epopeya Nacional: 1864 - 1870"



PODER LEGISLATIVO

LEY N° 5739

QUE AMPLIA EL PRESUPUESTO GENERAL DE LA NACIÓN PARA EL EJERCICIO FISCAL 2016, APROBADO POR LEY N° 5554 DE FECHA 5 DE ENERO DE 2016 – MINISTERIO DEL INTERIOR

EL CONGRESO DE LA NACIÓN PARAGUAYA SANCIONA CON FUERZA DE LEY

Artículo 1°.- Ampliase la estimación de los ingresos de la Administración Central (Ministerio del Interior), por la suma de G. 2.000.000.000 (Guaraníes dos mil millones), conforme al Anexo que forma parte de esta Ley.

Artículo 2°.- Apruébase la ampliación del crédito presupuestario de la Administración Central (Ministerio del Interior), por la suma de G. 2.000.000.000 (Guaraníes dos mil millones), conforme con el Anexo que forma parte de la esta Ley.

Artículo 3°.- Establécese que las autoridades del Ministerio del Interior, serán responsables por la inclusión en sus presupuestos de recursos y créditos, planes y programas que no guarden relación directa con los fines y objetivos previstos en la Ley o su carta orgánica, de conformidad a lo establecido en el Artículo 7° de la Ley N° 1535/99 "DE ADMINISTRACIÓN FINANCIERA DEL ESTADO".

Artículo 4°.- Autorízase al Ministerio de Hacienda la adecuación de códigos, conceptos y la programación de montos consignados en los Anexos y detalles de la presente Ley, de acuerdo al Clasificador Presupuestario vigente, a las técnicas de programación de ingresos, gastos, Anexo del Personal y financiamiento, al sólo efecto del correcto registro, imputación y ejecución presupuestaria, en el Ejercicio Fiscal en vigencia a la fecha de promulgación de la presente Ley.

Artículo 5°.- Comuníquese al Poder Ejecutivo.

Aprobado el proyecto de Ley por la Honorable Cámara de Senadores, a los **veinte días del mes de octubre del año dos mil dieciséis**, quedando sancionado el mismo, por la Honorable Cámara de Diputados, a **dos días del mes de noviembre del año dos mil dieciséis**, de conformidad a lo dispuesto en el Artículo 207, numeral 1) de la Constitución Nacional.


Hugo Adalberto Velázquez Moreno
Presidente
H. Cámara de Diputados


Roberto Acevedo Quevedo
Presidente
H. Cámara de Senadores


José Domingo Adorno Mazacotte
Secretario Parlamentario


Emilia Patricia Alfaro de Franco
Secretaria Parlamentaria

Asunción, 15 de *noviembre* de 2016
Téngase por Ley de la República, publíquese e insértese en el Registro Oficial.
El Presidente de la República


Gabinete Civil
www.presidencia.gov.py
Horacio Manuel Siles Jara


Santiago Peña Palacios
Ministro de Hacienda

"Sesquicentenario de la Epopeya Nacional: 1864 - 1870"

PODER LEGISLATIVO

Pág. N° 2/2

LEY N° 5739

ANEXO

Niv/Ent				Descripción						
12 03				MINISTERIO DEL INTERIOR						
Código				Descripción	Presupuesto Inicial	Modificación (+/-)	Presupuesto Ajustado	Variación		Saldo Presupuestario
								Disminución	Aumento	
100	130	132	3	INGRESOS CORRIENTES						
				INGRESOS NO TRIBUTARIOS						
				TASAS Y DERECHOS						
				TASAS DE LEGALIZACIÓN	1.300.000.000	0	1.300.000.000	0	2.000.000.000	3.300.000.000
				TOTAL	1.300.000.000	0	1.300.000.000	0	2.000.000.000	3.300.000.000

12-03-1-001-00-00

Entidad	12 03	MINISTERIO DEL INTERIOR
Tipo de Presup.	1	PROGRAMAS DE ADMINISTRACIÓN
Programa	001	ADMINISTRACIÓN GENERAL DEL MINISTERIO DEL INTERIOR
Unidad Resp.	01	DIRECCIÓN GENERAL DE ADMINISTRACIÓN

Código				Descripción	Presupuesto Inicial	Modificación (+/-)	Presupuesto Vigente	Variación		Saldo Presupuestario
OG	FF	OF	DPT.					Disminución	Aumento	
970	30	001	99	GASTOS RESERVADOS	0	0	0	0	2.000.000.000	2.000.000.000
SUB TOTAL					0	0	0	0	2.000.000.000	2.000.000.000
TOTAL GENERAL					0	0	0	0	2.000.000.000	2.000.000.000





"Sesquicentenario de la Epopeya Nacional: 1864 - 1870"



PODER LEGISLATIVO

LEY N° 5724

QUE ESTABLECE LA CREACIÓN DE LA "LIBRETA DE SALUD DE LA MUJER" EN TODO EL TERRITORIO DE LA REPÚBLICA DEL PARAGUAY

EL CONGRESO DE LA NACIÓN PARAGUAYA SANCIONA CON FUERZA DE

L E Y:

Artículo 1°.- Créase la "Libreta de Salud de la Mujer", destinada a todas las mujeres paraguayas y residentes en todo el territorio nacional.

Artículo 2°.- La Libreta de Salud de la Mujer se utilizará como instrumento necesario, a fin de asegurar la atención integral de la mujer en establecimientos públicos, privados o mixtos.

La no presentación de la Libreta no será un impedimento de la atención.

El Ministerio de Salud Pública y Bienestar Social será la autoridad de aplicación de la presente Ley y tendrá la responsabilidad de proveer y distribuir la Libreta de Salud de la Mujer, en forma gratuita a los establecimientos de salud de todo el país. También deberá implementar campañas masivas de difusión y comunicación sobre la importancia del uso de este documento sanitario.

Artículo 3°.- La Libreta de Salud de la Mujer deberá contener:

a) Datos de Identidad de la titular.

b) Información sanitaria básica.

c) Datos sobre controles periódicos de salud, incluyendo vacunación, enfermedades padecidas, estudios relacionados a la salud reproductiva de la mujer, estudio del cuello uterino, mamogramas y exámenes de mamas periódicos.

d) Información útil y relevante para la mujer, datos de centros de salud públicos y privados, centro de diagnósticos, etc.

e) Otros datos definidos por la autoridad de aplicación como necesarios para la salud de la mujer.

Artículo 4°.- Los profesionales de la salud del ámbito público, privado o mixto, deberán completar los datos pertinentes en la Libreta de Salud de la Mujer, rubricando cada cambio con su firma y sello a fin de garantizar su permanente actualización.

La Libreta de Salud de la Mujer será presentada por la titular ante los servicios de salud, de manera a facilitar el seguimiento de los controles de salud, logrando la unificación.

Artículo 5°.- El Ministerio de Salud Pública y Bienestar Social reglamentará la presente Ley dentro de los 90 (noventa) días posteriores a su promulgación.

"Sesquicentenario de la Epopeya Nacional: 1864 - 1870"

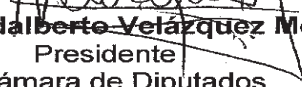
Pág. N° 2/2


PODER LEGISLATIVO

LEY N° 5724

Artículo 6°.- Comuníquese al Poder Ejecutivo.

Aprobado el Proyecto de Ley por la Honorable Cámara de Senadores, a **catorce días del mes de julio del año dos mil dieciséis**, quedando sancionado el mismo, por la Honorable Cámara de Diputados, a **doce días del mes de octubre del año dos mil dieciséis**, de conformidad a lo dispuesto en el Artículo 207 numeral 1) de la Constitución Nacional.


Hugo Adalberto Velázquez Moreno
Presidente
H. Cámara de Diputados


Roberto Acevedo Quevedo
Presidente
H. Cámara de Senadores


Del Pilar Eva Medina de Paredes
Secretaria Parlamentaria


Emilia Patricia Alfaro de Franco
Secretaria Parlamentaria

Asunción, 15 de *noviembre* de 2016

Téngase por Ley de la República, publíquese e insértese en el Registro Oficial.

El Presidente de la República


Horacio Manuel Cartes Jara


Antonio Barrios
Ministro de Salud Pública y Bienestar Social

"Sesquicentenario de la Epopeya Nacional: 1864 - 1870"



PODER LEGISLATIVO

LEY N° 5727

QUE CONCEDE PENSIÓN GRACIABLE A LA SEÑORA PETRONA LEDESMA DE MANGRAVIDE

EL CONGRESO DE LA NACIÓN PARAGUAYA SANCIONA CON FUERZA DE

L E Y:

Artículo 1°.- Concédese pensión graciable de G. 2.000.000 (Guaraníes dos millones) mensuales, a favor de la señora Petrona Ledesma de Mangravidé, con Cédula de Identidad Civil N° 890.977.

Artículo 2°.- Los fondos a ser transferidos para hacer efectiva la pensión dispuesta en esta Ley, serán proveídos por la Dirección General del Tesoro a la Dirección de Pensiones no Contributivas, dependiente de la Subsecretaría de Estado de Administración financiera del Ministerio de Hacienda, conforme al Código Presupuestario vigente.

Artículo 3°.- La beneficiaria de esta pensión no podrá acogerse a otros beneficios jubilatorios.

Artículo 4°.- La aplicación de la presente disposición legal será en carácter de excepción a lo establecido en la Ley N° 4027/10 "QUE REGULA LA CONCESIÓN Y AUMENTO DE PENSIONES GRACIABLES".

Artículo 5°.- Comuníquese al Poder Ejecutivo.

Aprobado el proyecto de Ley por la Honorable Cámara de Senadores, a los **siete días del mes de julio del año dos mil dieciséis**, quedando sancionado el mismo, por la Honorable Cámara de Diputados, a los **diecinueve días del mes de octubre del año dos mil dieciséis**, de conformidad a lo dispuesto en el Artículo 211 de la Constitución Nacional.


Hugo Adalberto Velázquez Moreno
Presidente
H. Cámara de Diputados


Roberto Acevedo Quevedo
Presidente
H. Cámara de Senadores


Del Pilar Eva Medina de Paredes
Secretaría Parlamentaria


Emilia Patricia Alfaro de Franco
Secretaría Parlamentaria

Asunción, *16* de *noviembre* de 2016

Téngase por Ley de la República, publíquese e insértese en el Registro Oficial.
El Presidente de la República

Horacio Manuel Cartes Jara

Santiago Peña Palacios
Ministro de Hacienda

"SESQUICENTENARIO DE LA EPOPEYA NACIONAL: 1864 - 1870"



PODER LEGISLATIVO
LEY N° 5.732

PROGRAMA NACIONAL DE DETECCIÓN NEONATAL.

EL CONGRESO DE LA NACIÓN PARAGUAYA SANCIONA CON FUERZA DE LEY

DE LA CREACIÓN DEL PROGRAMA NACIONAL DE DETECCIÓN NEONATAL Y SU ÁMBITO DE APLICACIÓN

Artículo 1.° Todos los recién nacidos en el país tienen derecho a la detección neonatal para el diagnóstico precoz y el tratamiento oportuno de patologías que representen una amenaza de enfermedad grave, discapacidad física, afectación del desarrollo o incluso la muerte.

Artículo 2.° Para garantizar este derecho, se establece la creación del "Programa Nacional de Detección Neonatal", dependiente del Ministerio de Salud Pública y Bienestar Social, la cual es la autoridad de aplicación para dictar las reglamentaciones, normas técnicas y otras disposiciones para la correcta implementación del programa en toda la República.

Artículo 3.° Todas las instituciones públicas y privadas que integren el Sistema Nacional de Salud donde se realizan partos y ofrecen servicios de salud para recién nacidos deberán implementar el Programa Nacional de Detección Neonatal según las reglamentaciones y disposiciones de la autoridad de aplicación.

Artículo 4.° En el caso del recién nacido cuyo nacimiento no haya sido atendido por profesionales de la medicina, ni ingresado posteriormente a un servicio asistencial o se retire antes de las veinticuatro horas, los padres, tutores o guardadores estarán obligados a concurrir dentro de los siete días del nacimiento a un centro asistencial, a los efectos de proceder a la toma de muestras para la realización de los estudios correspondientes.

DE LOS COMPONENTES Y LAS PATOLOGÍAS INCLUIDAS EN EL PROGRAMA NACIONAL DE DETECCIÓN NEONATAL

Artículo 5.° El programa incluye la detección oportuna, el tratamiento adecuado y el seguimiento de los casos detectados, así como la comunicación e información a la población.

Artículo 6.° A todo recién nacido se le practicarán dentro de los siete primeros días de nacimiento las determinaciones para la detección oportuna, posterior tratamiento y seguimiento de las siguientes patologías:

- a) Fenilcetonuria.
- b) Hipotiroidismo neonatal.
- c) Fibrosis quística.
- d) Galactosemia.

"SESQUICENTENARIO DE LA EPOPEYA NACIONAL: 1864 - 1870"**PODER LEGISLATIVO**

Pág. 2/3

LEY N° 5.732

- e) Hiperplasia suprarrenal congénita.
- f) Deficiencia de biotinidasa.
- g) Otras.

Artículo 7.º También se incluirán otras anomalías metabólicas congénitas inaparentes al momento del nacimiento, si la necesidad de su detección neonatal es científicamente justificada y existen razones de políticas sanitarias.

Artículo 8.º La detección se llevará a cabo mediante pruebas de la más alta sensibilidad y especificidad de acuerdo a las normas técnicas y controles de calidad establecida por la autoridad de aplicación.

Artículo 9.º Los recién nacidos con diagnóstico específico serán tratados y seguidos según las disposiciones establecidas por la autoridad de aplicación para garantizar una atención integral y continua, preferentemente en una red integrada de servicios de salud y según las directrices técnicas de los programas correspondientes.

Toda persona diagnosticada con anterioridad a la vigencia de la presente ley, quedará incluida automáticamente dentro de la población sujeta de tratamiento y seguimiento.

Artículo 10. El programa contemplará la implementación de los mecanismos y medios necesarios para la difusión, información y educación en relación a los servicios ofrecidos.

DE LAS CAPACITACIONES Y ACTIVIDADES CIENTÍFICAS

Artículo 11. El Ministerio de Salud Pública y Bienestar Social implementará un plan de capacitación permanente para todos los profesionales y otros trabajadores que participen en los distintos procesos del programa. Así mismo, impulsará conjuntamente con instituciones de educación superior programas de formación continua para profesionales.

Artículo 12. El Ministerio de Salud Pública y Bienestar Social propiciará conjuntamente con entidades científicas la participación y realización de actividades científicas relacionados con los componentes del programa.

DEL SISTEMA DE INFORMACIÓN

Artículo 13. Todos los establecimientos sanitarios del país, públicos y privados, donde se realicen detecciones neonatales así como tratamiento y seguimiento de los casos detectados deberán informar de manera oportuna al Ministerio de Salud Pública y Bienestar Social, según las reglamentaciones y normas técnicas emanadas de la autoridad de aplicación.

DEL FINANCIAMIENTO

Artículo 14. Los recursos financieros necesarios para la implementación de esta ley se incluirán en el Presupuesto General de la Nación, en una partida especial, financiable mediante recursos de la Tesorería General (Fuente de Financiamiento 10). Estos recursos estarán exclusivamente destinados a la ejecución de este programa no pudiendo ser utilizados para otros fines, ni transferidos a otros programas, ni reprogramados para otros usos, ni reducidos, ni afectados por recortes, ni planes financieros, ni por otro motivo. Se deberá especificar los recursos específicamente destinados para la adquisición y mantenimiento de equipos, la capacitación de los recursos humanos, las actividades científicas y otros conceptos establecidos por la autoridad de aplicación.

"SESQUICENTENARIO DE LA EPOPEYA NACIONAL: 1864 - 1870"

PODER LEGISLATIVO

Pág. 3/3

LEY N° 5.732

Artículo 15. Se aceptarán donaciones de entidades nacionales, binacionales, internacionales, agencias de cooperación y otras entidades afines según reglamentaciones establecidas por la autoridad de aplicación.

DE LAS EXONERACIONES ADUANERAS Y OTROS

Artículo 16. Exonérase al Ministerio de Salud Pública y Bienestar Social del pago de Impuesto al Valor Agregado y cualquier otro impuesto, tasa o arancel para la introducción al país en carácter de donación de medicamentos e insumos destinados al Programa Nacional de Detección Neonatal.

Artículo 17. Siempre que en el mercado local no existan oferta o disponibilidad, el Ministerio de Salud Pública y Bienestar Social queda autorizado a realizar compras directas de insumos para este programa, a través de organismos internacionales bajo los procedimientos acordados con los mismos y cumpliendo con todos los requisitos exigidos por la autoridad de aplicación de productos para la salud.

DE LA VIGENCIA

Artículo 18. El Poder Ejecutivo a través de la autoridad de aplicación tendrá ciento ochenta días desde su promulgación para reglamentar la presente ley, la cual entrará en vigencia ciento ochenta días después de ser reglamentada.

Artículo 19. Comuníquese al Poder Ejecutivo.

Aprobado el Proyecto de Ley por la Honorable Cámara de Diputados, a los trece días del mes de julio del año dos mil dieciséis, y por la Honorable Cámara de Senadores, a los veinte días del mes de octubre del año dos mil dieciséis, queda sancionado, de conformidad con lo dispuesto en el artículo 207, numeral 2 de la Constitución Nacional.


Hugo Adalberto Velázquez Moreno
Presidente
H. Cámara de Diputados


Roberto Acevedo Quevedo
Presidente
H. Cámara de Senadores


Del Pilar Eva Medina de Paredes
Secretaría Parlamentaria


Emilia Alfaro de Franco
Secretaría Parlamentaria

Asunción, 16 de noviembre de 2016
Téngase por Ley de la República, publíquese e insértese en el Registro Oficial.

El Presidente de la República


Horacio Manuel Cártes Jara


Antonio Carlos Barrios Fernández
Ministro de Salud Pública y Bienestar Social

PODER EJECUTIVO



PRESIDENCIA DE LA REPÚBLICA DEL PARAGUAY
MINISTERIO DE EDUCACIÓN Y CULTURA

DECRETO N° 6252 -

POR EL CUAL SE REGLAMENTA EL ARTÍCULO 74 DE LA LEY N° 4995/2013, «DE EDUCACIÓN SUPERIOR», REFERENTE A LA HOMOLOGACIÓN DE TÍTULOS DE GRADO OTORGADOS POR INSTITUCIONES DE EDUCACIÓN SUPERIOR EN EL EXTERIOR.

Asunción, 15 de *noviembre* de 2016

VISTO: La presentación realizada por el Ministerio de Educación y Cultura (MEC), en coordinación con el Consejo Nacional de Educación Superior (CONES), en la cual se propone la reglamentación para la homologación de títulos de grado otorgados por instituciones de educación superior en el exterior; y

CONSIDERANDO: Que la Constitución, en el Artículo 238, Numeral 3), acuerda potestad al Poder Ejecutivo en la formación, reglamentación y control del cumplimiento de las normas jurídicas.

Que en la Constitución se garantiza la autonomía y la libertad académica de la universidad y la responsabilidad del Estado, de establecer procedimientos administrativos y técnicos que preserven la pertinencia, calidad y eficiencia de la Educación Superior como bien público, independientemente de que se haya cursado en el exterior.

Que el Artículo 4° de la Ley N° 4995/2013, «De Educación Superior», dispone cuanto sigue: «Como bien público, la Educación Superior es responsabilidad del Estado, en cuanto a su organización, administración, dirección y gestión del Sistema Educativo Nacional. El Estado reconoce y garantiza el derecho a la Educación Superior como un derecho humano fundamental para todos aquellos que quieran y estén, en condiciones legales y académicas para cursarla».

Que el Artículo 7° de la mencionada ley establece: «El Consejo Nacional de Educación Superior es el órgano responsable de proponer y coordinar las políticas y programas para la Educación Superior».

Que el Artículo 74 de la Ley N° 4995/2013 preceptúa: «El Ministerio de Educación y Cultura, en coordinación con el Consejo Nacional de Educación Superior, reglamentará, mediante decretos y resoluciones, la homologación de títulos

N° 137 -

[Firma]



PRESIDENCIA DE LA REPÚBLICA DEL PARAGUAY
MINISTERIO DE EDUCACIÓN Y CULTURA

DECRETO N° 6252.-

POR EL CUAL SE REGLAMENTA EL ARTÍCULO 74 DE LA LEY N° 4995/2013, «DE EDUCACIÓN SUPERIOR», REFERENTE A LA HOMOLOGACIÓN DE TÍTULOS DE GRADO OTORGADOS POR INSTITUCIONES DE EDUCACIÓN SUPERIOR EN EL EXTERIOR.

-2-

de grado obtenidos en el exterior. El ejercicio profesional de los extranjeros se regirá por los convenios internacionales vigentes y por las leyes de la República del Paraguay.

Que es necesario establecer los procedimientos para la homologación de títulos de grado, otorgados por instituciones de Educación Superior en el exterior.

POR TANTO, en ejercicio de sus atribuciones constitucionales,

EL PRESIDENTE DE LA REPÚBLICA DEL PARAGUAY

DECRETA:

Art. 1°.- Regláméntase el Artículo 74 de la Ley N° 4995/2013, «De Educación Superior», el cual queda reglamentado de la siguiente manera:

HOMOLOGACIÓN DE TÍTULOS DE GRADO OTORGADOS POR INSTITUCIONES DE EDUCACIÓN SUPERIOR EN EL EXTERIOR.

Del objeto. El presente Reglamento tiene por objeto establecer los procedimientos para la homologación de títulos de grado, otorgados por instituciones de educación superior en el exterior.

A los efectos del presente Reglamento, se entiende por:

Homologación: La certificación académica de equivalencia entre un título de grado obtenido en el exterior con el respectivo título de grado otorgado por la institución de Educación Superior en el Paraguay. Dicho trámite será necesario a los efectos del ejercicio profesional solo en los casos previstos en la normativa nacional. Los requisitos adicionales para el ejercicio profesional serán los exigidos por el órgano rector de cada carrera.

Art. 2°.- **Del ámbito de aplicación y alcance.** Este Reglamento es aplicable a los títulos de grado otorgados por instituciones de educación superior en el exterior, legalmente reconocidas por la autoridad competente en el respectivo país, para expedir títulos de Educación Superior.



PRESIDENCIA DE LA REPÚBLICA DEL PARAGUAY
MINISTERIO DE EDUCACIÓN Y CULTURA

DECRETO N° 9252.-

POR EL CUAL SE REGLAMENTA EL ARTÍCULO 74 DE LA LEY N° 4995/2013, «DE EDUCACIÓN SUPERIOR», REFERENTE A LA HOMOLOGACIÓN DE TÍTULOS DE GRADO OTORGADOS POR INSTITUCIONES DE EDUCACIÓN SUPERIOR EN EL EXTERIOR.

-3-

Art. 3°.- De la competencia del MEC en el proceso de homologación. El Ministerio de Educación y Cultura es el órgano responsable de la emisión de la Resolución de Homologación y posterior registro del título homologado. El plazo destinado para este proceso será de treinta días hábiles, a partir de la recepción del dictamen técnico-académico.

Art. 4°.- Del Procedimiento para la homologación. Dispónese que en todo procedimiento tendiente a la homologación del título de grado otorgado por la institución de Educación Superior en el exterior, la parte interesada deberá dar inicio al trámite única y exclusivamente ante el Ministerio de Educación y Cultura, institución que remitirá el expediente respectivo del solicitante a la institución de educación superior habilitada para el efecto, con el objeto de realizar el estudio pertinente, producir el dictamen técnico-académico y retornar al Ministerio de Educación y Cultura, para emitir la Resolución de Homologación correspondiente y posterior registro del título homologado.

Art. 5°.- Establécese que la institución de Educación Superior designada por el MEC en el proceso de homologación, producirá un dictamen técnico académico, previo cumplimiento de los siguientes criterios de selección:

- a) Realizar la inscripción en el CONES, a los efectos de contar con la habilitación para ejercer la función de dictaminante técnico-académico;
- b) Tener vigente la acreditación de la carrera de grado en el Modelo Nacional y/o por el Sistema ARCUSUR, certificada por la Agencia Nacional de Evaluación y Acreditación de la Educación Superior (ANEAES);
- c) Contar con un mínimo de cinco promociones de egresados y/o acreditación internacional, en el caso de que la carrera de grado no hubiese sido convocada aún por la ANEAES, para la acreditación correspondiente;
- d) No hallarse en proceso de intervención por parte del CONES;

N° _____



PRESIDENCIA DE LA REPÚBLICA DEL PARAGUAY
MINISTERIO DE EDUCACIÓN Y CULTURA

DECRETO N° 6252.-

POR EL CUAL SE REGLAMENTA EL ARTÍCULO 74 DE LA LEY N° 4995/2013, «DE EDUCACIÓN SUPERIOR», REFERENTE A LA HOMOLOGACIÓN DE TÍTULOS DE GRADO OTORGADOS POR INSTITUCIONES DE EDUCACIÓN SUPERIOR EN EL EXTERIOR.

-4-

- e) *En los casos en que no se cuente con instituciones de educación superior habilitadas para dictaminar sobre una determinada carrera, el MEC designará a una Comisión «Ad Hoc» para que se expida sobre dicho caso.*
- f) *En el caso de no existir la carrera de grado como oferta académica habilitada, el MEC designará una Comisión «Ad Hoc» a fin de emitir el dictamen técnico correspondiente.*

El CONES mantendrá actualizada la nómina de Instituciones de Educación Superior habilitadas para realizar los dictámenes técnicos solicitados por el MEC.

N°

Art. 6°.- *Establécese que la institución de Educación Superior encargada de producir el dictamen técnico-académico, tendrá el plazo máximo de dieciocho días hábiles a partir de la recepción de la solicitud, para el estudio y remisión de dicho dictamen al Ministerio de Educación y Cultura.*

Art. 7°.- *Dispónese que para la homologación del título de grado otorgado por la institución de Educación Superior en el exterior, los documentos requeridos son:*

- a) *Solicitud escrita, según formulario proveído por el Ministerio de Educación y Cultura;*
- b) *Título o diploma original firmado por la autoridad competente o habilitada para el efecto;*
- c) *Certificado de estudio original firmado por la autoridad competente;*
- d) *Documento que establece el sistema de evaluación de la institución de origen;*
- e) *Traducción del título, del certificado de estudios y de los programas de estudios por un Traductor Público matriculado en la República del Paraguay; en el caso de que estuvieren redactados en otro idioma que no sea el español, el guaraní o el portugués;*



PRESIDENCIA DE LA REPÚBLICA DEL PARAGUAY
MINISTERIO DE EDUCACIÓN Y CULTURA

DECRETO N° 6252.-

POR EL CUAL SE REGLAMENTA EL ARTÍCULO 74 DE LA LEY N° 4995/2013, «DE EDUCACIÓN SUPERIOR», REFERENTE A LA HOMOLOGACIÓN DE TÍTULOS DE GRADO OTORGADOS POR INSTITUCIONES DE EDUCACIÓN SUPERIOR EN EL EXTERIOR.

-5-

- f) Copia autenticada de documento o cédula de identidad civil, y/o copia autenticada del pasaporte completo, por escribanía pública con matrícula paraguaya;
- g) Los documentos que figuran en los incisos b) y c) deberán contar con la Apostilla de la Haya o, en su defecto, estar debidamente legalizados por el Consulado paraguayo del país de origen del título o diploma, y legalizados por el Ministerio de Relaciones Exteriores del Paraguay;
- h) Copia del recibo de pago de aranceles.

Art. 8°.- Establécese que los profesionales del extranjero que deseen ejercer la profesión en el Paraguay, y cuyos títulos han sido homologados, deberán cumplir con todas las normativas previstas, especialmente las establecidas por las leyes migratorias y por el órgano rector de cada carrera.

Art. 9°.- Facúltase al Ministerio de Educación y Cultura, a reglamentar Resolución mediante, las situaciones no previstas por este reglamento, de acuerdo con las competencias que la ley les otorga.

Art. 10.- Abróguense todas las normas y disposiciones contrarias al presente Decreto.

Art. 11.- El presente Decreto será refrendado por el Ministro de Educación y Cultura.

Art. 12.- Comuníquese, publíquese e insértese en el Registro Oficial.

[Firma manuscrita]



Secretaría de Estado y Legales
Secretaría General
Gabinete Civil

www.presidencia.gov.py

"SESQUICENTENARIO DE LA EPOPEYA NACIONAL: 1864-1870"



PRESIDENCIA DE LA REPÚBLICA DEL PARAGUAY

MINISTERIO DE JUSTICIA

DECRETO N° 6296.-

POR EL CUAL SE CONCEDE INDULTO A FAVOR DE INTERNOS E INTERNAS DE LAS DIFERENTES PENITENCIARIAS Y CORRECCIONALES DE MUJERES, DEPENDIENTES DEL MINISTERIO DE JUSTICIA, CON MOTIVO DEL AÑO DE LA MISERICORDIA.

Asunción, 18 de noviembre de 2016

VISTO: La Nota MJ/GM N° 313/2016, de fecha 10 de noviembre de 2016, dirigida a la Excm. Corte Suprema de Justicia, en la cual se solicitó informe relativo a la posibilidad de indultar a internos de las distintas penitenciarías y correccionales de mujeres dependientes del Ministerio de Justicia;

El Informe de la Corte Suprema de Justicia mediante Nota NP. N° 224, de fecha 17 de noviembre de 2016, por la cual se remitió el dictamen correspondiente; y

CONSIDERANDO: Que en el Artículo 238, Numeral 10) de la Constitución faculta a quien ejerce la Presidencia de la República a conceder indulto, de conformidad con la ley y el informe de la Corte Suprema de Justicia.

Que la Corte Suprema de Justicia, en la nota señalada informa sobre la condición jurídica de las personas privadas de su libertad que se encuentran en situación de ser beneficiadas con la gracia del indulto presidencial del Poder Ejecutivo, de conformidad con la atribución constitucional invocada.

POR TANTO, en ejercicio de sus atribuciones constitucionales,

EL PRESIDENTE DE LA REPÚBLICA DEL PARAGUAY

DECRETA:

Art. 1°.- Concédese Indulto a favor de internos e internas de las diferentes Penitenciarías y Correccionales de Mujeres, dependientes del Ministerio de Justicia, con motivo del Año de la Misericordia a las siguientes personas condenadas:

Penitenciaría Nacional de Tacumbú.

1. **Walter Daniel Giménez Echagüe.**
2. **Laureano Silvero Jara.**
3. **Ramón Darío Sánchez Villalba.**
4. **Isabelino Franco Benítez.**



Ministerio de Justicia y Legales
Secretaría General
Gabinete Civil

www.presidencia.gov.py

"SESQUICENTENARIO DE LA EPOPEYA NACIONAL: 1864-1870"



PRESIDENCIA DE LA REPÚBLICA DEL PARAGUAY

MINISTERIO DE JUSTICIA

DECRETO N° 6296.-

POR EL CUAL SE CONCEDE INDULTO A FAVOR DE INTERNOS E INTERNAS DE LAS DIFERENTES PENITENCIARIAS Y CORRECCIONALES DE MUJERES, DEPENDIENTES DEL MINISTERIO DE JUSTICIA, CON MOTIVO DEL AÑO DE LA MISERICORDIA.

-2-

Correccional de Mujeres «Casa del Buen Pastor».

1. Liz del Carmen Espinoza Coronel
2. Natividad Antúñez.
3. Alba Lilian Espinola Antúñez.
4. Matilde Larrea Riquelme.
5. Cynthia Mariela Lezcano Bedoya.
6. María Esther Servín.
7. Felicita Giménez de Retamozo.

Granja Penitenciaria «Itá Porã».

1. Antonio Delvalle.
2. Tomás Federico Gómez González.

Penitenciaría Regional de Encarnación.

1. Mirna Miguelina Román Salinas.

Correccional de Mujeres «Juana María de la Lara».

1. Luisa Victoria Franco.
2. Floriana Fariña Ecurra.

Art. 2º.- Comuníquese el contenido de este Decreto a la Corte Suprema de Justicia a los efectos de su cumplimiento.

Art. 3º.- El presente Decreto será refrendado por el Ministro de Justicia.

Art. 4º.- Comuníquese, publíquese e insértese en el Registro Oficial.



Sección de Decretos y Leyes
Secretaría General
Gabinete Civil

www.presidencia.gov.py