

DIARIO OFICIAL

DE LA REPUBLICA DE CHILE

Ministerio del Interior y Seguridad Pública

I

CUERPO

LEYES, REGLAMENTOS, DECRETOS Y RESOLUCIONES DE ORDEN GENERAL

Núm. 41.494.- Año CXXXIX - N° 815.596 (M.R.)	Ejemplar del día ..... \$200.- (IVA incluido) Atrasado ..... \$400.- (IVA incluido)	Edición de 8 páginas Santiago, Martes 28 de Junio de 2016
---	--	--

<div>SUMARIO</div> <div>Normas Generales</div> <div>PODER LEGISLATIVO</div> <div>MINISTERIO DE DESARROLLO SOCIAL</div> <div>Ley número 20.927.- Establece normas para el acceso de la población con discapacidad auditiva a información proporcionada a través de concesionarias de radiodifusión televisiva de libre recepción y permisionarias de servicios limitados de televisión .... P.1</div> <div>PODER EJECUTIVO</div> <div>MINISTERIO DE TRANSPORTES Y TELECOMUNICACIONES</div> <div>Secretaría Regional Ministerial Región Metropolitana</div> <div>Resolución número 2.987 exenta, de 2016.- Revoca resolución N° 2.986 exenta, de 2016..... P.2</div>	<div>Secretaría Regional Ministerial III Región de Atacama</div> <div>Resolución número 308, de 2016.- Prohíbe circulación de vehículos motorizados en vías y tramos que indica ... P.2</div> <div>Resolución número 306 exenta, de 2016.- Prohíbe circulación de todo tipo de vehículos en vía y tramo que señala..... P.3</div> <div>Resolución número 307 exenta, de 2016.- Prohíbe circulación de todo tipo de vehículos en vía y tramo que señala ..... P.3</div> <div>Resolución número 313 exenta, de 2016.- Prohíbe circulación de todo tipo de vehículos en vía y tramo que señala..... P.4</div> <div>Resolución número 314 exenta, de 2016.- Prohíbe circulación de todo tipo de vehículos en vía y tramo que señala..... P.4</div> <div>Resolución número 315 exenta, de 2016.- Prohíbe circulación de todo tipo de vehículos en vía y tramo que señala..... P.5</div> <div>Resolución número 316 exenta, de 2016.- Prohíbe circulación de todo tipo de vehículos en vía y tramo que señala..... P.5</div>	<div>MINISTERIO DEL MEDIO AMBIENTE</div> <div>Resolución número 486 exenta, de 2016.- Revoca resolución N° 3.402 exenta, de 2006, y ordena dar nuevo inicio a la elaboración de las normas secundarias de calidad ambiental para la protección de las aguas continentales superficiales de la cuenca del río Mataquito .....P.6</div> <div>OTRAS ENTIDADES</div> <div>BANCO CENTRAL DE CHILE</div> <div>Tipos de cambio y paridades de monedas extranjeras para efectos que señala.....P.7</div> <div>Tipo de cambio dólar acuerdo para efectos que indica .....P.7</div> <div>Acuerdo adoptado por el Consejo en su Sesión Ordinaria N° 1987 .....P.7</div> <div>MUNICIPALIDAD DE RANCAGUA</div> <div>Decreto alcaldicio número 2.513 exento, de 2016.- Fija a contar de fecha que indica valor de patente municipal en zona que señala .....P.8</div>
--	--	---

Normas Generales
PODER LEGISLATIVO
Ministerio de Desarrollo Social

(IdDO 1037955)

LEY NÚM. 20.927

ESTABLECE NORMAS PARA EL ACCESO DE LA POBLACIÓN CON DISCAPACIDAD AUDITIVA A INFORMACIÓN PROPORCIONADA A TRAVÉS DE CONCESIONARIAS DE RADIODIFUSIÓN TELEVISIVA DE LIBRE RECEPCIÓN Y PERMISIONARIAS DE SERVICIOS LIMITADOS DE TELEVISIÓN

Teniendo presente que el H. Congreso Nacional ha dado su aprobación al siguiente proyecto de ley originado en moción del exdiputado señor Iván Moreira Barros; de los diputados señores Pedro Browne Urrejola, Gustavo Hasbún Selume, Alberto Robles Pantoja, David Sandoval Plaza y señora Alejandra Sepúlveda Órbenes, y de los exdiputados señora Mónica Zalaquett Said y señores Juan Carlos Latorre Carmona, Carlos Montes Cisternas y Manuel Rojas Molina,

Proyecto de ley:

“**Artículo único.**- Sustitúyese el artículo 25 de la ley N°20.422 por el que sigue:

“Artículo 25.- Los concesionarios de servicios de radiodifusión televisiva de libre recepción y los permisionarios de servicios limitados de televisión deberán aplicar mecanismos de comunicación audiovisual que posibiliten a las personas en situación de discapacidad auditiva el acceso a su programación en los casos que corresponda, según lo determine el reglamento que al efecto se dictará a través de los Ministerios de Desarrollo Social, de Transportes y Telecomunicaciones y Secretaría General de Gobierno.

Las campañas de servicio público financiadas con fondos públicos, la propaganda electoral, los debates presidenciales, las cadenas nacionales, los informativos de la Oficina Nacional de Emergencia del Ministerio del Interior y Seguridad Pública y los bloques noticiosos transmitidos por situaciones de emergencia o calamidad pública que se difundan a través de medios televisivos o audiovisuales deberán ser transmitidos o emitidos subtítulados y en lenguaje de señas, en las formas, modalidades y condiciones que establezca el reglamento indicado en el inciso precedente.”.”.

Y por cuanto he tenido a bien aprobarlo y sancionarlo; por tanto promúlguese y llévase a efecto como Ley de la República.

Santiago, 20 de junio de 2016.- MICHELLE BACHELET JERIA, Presidenta de la República.- Marcos Barraza Gómez, Ministro de Desarrollo Social.- Marcelo Díaz Díaz, Ministro Secretario General de Gobierno.- Andrés Gómez-Lobo Echenique, Ministro de Transportes y Telecomunicaciones.

Lo que transcribo a Ud. para su conocimiento.- Atentamente, Juan Eduardo Faúndez Molina, Subsecretario de Servicios Sociales.

<div>Director:</div> <div>Sitio Web:</div> <div>Mesa Central:</div> <div>Dirección:</div>	<div>Carlos Orellana Céspedes</div> <div>www.diarioficial.cl</div> <div>+56 2 24863600</div> <div>Dr. Torres Boonen 511, Providencia, Santiago</div>	<div>Consultas Telefónicas:</div> <div>Consultas E-mail:</div> <div>Atención a Regiones:</div>	<div>+56 2 24863601</div> <div>consultas@diarioficial.cl</div> <div>zonanorte@diarioficial.cl</div> <div>zonasur@diarioficial.cl</div>	<div>Miembro de la Red de Diarios Oficiales Americanos</div> <div>RED BOA</div> <div>Foro Americano de Diarios Oficiales</div>
---	--	--	--	--

PODER EJECUTIVO

Ministerio de Transportes y Telecomunicaciones

Secretaría Regional Ministerial Región Metropolitana

(IdDO 1036771)  
**REVOCA RESOLUCIÓN N° 2.986 EXENTA, DE 2016, DE SECRETARÍA REGIONAL MINISTERIAL DE TRANSPORTES Y TELECOMUNICACIONES REGIÓN METROPOLITANA**

(Resolución)

Núm. 2.987 exenta.- Santiago, 9 de junio de 2016.

Visto:

Lo dispuesto por los artículos 1° y 19 N° 8 de la Constitución Política de la República de Chile; la ley N° 18.059; los artículos 107, 113 y 172 inciso 2° del DFL N° 1, de 2007, de los Ministerios de Transportes y Justicia, que fija el texto refundido, coordinado y sistematizado de la ley N° 18.290, de Tránsito; el DS N° 13, de 22 de abril de 2016, del Ministerio de Salud; el DS N° 12, de 18 de enero de 2011, del Ministerio del Medio Ambiente; la resolución N° 59, de 1985, del Ministerio de Transportes y Telecomunicaciones; la resolución exenta N° 9.222, de 29 de abril de 2016, y la resolución exenta N° 12.180, de 8 de junio de 2016, ambas de la Secretaría Regional Ministerial de Salud de la Región Metropolitana; la resolución exenta N° 1.278, de 22 de marzo de 2016, y la resolución exenta N° 388, de 2 de febrero de 2007, modificada por la resolución exenta N° 2.071, de 29 de abril de 2016, y la resolución exenta N° 2.986, de 8 de junio de 2016, todas de la Secretaría Regional Ministerial de Transportes y Telecomunicaciones de la Región Metropolitana; la resolución N° 1.600, de 2008, de la Contraloría General de la República, y la demás normativa vigente que resulte aplicable.

Considerando:

- 1.- Que mediante resolución exenta N° 2.986, de 8 de junio de 2016, de esta Secretaría Regional, se dispuso el día 9 de junio de 2016, por declaración de Preemergencia Ambiental por material particulado fino respirable MP 2.5, una prohibición de circulación de vehículos motorizados de cuatro o más ruedas, conforme su último dígito de la placa patente, en los términos y modalidades que allí se indican.
- 2.- Que según se informó por distintos medios, desde la madrugada del día de hoy, una rotura de matriz de agua potable ha provocado una inundación en parte del sector oriente de la ciudad, afectando gravemente el tránsito vehicular y, de manera especial, al funcionamiento de la línea 1 de Metro de Santiago, la que ha debido ser suspendida entre las Estaciones Los Héroes y Los Leones.
- 3.- Que atendida la magnitud de la referida contingencia, que afectará gravemente el normal desarrollo de las actividades en la ciudad de Santiago, por la significativa reducción de la oferta de transporte público disponible, sobre todo teniendo presente aquella disminución de vehículos en circulación por efecto de la restricción vehicular a que alude el motivo primero, esta Secretaría Regional, en el marco del respectivo Comité Operativo de Emergencia (COE) de Transportes, que preside el Intendente Regional, ha decidido levantar la restricción vehicular ya dispuesta a fin de facilitar la movilidad de las personas.
- 4.- Que, en consecuencia, resulta necesario revocar la resolución exenta N° 2.986, de 8 de junio de 2016, de esta Secretaría Regional.

Resuelvo:

1.- Revócase y, en consecuencia, déjase sin efecto la resolución exenta N° 2.986, de 8 de junio de 2016, de la Secretaría Regional Ministerial de Transportes y Telecomunicaciones de la Región Metropolitana.

2.- La presente resolución producirá sus efectos desde la fecha de su dictación, sin perjuicio de su posterior publicación en el Diario Oficial.

Anótese, notifíquese y publíquese.- Matías Salazar Zegers, Secretario Regional Ministerial de Transportes y Telecomunicaciones Región Metropolitana.

Secretaría Regional Ministerial III Región de Atacama

(Resoluciones)

(IdDO 1036776)  
**PROHÍBE CIRCULACIÓN DE VEHÍCULOS MOTORIZADOS EN VÍAS Y TRAMOS QUE INDICA**

Núm. 308.- Copiapó, 20 de mayo de 2016.

Visto:

Lo dispuesto en los artículos 107° y 113° del DFL N° 1, de 2007, de los Ministerios de Justicia y de Transportes y Telecomunicaciones, que fija el texto refundido, coordinado y sistematizado de la ley N° 18.290 de Tránsito; la ley N° 18.059; el decreto N° 255, de 1981, y las resoluciones N° 59, de 1985, y N° 39, de 1992, todos del Ministerio de Transportes y Telecomunicaciones, Subsecretaría de Transportes; la resolución N° 1.600, de 2008, de la Contraloría General de la República, y la demás normativa vigente que resulte aplicable.

Considerando:

- 1.- Que mediante solicitud de fecha 4 de mayo de 2016, la empresa constructora Alzamora y Gárate y Cía. Limitada ha informado a esta autoridad, que en el contexto trabajos en calzada, solera y veredas de la comuna de Copiapó, se realizarán obras que requieren el cierre temporal de una vía pública, solicitando se disponga la prohibición de circulación para vehículos motorizados en calle Los Aromos entre calle Van Buren y Avda. Luis Flores de la comuna de Copiapó.
- 2.- Que esta Secretaría Regional, en el marco de sus facultades legales, debe disponer las medidas de gestión de tránsito necesarias para disminuir el impacto en el tránsito vehicular.
- 3.- Que, en consecuencia, existe una causa justificada en los términos del artículo 113, del DFL N° 1, de 2007, de los Ministerios de Transportes y Telecomunicaciones y Justicia, que fija el texto refundido, coordinado y sistematizado de la Ley de Tránsito para disponer las medidas que se establecen en la parte resolutive del presente acto administrativo.

Resuelvo:

- 1.- Prohíbese la circulación de todo tipo de vehículos motorizados, hasta el 3 de junio de 2016, en calle Los Aromos entre calle Van Buren y Avda. Luis Flores, de la comuna de Copiapó.
- 2.- Los vehículos motorizados, que en su trayecto tengan como vía de circulación las señaladas en el resuelvo N° 1, deberán adoptar vías alternativas para el tránsito por el sector y los servicios de transporte público, que en su recorrido tengan como vías las señaladas en el resuelvo N° 1 anterior, deberán adoptar alguna de las vías alternativas que se indican a continuación:

- 2.1 Alternativa 1: Avda. Luis Flores, Las Amollacas, Van Buren, reintegrándose a su trazado habitual.
- 2.2 Alternativa 2: Avda. Luis Flores, Avda. Copayapu, Van Buren, reintegrándose a su trazado habitual.
- 2.3 Alternativa 3: Pedro Pablo Figueroa, Avda. Copayapu, reintegrándose a su trazado habitual.

3.- Podrán circular excepcionalmente en el tramo señalado, los vehículos de emergencia, los destinados a cumplir funciones en las obras de las vías públicas antes señaladas, y aquellos vehículos que requieran ingresar o egresar desde su lugar de residencia o estacionamiento habitual ubicado en dicho tramo.



4.- La empresa a cargo de las obras, deberá respetar estrictamente el período de cierre de la Avenida en los tramos indicados en la presente resolución y señalizará debidamente el sector de los trabajos de acuerdo al Manual de Señalización de Tránsito “Señalización Transitoria y Medidas de Seguridad para Trabajos en la Vía”, Capítulo 5 del Ministerio de Transportes y Telecomunicaciones (www.conaset.cl), debiendo adoptar todas las medidas necesarias que permitan el normal desarrollo de las obras.

5.- Carabineros de Chile, Inspectores Municipales e Inspectores del Ministerio de Transportes y Telecomunicaciones, son los encargados de fiscalizar el estricto cumplimiento de la medida precedentemente descrita, de conformidad a lo dispuesto en el DFL N° 1, de 2007, citado en vistos.

6.- La presente resolución entrará en vigencia a contar de la fecha de su publicación en el Diario Oficial.

Anótese y publíquese.- Ericka Portilla Barrios, Secretaria Regional Ministerial de Transportes y Telecomunicaciones Región de Atacama.

(IdDO 1036773)

**PROHÍBE CIRCULACIÓN DE TODO TIPO DE VEHÍCULOS EN VÍA Y TRAMO QUE SEÑALA**

Núm. 306 exenta.- Copiapó, 20 de mayo de 2016.

Visto:

La ley N° 18.059; las resoluciones N° 39, de 1992 y N° 59, de 1985, ambas del Ministerio de Transportes y Telecomunicaciones; los artículos 107 y 113 del DFL N° 1, de 2007, de los Ministerios de Transportes y Telecomunicaciones y Justicia, que fija el texto Refundido, Coordinado y Sistematizado de la Ley de Tránsito; Solicitudes de fechas 13 y 18 de mayo de 2016 de la empresa Obras Civiles RKM Ltda.; la resolución N° 1.600, de 2008, de la Contraloría General de la República, y la demás normativa vigente que resulte aplicable.

Considerando:

1. Que mediante solicitud ingresada en esta Seremitt, con fecha 13 de mayo de 2016, complementada con presentación de fecha 18 de mayo, la empresa Obras Civiles RKM Ltda., ha informado a esta autoridad que en el contexto de las obras de Pintura Demarcación Vial, se realizarán obras de intervención de la calzada en calle O’Higgins entre Vicuña y Parque Schnider; calzada de Los Carrera entre Vicuña y Conrado Araya; y calzada de Vicuña entre Los Carrera y O’Higgins, de la comuna de Copiapó, las cuales requieren el cierre de media calzada de las calles señalada en dicho tramo, hasta el día 27 de mayo de 2016 desde las 00:00 hasta las 24:00 horas.

2. Que, esta Secretaría Regional, en el marco de sus facultades legales, debe disponer las medidas de gestión de tránsito necesarias para disminuir el impacto en el tránsito vehicular.

3. Que, en consecuencia, existe una causa justificada en los términos del artículo 113, del DFL N° 1, de 2007, de los Ministerios de Transportes y Telecomunicaciones y Justicia, que fija el texto refundido, coordinado y sistematizado de la Ley de Tránsito para disponer las medidas que se establecen en la parte resolutive del presente acto administrativo.

Resuelvo:

1. Prohíbese la circulación de todo tipo de vehículos motorizados en media calzada de calle O’Higgins entre Vicuña y Parque Schnider; media calzada de Los Carrera entre Vicuña y Conrado Araya; y media calzada Oriente de Vicuña entre Los Carrera y O’Higgins, de la comuna de Copiapó a partir de la publicación de la presente resolución en el Diario Oficial, hasta el día 27 de mayo de 2016.

2. Adóptense todas las medidas necesarias que permitan el normal desarrollo de las obras por parte de la empresa Obras Civiles RKM Ltda., debiendo coordinar la señalización del sector de los trabajos de acuerdo al Manual de Señalización de Tránsito “Señalización Transitoria y Medidas de Seguridad para Trabajos en la Vía”, Capítulo 5 del Ministerio de Transportes y Telecomunicaciones (www.conaset.cl). Debiendo respetar estrictamente el periodo de cierre de las calles, en los tramos indicados en la presente resolución.

3. Podrán circular excepcionalmente en el tramo señalado, los vehículos de emergencia, los destinados a cumplir funciones en las obras de las vías públicas

antes señaladas, y aquellos vehículos que requieran ingresar o egresar desde su lugar de residencia o estacionamiento habitual ubicado en dicho tramo.

4. Carabineros de Chile, Inspectores Municipales e Inspectores del Ministerio de Transportes y Telecomunicaciones, son los encargados de fiscalizar el estricto cumplimiento de la medida precedentemente descrita, de conformidad a lo dispuesto en el DFL N° 1, de 2007, citado en vistos.

5. La presente prohibición de circulación no requerirá desvíos de locomoción colectiva, atendido el trazado actual de éstos.

6. La presente resolución entrará en vigencia a contar de la fecha de su publicación en el Diario Oficial.

Anótese y publíquese.- Ericka Natalia Portilla Barrios, Secretaria Regional Ministerial de Transportes y Telecomunicaciones Región de Atacama.

(IdDO 1036775)

**PROHÍBE CIRCULACIÓN DE TODO TIPO DE VEHÍCULOS EN VÍA Y TRAMO QUE SEÑALA**

Núm. 307 exenta.- Copiapó, 20 de mayo de 2016.

Visto:

La ley N° 18.059; las resoluciones N° 39, de 1992 y N° 59, de 1985, ambas del Ministerio de Transportes y Telecomunicaciones; los artículos 107 y 113 del DFL N°1, de 2007, de los Ministerios de Transportes y Telecomunicaciones y Justicia, que fija el texto Refundido, Coordinado y Sistematizado de la Ley de Tránsito; solicitud de fecha 16 de mayo de 2016 de la empresa Inversiones y Transporte M&S Ltda.; la resolución N° 1.600, de 2008, de la Contraloría General de la República, y la demás normativa vigente que resulte aplicable.

Considerando:

1. Que, mediante solicitud ingresada en esta Seremitt, con fecha 16 de mayo de 2016, la empresa Inversiones y Transportes M&S Ltda., ha informado a esta autoridad que en el contexto de las obras Arranque de Agua Potable Domiciliario, se realizarán obras de intervención de la calzada norte de calle Los Carrera, en el tramo entre Av. Los Carrera y Pedro León Gallo de la comuna de Copiapó, lo cual requiere el cierre de media calzada de la calle señalada en dicho tramo, entre los días 30 al 31 de mayo de 2016 desde las 8:30 hasta las 18:30 horas.

2. Que, esta Secretaría Regional, en el marco de sus facultades legales, debe disponer las medidas de gestión de tránsito necesarias para disminuir el impacto en el tránsito vehicular.

3. Que, en consecuencia, existe una causa justificada en los términos del artículo 113, del DFL N°1, de 2007, de los Ministerios de Transportes y Telecomunicaciones y Justicia, que fija el texto refundido, coordinado y sistematizado de la Ley de Tránsito para disponer las medidas que se establecen en la parte resolutive del presente acto administrativo.

Resuelvo:

1. Prohíbese la circulación de todo tipo de vehículos motorizados en calle Los Carrera calzada norte, en el tramo desde Av. Los Carrera y calle Pedro León Gallo, de la comuna de Copiapó los días 30 y 31 de mayo de 2016 entre las 8:30 y 18:00 horas.

2. Adóptense todas las medidas necesarias que permitan el normal desarrollo de las obras por parte de la empresa y el ejecutor Sr. Rolando Godoy Cisternas, debiendo coordinar la señalización del sector de los trabajos de acuerdo al Manual de Señalización de Tránsito “Señalización Transitoria y Medidas de Seguridad para Trabajos en la Vía”, Capítulo 5 del Ministerio de Transportes y Telecomunicaciones (www.conaset.cl). Debiendo respetar estrictamente el periodo de cierre de la calle, en los tramos indicados en la presente resolución.

3. Podrán circular excepcionalmente en el tramo señalado, los vehículos de emergencia, los destinados a cumplir funciones en las obras de las vías públicas antes señaladas, y aquellos vehículos que requieran ingresar o egresar desde su lugar de residencia o estacionamiento habitual ubicado en dicho tramo.

4. Carabineros de Chile, inspectores municipales e inspectores del Ministerio de Transportes y Telecomunicaciones, son los encargados de fiscalizar el estricto cumplimiento de la medida precedentemente descrita, de conformidad a lo dispuesto en el DFL N° 1, de 2007, citado en vistos.

5. La presente prohibición de circulación no requerirá desvíos de locomoción colectiva, atendido el trazado actual de éstos.

6. La presente resolución entrará en vigencia a contar de la fecha de su publicación en el Diario Oficial.

Anótese y publíquese.- Ericka Natalia Portilla Barrios, Secretaria Regional Ministerial de Transportes y Telecomunicaciones Región de Atacama.

(IdDO 1036779)

**PROHÍBE CIRCULACIÓN DE TODO TIPO DE VEHÍCULOS EN VÍA Y TRAMO QUE SEÑALA**

Núm. 313 exenta.- Copiapó, 24 de mayo de 2016.

Visto:

La ley N° 18.059; las resoluciones N° 39, de 1992 y N° 59, de 1985, ambas del Ministerio de Transportes y Telecomunicaciones; los artículos 107 y 113 del DFL N° 1, de 2007, de los Ministerios de Transportes y Telecomunicaciones y Justicia, que fija el texto refundido, coordinado y sistematizado de la Ley de Tránsito; solicitud de fecha 18 de mayo de 2016 de la Constructora Inexo Ltda.; la resolución N° 1.600, de 2008, de la Contraloría General de la República, y la demás normativa vigente que resulte aplicable.

Considerando:

1.- Que, mediante solicitud ingresada en esta Seremitt, con fecha 18 de mayo de 2016, la empresa Constructora Inexo Ltda., ha informado a esta autoridad que en el contexto de obras de empalme de alcantarillado y agua potable se realizarán obras de intervención de la calzada de calle Rahue, en el tramo entre calles Toltén y Quellón, sector Estación Paipote de la comuna de Copiapó, lo cual requiere el cierre de media calzada de la calle señalada en dicho tramo, entre los días 18 al 31 de mayo de 2016.

2.- Que, esta Secretaría Regional, en el marco de sus facultades legales, debe disponer las medidas de gestión de tránsito necesarias para disminuir el impacto en el tránsito vehicular.

3.- Que, en consecuencia, existe una causa justificada en los términos del artículo 113, del DFL N° 1, de 2007, de los Ministerios de Transportes y Telecomunicaciones y Justicia, que fija el texto refundido, coordinado y sistematizado de la Ley de Tránsito para disponer las medidas que se establecen en la parte resolutive del presente acto administrativo,

Resuelvo:

1.- Prohíbese la circulación de todo tipo de vehículos motorizados en calle Rahue calzada oriente, en el tramo desde calle Toltén a Quellón, sector Estación Paipote, de la comuna de Copiapó a partir de la publicación de la presente resolución en el Diario Oficial, hasta el día 31 de mayo de 2016.

2.- Adóptense todas las medidas necesarias que permitan el normal desarrollo de las obras por parte de la empresa Constructora Inexo Ltda., debiendo coordinar la señalización del sector de los trabajos de acuerdo al Manual de Señalización de Tránsito “Señalización Transitoria y Medidas de Seguridad para Trabajos en la Vía”, Capítulo 5 del Ministerio de Transportes y Telecomunicaciones (www.conaset.cl). Debiendo respetar estrictamente el periodo de cierre de la calle, en los tramos indicados en la presente resolución.

3.- Podrán circular excepcionalmente en el tramo señalado, los vehículos de emergencia, los destinados a cumplir funciones en las obras de las vías públicas antes señaladas, y aquellos vehículos que requieran ingresar o egresar desde su lugar de residencia o estacionamiento habitual ubicado en dicho tramo.

4.- Carabineros de Chile, Inspectores Municipales e Inspectores del Ministerio de Transportes y Telecomunicaciones, son los encargados de fiscalizar el estricto cumplimiento de la medida precedentemente descrita, de conformidad a lo dispuesto en el DFL N° 1, de 2007, citado en vistos.

5.- La presente prohibición de circulación no requerirá desvíos de locomoción colectiva, atendido el trazado actual de éstos.

6.- La presente resolución entrará en vigencia a contar de la fecha de su publicación en el Diario Oficial.

Anótese y publíquese.- Ericka Natalia Portilla Barrios, Secretaria Regional Ministerial de Transportes y Telecomunicaciones Región de Atacama.

(IdDO 1036781)

**PROHÍBE CIRCULACIÓN DE TODO TIPO DE VEHÍCULOS EN VÍA Y TRAMO QUE SEÑALA**

Núm. 314 exenta.- Copiapó, 24 de mayo de 2016.

Visto:

La Ley N°18.059; las resoluciones N° 39, de 1992 y N° 59, de 1985, ambas del Ministerio de Transportes y Telecomunicaciones; los artículos 107 y 113 del DFL N°1, de 2007, de los Ministerios de Transportes y Telecomunicaciones y Justicia, que fija el texto refundido, coordinado y sistematizado de la Ley de Tránsito; solicitud de fecha 19 de mayo de 2016 de la Sra. Rosa Farías Soto; la resolución N° 1.600, de 2008, de la Contraloría General de la República, y la demás normativa vigente que resulte aplicable.

Considerando:

1.- Que, mediante solicitud ingresada en esta Seremitt, con fecha 19 de mayo de 2016, la Sra. Rosa Farías Soto, ha solicitado a esta autoridad, que en el contexto de una actividad artístico-cultural a desarrollarse el día domingo 29 de mayo del año 2016, en la calle Alonso de Ercilla en el tramo entre la calle Baltazar Marín y calle sin salida (sector cerro) de la Comuna de Copiapó, el cierre temporal de dicho tramo entre las 15:00 horas y las 19:00 horas.

2.- Que, esta Secretaría Regional, en el marco de sus facultades legales, debe disponer las medidas de gestión de tránsito necesarias para disminuir el impacto en el tránsito vehicular.

3.- Que, en consecuencia, existe una causa justificada en los términos del artículo 113, del DFL N° 1, de 2007, de los Ministerios de Transportes y Telecomunicaciones y Justicia, que fija el texto refundido, coordinado y sistematizado de la Ley de Tránsito para disponer las medidas que se establecen en la parte resolutive del presente acto administrativo,

Resuelvo:

1.- Prohíbese la circulación de todo tipo de vehículos motorizados en calle Alonso de Ercilla en calzada completa, en el tramo desde calle Baltazar Marín y calle sin salida (sector cerro), de la comuna de Copiapó, el día domingo 29 de mayo de 2016 entre las 15:00 y las 19:00 horas.

2.- Podrán circular excepcionalmente en el tramo señalado, los vehículos de emergencia y aquellos vehículos que requieran ingresar o egresar desde su lugar de residencia o estacionamiento habitual ubicado en dicho tramo.

3.- Adóptense todas las medidas necesarias que permitan el normal desarrollo de la actividad por parte de la responsable Sra. Rosa Farías Soto, debiendo coordinar la señalización del sector donde se realizará el cierre temporal según lo señala el Manual de Señalización de Tránsito “Señalización Transitoria y Medidas de Seguridad para Trabajos en la Vía”, Capítulo 5 del Ministerio de Transportes y Telecomunicaciones (www.conaset.cl). Debiendo respetar estrictamente el periodo de cierre de la calle, en los tramos y horas indicados en la presente resolución.

4.- Carabineros de Chile, Inspectores Municipales e Inspectores del Ministerio de Transportes y Telecomunicaciones, son los encargados de fiscalizar el estricto cumplimiento de la medida precedentemente descrita, de conformidad a lo dispuesto en el DFL N° 1, de 2007, citado en vistos.



5.- La presente prohibición de circulación no requerirá desvíos de locomoción colectiva, atendido el trazado actual de éstos.

6.- La presente resolución entrará en vigencia a contar de la fecha de su publicación en el Diario Oficial.

Anótese y publíquese.- Ericka Portilla Barrios, Secretaria Regional Ministerial de Transportes y Telecomunicaciones Región de Atacama.

(IdDO 1036782)

**PROHÍBE CIRCULACIÓN DE TODO TIPO DE VEHÍCULOS EN VÍA Y TRAMO QUE SEÑALA**

Núm. 315 exenta.- Copiapó, 24 de mayo de 2016.

Visto:

La ley N° 18.059; las resoluciones N° 39, de 1992 y N° 59, de 1985, ambas del Ministerio de Transportes y Telecomunicaciones; los artículos 107 y 113 del DFL N° 1, de 2007, de los Ministerios de Transportes y Telecomunicaciones y Justicia, que fija el texto Refundido, Coordinado y Sistematizado de la Ley de Tránsito; solicitud de fecha 18 de mayo de 2016 del Sr. Juan Cepeda Zapata; la resolución N° 1.600, de 2008, de la Contraloría General de la República, y la demás normativa vigente que resulte aplicable.

Considerando:

- 1.- Que, mediante solicitud ingresada en esta Seremitt, con fecha 18 de mayo de 2016, el Sr. Juan Cepeda Zapata, ha informado a esta autoridad que en el contexto de Rotura y Reposición de pavimento empalme de agua, se realizarán obras de intervención de la calzada de calle Fray Gil San Nicolás, en el tramo entre calles Álvarez de Acevedo y Pedro de Villagra de la comuna de Copiapó, lo cual requiere el cierre de media calzada de la calle señalada en dicho tramo, el 27 de mayo de 2016, desde las 08:00 a 17:00 horas.
- 2.- Que, esta Secretaría Regional, en el marco de sus facultades legales, debe disponer las medidas de gestión de tránsito necesarias para disminuir el impacto en el tránsito vehicular.
- 3.- Que, en consecuencia, existe una causa justificada en los términos del artículo 113, del DFL N° 1, de 2007, de los Ministerios de Transportes y Telecomunicaciones y Justicia, que fija el texto refundido, coordinado y sistematizado de la Ley de Tránsito para disponer las medidas que se establecen en la parte resolutive del presente acto administrativo.

Resuelvo:

- 1.- Prohíbase la circulación de todo tipo de vehículos motorizados en calle Fray Gil San Nicolás calzada norte, en el tramo desde calle Álvarez de Acevedo a Pedro de Villagra, de la comuna de Copiapó, el día 27 de mayo de 2016 desde las 08:00 a 17:00 horas.
- 2.- Adóptense todas las medidas necesarias que permitan el normal desarrollo de las obras a cargo del Sr. Juan Cepeda Zapata, debiendo coordinar la señalización del sector de los trabajos de acuerdo al Manual de Señalización de Tránsito “Señalización Transitoria y Medidas de Seguridad para Trabajos en la Vía”, Capítulo 5 del Ministerio de Transportes y Telecomunicaciones (www.conaset.cl). Debiendo respetar estrictamente el periodo de cierre de la calle, en los tramos indicados en la presente resolución.
- 3.- Podrán circular excepcionalmente en el tramo señalado, los vehículos de emergencia, los destinados a cumplir funciones en las obras de las vías públicas antes señaladas, y aquellos vehículos que requieran ingresar o egresar desde su lugar de residencia o estacionamiento habitual ubicado en dicho tramo.
- 4.- Carabineros de Chile, Inspectores Municipales e Inspectores del Ministerio de Transportes y Telecomunicaciones, son los encargados de fiscalizar el estricto cumplimiento de la medida precedentemente descrita, de conformidad a lo dispuesto en el DFL N° 1, de 2007, citado en vistos.
- 5.- La presente prohibición de circulación no requerirá desvíos de locomoción colectiva, atendido el trazado actual de éstos.

6.- La presente resolución entrará en vigencia a contar de la fecha de su publicación en el Diario Oficial.

Anótese y publíquese.- Ericka Natalia Portilla Barrios, Secretaria Regional Ministerial de Transportes y Telecomunicaciones Región de Atacama.

(IdDO 1036783)

**PROHÍBE CIRCULACIÓN DE TODO TIPO DE VEHÍCULOS EN VÍA Y TRAMO QUE SEÑALA**

Núm. 316 exenta.- Copiapó, 24 de mayo de 2016.

Visto:

La ley N° 18.059; las resoluciones N° 39, de 1992 y N° 59, de 1985, ambas del Ministerio de Transportes y Telecomunicaciones; los artículos 107 y 113 del DFL N°1, de 2007, de los Ministerios de Transportes y Telecomunicaciones y Justicia, que fija el texto refundido, coordinado y sistematizado de la Ley de Tránsito; solicitud de fecha 12 de mayo de 2016 de la empresa Patricia Araya Resk; la resolución N° 1.600, de 2008, de la Contraloría General de la República, y la demás normativa vigente que resulte aplicable.

Considerando:

- 1.- Que, mediante solicitud ingresada en esta Seremitt, con fecha 12 de mayo de 2016, la Empresa Patricia Araya Resk, ha informado a esta autoridad que en el contexto de obras de reemplazo pavimentos y soleras, se realizarán obras que requieren el cierre temporal algunas vías públicas en la comuna de Copiapó.
- 2.- Que, esta Secretaría Regional, en el marco de sus facultades legales, debe disponer las medidas de gestión de tránsito necesarias para disminuir el impacto en el tránsito vehicular.
- 3.- Que, en consecuencia, existe una causa justificada en los términos del artículo 113, del DFL N°1, de 2007, de los Ministerios de Transportes y Telecomunicaciones y Justicia, que fija el texto refundido, coordinado y sistematizado de la Ley de Tránsito para disponer las medidas que se establecen en la parte resolutive del presente acto administrativo,

Resuelvo:

1.- Prohíbase la circulación de todo tipo de vehículos motorizados, en media calzada, en las siguientes vías públicas de la comuna de Copiapó y de acuerdo al siguiente cronograma de trabajos durante 2016:

Vía –Tramo	Desde	Hasta
Los Carrera calzada sur pista sur entre El Inca y Pedro de Valdivia	27 de mayo	5 de junio
El Inca calzada poniente entre Los Carrera y Enrique Soro Barriga	27 de mayo	5 de junio
El Inca calzada oriente entre Los Carrera y Enrique Soro Barriga	5 de junio	16 de junio
Los Carrera calzada sur pista norte y calzada poniente bandejón entre El Inca y Pedro de Valdivia	5 de junio	16 de junio
El Inca calzada oriente sector bandejón	20 de junio	26 de junio
Los Carrera calzada norte pista sur sector bandejón entre El Inca y José Joaquín Vallejos	29 de junio	8 de julio
Los Carrera calzada sur pista sur sector acceso El Inca calzada sur	29 de junio	8 de julio

- 2.- Adóptense todas las medidas necesarias que permitan el normal desarrollo de las obras por parte de la empresa Patricia Araya Resk, debiendo coordinar la señalización del sector de los trabajos de acuerdo al Manual de Señalización de Tránsito “Señalización Transitoria y Medidas de Seguridad para Trabajos en la Vía”, Capítulo 5 del Ministerio de Transportes y Telecomunicaciones (www.conaset.cl). Debiendo respetar estrictamente el periodo de cierre de la calle, en los tramos indicados en la presente resolución.
- 3.- Podrán circular excepcionalmente en el tramo señalado, los vehículos de emergencia, los destinados a cumplir funciones en las obras de las vías públicas antes señaladas, y aquellos vehículos que requieran ingresar o egresar desde su lugar de residencia o estacionamiento habitual ubicado en dicho tramo.
- 4.- Carabineros de Chile, Inspectores Municipales e Inspectores del Ministerio de Transportes y Telecomunicaciones, son los encargados de fiscalizar el estricto

cumplimiento de la medida precedentemente descrita, de conformidad a lo dispuesto en el DFL N° 1, de 2007, citado en vistos.

5.- La presente prohibición de circulación no requerirá desvíos de locomoción colectiva, atendido el trazado actual de éstos.

6.- La presente resolución entrará en vigencia a contar de la fecha de su publicación en el Diario Oficial.

Anótese y publíquese.- Ericka Natalia Portilla Barrios, Secretaria Regional Ministerial de Transportes y Telecomunicaciones Región de Atacama.

## Ministerio del Medio Ambiente

(IdDO 1037264)

### REVOCA RESOLUCIÓN QUE INDICA Y ORDENA DAR NUEVO INICIO A LA ELABORACIÓN DE LAS NORMAS SECUNDARIAS DE CALIDAD AMBIENTAL PARA LA PROTECCIÓN DE LAS AGUAS CONTINENTALES SUPERFICIALES DE LA CUENCA DEL RÍO MATAQUITO

(Resolución)

Núm. 486 exenta.- Santiago, 6 de junio de 2016.

Vistos:

Lo dispuesto en los artículos 3 y 5 de la Ley N° 18.575, Orgánica Constitucional de Bases Generales de la Administración del Estado; en el artículo 61 de la Ley N° 19.880, que establece las Bases de los Procedimientos que Rigen los Actos de los Órganos de la Administración del Estado; en los artículos 32, 69 y el literal n)

del artículo 70 de la Ley N° 19.300, sobre Bases Generales del Medio Ambiente; el decreto supremo N° 38, de 2013, del Ministerio del Medio Ambiente, que Aprueba el Reglamento para la Dictación de Normas de Calidad Ambiental y de Emisión; la resolución exenta N° 177, de 10 de marzo de 2016, de este Ministerio, que Establece el Primer Programa de Regulación Ambiental 2016 - 2017, publicada en el Diario Oficial el día 6 de mayo de 2016, y en la resolución N° 1.600, de la Contraloría General de la República, que fija normas sobre exención del trámite de toma de razón, y

Considerando:

1. Que el proceso para la dictación de las Normas Secundarias de Calidad Ambiental para la Protección de las Aguas Continentales Superficiales de la cuenca del río Mataquito comenzó con la dictación de la resolución exenta N° 3.402, de 18 de diciembre de 2006, de la Comisión Nacional del Medio Ambiente, antecesora legal del Ministerio del Medio Ambiente. Dicha resolución reconoce como fundamento inmediato el Acuerdo N° 273, de fecha 21 de abril de 2005, del Consejo Directivo de la Comisión Nacional del Medio Ambiente, que aprobó el Décimo Programa Priorizado de Normas.

2. Que mediante resolución exenta N° 1.878, de 16 de junio de 2008, se dictó el respectivo anteproyecto, publicado con fecha 1° de julio de 2008, iniciándose el proceso de consulta pública. Con posterioridad, se analizaron las observaciones recibidas, se incorporó el Análisis General de Impacto Económico y Social y se elaboró un primer borrador de proyecto definitivo, no registrándose a la fecha otro avance en el proceso.

3. Que es necesario retomar e impulsar el proceso normativo referido, a fin de contar con normas secundarias de calidad ambiental para la protección de las aguas de la cuenca del río Mataquito. Sin embargo, el considerable tiempo transcurrido desde la publicación del anteproyecto de la norma desaconseja continuar con el proceso normativo en su estado actual.

En efecto, los estudios que fundaron el anteproyecto se encuentran desactualizados pues no reúnen todos los componentes biológicos de la cuenca y no recogen la situación

## DIARIO OFICIAL DE LA REPUBLICA DE CHILE Ministerio del Interior y Seguridad Pública

# IDENTIFIQUE SU PUBLICACIÓN CON UN NÚMERO ÚNICO

## ¿Qué es el IdDO?

El **IdDO** (Identificador del Diario Oficial) es un número único e irrepetible asignado por el Diario Oficial a cada documento publicado en su edición impresa. Este código aparece al inicio de cada documento, antes de su título. En la Edición Societaria Electrónica (creada por la ley 20.494) este **IdDO** se denomina CVE.

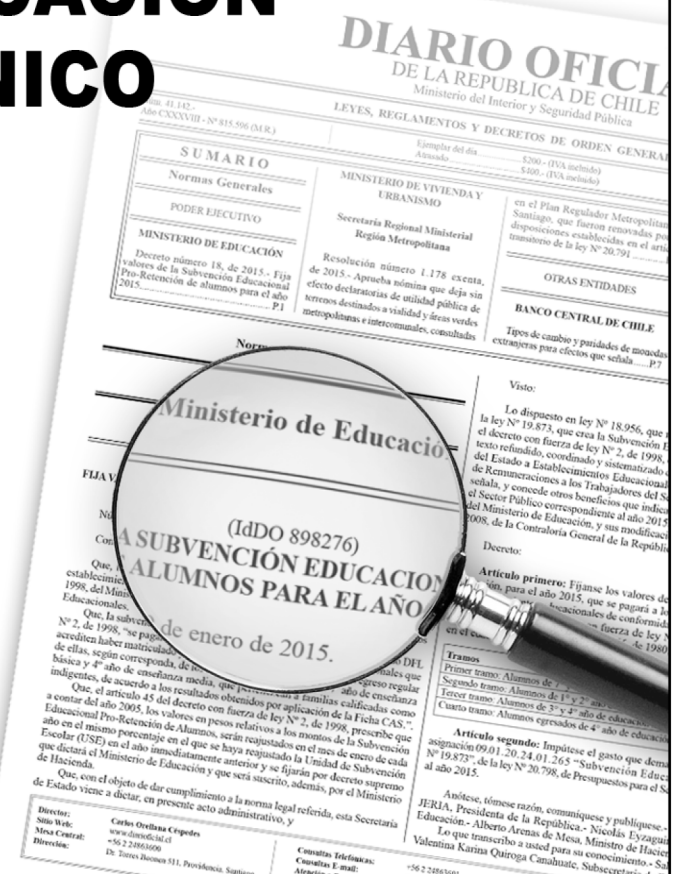
## ¿Para qué sirve?

Para Referenciar e Identificar una publicación con precisión. En el caso de usuarios privados, que realizan solicitudes de publicación particulares o judiciales, estos podrán, con dicho número, informar a los organismos que lo requieran, que la publicación fue efectivamente realizada, sin necesidad de requerir datos como “Fecha y N°s de Edición, Cuerpo y Página”.

Para la publicación de normativas de carácter general (Cuerpo I del Diario Oficial), los organismos del Estado y privados podrán referenciar una norma usando solo este número o bien sumándolo a la fecha de publicación.

## ¿Desde cuándo se usa?

El **IdDO** comienza a asignarse a cada documento publicado, desde el **lunes 27 de abril de 2015**.



TELÉFONO: 562 2 4863600 DIRECCIÓN: DR. TORRES BOONEN 511, PROVIDENCIA, SANTIAGO



actual del río, incluyendo sus presiones y amenazas. Por su parte, el anteproyecto omite parámetros de importancia ecosistémica, los cuales deberán analizarse en este nuevo proceso, tales como los AOX, Halógenos orgánicos, Boro y Cadmio.

4. Que, por otra parte, este Ministerio ha avanzado hacia una nueva metodología para la determinación de los valores de las normas de calidad, para lo cual se han generado estudios científicos y técnicos en la línea de la ecotoxicología ambiental, condición trófica, índices bióticos y bioindicadores, y clasificación de ecosistemas. A partir de ello, se ha avanzado hacia una metodología centrada en los efectos de las características físico-químicas de las cuencas a regular, la que se basa, principalmente, en criterios de protección de la biodiversidad y ecosistemas acuáticos.

5. Que actualizar el proceso normativo, objeto del presente acto, constituye también un deber legal instituido por la Ley N° 18.575, Orgánica Constitucional de Bases Generales de la Administración del Estado, dado lo prescrito en su artículo 5 que ordena a las autoridades y funcionarios velar por la eficiente e idónea administración de los medios públicos y por el debido cumplimiento de la función pública. Lo anterior obliga a una actualización del proceso normativo en curso, de modo de subsanar las falencias observadas, procurando obtener una norma secundaria que responda al diagnóstico actual de la cuenca del río Mataquito.

6. Que para procurar la eficiencia y la eficacia dentro del procedimiento administrativo, la ley N° 19.880, en su artículo 61, regula expresamente la revisión de oficio de la Administración, otorgando la facultad de revocar actos administrativos, dentro de los cuales sólo se excluye a aquellos de carácter declarativo o creadores de derechos adquiridos legítimamente, o cuando la ley determine expresamente otra forma de extinción de los mismos o cuando, por su naturaleza, la regulación legal del acto impida que sean dejados sin efecto. En consecuencia, la Administración se encuentra habilitada para revocar actos administrativos en razón del mérito u oportunidad de los mismos, con pleno respeto a las normas y principios contenidos en la Constitución y en las leyes.

7.- Que el Primer Programa de Regulación Ambiental del Ministerio del Medio Ambiente 2016 - 2017, aprobado por resolución exenta N°177, de 10 de marzo de 2016, de este Ministerio, que fuera publicada en el Diario Oficial el día 6 de mayo de 2016, en el punto 2.2 letra e), contempla entre las prioridades normativas para dicho período, la dictación de las Normas secundarias de calidad ambiental para la protección de las aguas continentales superficiales de la cuenca del río Mataquito.

Resuelvo:

1.- Déjese sin efecto la resolución exenta N°3.402, de 18 de diciembre de 2006, de la Comisión Nacional del Medio Ambiente, que da inicio a la elaboración de las Normas Secundarias de Calidad Ambiental para la Protección de las Aguas Continentales Superficiales de la cuenca del río Mataquito, y todo lo obrado hasta la fecha.

2.- Iníciase el proceso de elaboración de la Norma secundaria de calidad ambiental para la protección de las aguas continentales superficiales de la cuenca del río Mataquito.

3.- Fórmese expediente electrónico para la tramitación del proceso de elaboración de la referida norma.

4.- Manténgase el expediente iniciado mediante la resolución exenta N° 3.402/2006, de Conama, como archivo separado para los efectos de lo establecido en el artículo 8 inciso 3 del DS N° 38, de 2012, del Ministerio del Medio Ambiente, sin perjuicio de incorporar copia digital del mismo en el expediente electrónico.

5.- Fíjese como fecha límite para la recepción de antecedentes sobre los contenidos a normar, tres meses contados desde la fecha de publicación de la presente resolución en el Diario Oficial. Cualquier persona natural o jurídica podrá, dentro del plazo señalado precedentemente, aportar antecedentes técnicos, científicos y sociales sobre la materia. Dichos antecedentes deberán ser fundados y entregarse por escrito en la Oficina de Partes del Ministerio del Medio Ambiente, en las Secretarías Regionales Ministeriales del Medio Ambiente, o bien, en formato digital en la casilla electrónica normariomataquito@mma.gob.cl, habilitada para tales efectos.

6.- Publíquese la presente resolución en el Diario Oficial y el mismo día en el sitio electrónico del Ministerio del Medio Ambiente.

Anótese, publíquese y archívese.- Pablo Badenier Martínez, Ministro del Medio Ambiente.

Lo que comunico para su conocimiento.- Marcelo Mena Carrasco, Subsecretario del Medio Ambiente.

OTRAS ENTIDADES

Banco Central de Chile

(IdDO 1038270)

TIPOS DE CAMBIO Y PARIDADES DE MONEDAS EXTRANJERAS PARA EFECTOS DEL NÚMERO 6 DEL CAPÍTULO I DEL COMPENDIO DE NORMAS DE CAMBIOS INTERNACIONALES Y CAPÍTULO II.B.3. DEL COMPENDIO DE NORMAS FINANCIERAS AL 28 DE JUNIO DE 2016

	Tipo de Cambio \$ (N° 6 del C.N.C.I.)	Paridad Respecto US\$
DÓLAR EE.UU. *	680,21	1,0000
DÓLAR CANADIENSE	525,54	1,2943
DÓLAR AUSTRALIANO	510,55	1,3323
DÓLAR NEOZELANDÉS	486,21	1,3990
DÓLAR DE SINGAPUR	504,64	1,3479
LIBRA ESTERLINA	931,79	0,7300
YEN JAPONÉS	6,65	102,2200
FRANCO SUIZO	699,23	0,9728
CORONA DANESA	101,85	6,6788
CORONA NORUEGA	80,40	8,4608
CORONA SUECA	80,57	8,4428
CORONA CHECA	27,92	24,3620
YUAN	102,55	6,6331
EURO	757,30	0,8982
NUEVO SHEKEL ISRAELÍ	176,00	3,8649
RINGGIT MALAYO	166,51	4,0850
WON COREANO	0,58	1178,5700
ZLOTY POLACO	170,19	3,9967
DEG	950,94	0,7153

\* Tipo de cambio que rige para efectos del Capítulo II.B.3. Sistemas de reajustabilidad autorizados por el Banco Central de Chile (Acuerdo N° 05-07-900105) del Compendio de Normas Financieras.

Santiago, 24 de junio de 2016.- Juan Pablo Araya Marco, Ministro de Fe.

(IdDO 1038269)

TIPO DE CAMBIO PARA EFECTOS DEL NÚMERO 7 DEL CAPÍTULO I DEL COMPENDIO DE NORMAS DE CAMBIOS INTERNACIONALES

El tipo de cambio “dólar acuerdo” a que se refiere el inciso primero del N°7 del Capítulo I del Compendio de Normas de Cambios Internacionales fue de \$804,70 por dólar, moneda de los Estados Unidos de América, para el día 24 de junio de 2016.

Santiago, 24 de junio de 2016.- Juan Pablo Araya Marco, Ministro de Fe.

(IdDO 1037698)

ACUERDO ADOPTADO POR EL CONSEJO DEL BANCO CENTRAL DE CHILE EN SU SESIÓN ORDINARIA N° 1987

Certifico que el Consejo del Banco Central de Chile, en su Sesión Ordinaria N° 1987, celebrada el 23 de junio de 2016, adoptó el siguiente Acuerdo:

1987-03-160623 – Tasa de interés para pago diferido de derechos de aduana.

En conformidad con lo establecido en la letra c) del Art. 10 de la Ley N° 18.634, la tasa de interés que devengarán las cuotas de pago diferido de derechos de aduana durante el semestre que concluye el 31 de diciembre de 2016, será de 5,8% anual, en dólares de los Estados Unidos de América.

Santiago, 23 de junio de 2016.- Juan Pablo Araya Marco, Ministro de Fe.

Municipalidad de Rancagua

(IdDO 1037609)  
**FIJA A CONTAR DE FECHA QUE INDICA VALOR DE PATENTE MUNICIPAL EN ZONA QUE SEÑALA**

Rancagua, 15 de junio de 2016.- Con esta fecha la Alcaldía decretó lo siguiente:  
Núm. 2.513 exento.

- Considerando:
- 1.- El artículo 2º transitorio del decreto ley 3.063, de 1979, “Ley de Rentas Municipales”, que fijó la tasa de la patente a que se refiere el artículo 24, de dicha ley en un cinco por mil durante 1980, y hasta tanto las respectivas Municipalidades no hagan uso de la facultad que les concede el último inciso de dicho artículo.
- 2.- Lo establecido en el inciso segundo del artículo N°24 del decreto ley N° 3.063, de 1979 “Ley de Rentas Municipales”, que establece que el valor por doce meses de la patente será de un monto equivalente entre el dos y medio por mil y el cinco por mil del capital propio de cada contribuyente, la que no podrá ser inferior a una Unidad Tributaria Mensual ni superior a ocho mil Unidades Tributarias Mensuales, anual de las Patentes Municipales se determina por una tasa que varía entre el 2,5/1000 y el 5/1000 del capital propio que declare el contribuyente.
- 3.- Lo establecido en el inciso segundo del artículo N° 24 del decreto ley N° 3.063, de 1979, “Ley de Rentas Municipales”, que establece que al efecto, el Alcalde, con acuerdo del concejo, podrá, dentro del rango señalado, fijar indistintamente una tasa única de la patente para todo el territorio comunal, como asimismo tasas diferenciadas al interior de la comuna, en aquellas zonas definidas en el respectivo instrumento de planificación urbana, mediante la dictación del correspondiente decreto alcaldicio, el cual deberá publicitarse debidamente al interior de la comuna.
- 4.- El inciso sexto del artículo N°24 de la ley N°3.063, de 1979, “Ley de Rentas Municipales”, que establece que las Municipalidades podrán modificar la tasa de la patente vigente en la respectiva comuna, dictando una resolución que debe ser publicada en el Diario Oficial con una anticipación de, al menos, seis meses al inicio del año calendario en que debe entrar en vigencia la nueva tasa.
- 5.- Lo informado y aprobado por el Honorable Concejo Municipal en Sesión Ordinaria N° 159, de fecha 14 de junio de 2016, por el Jefe del Depto. de Rentas y del Asesor Urbanista en relación a la aplicación de rebaja de tasas en zona del Plan Regulador que se indica, por Sociedades de Inversión.

Vistos:

Las facultades que me confieren la Ley N° 18.695, Orgánica Constitucional de Municipalidades, y el artículo 24º de la Ley 3.063 de Rentas Municipales.

- Decreto:
- I.- Fijase, a contar del 1 de enero del año 2017, un valor de la patente municipal equivalente al dos y medio por mil del capital propio de cada contribuyente, la que no podrá ser inferior a una Unidad Tributaria Mensual ni superior a ocho mil Unidades Tributarias Mensuales, para la zona territorial definida en el punto siguiente.
- Respecto del resto de las zonas se mantiene inalterable la tasa del cinco por mil fijada por el Artículo 2º transitorio del decreto ley 3.063, de 1979, “Ley de Rentas Municipales”.
- II.- Establécese, la siguiente Zonificación para todos los contribuyente que ejercen actividades, al interior de la Zona R4 en el Plan Regulador Comunal, en la subzona que se indica, para la aplicación de la rebaja dispuesto en el inciso segundo del artículo 24º del decreto ley 3.063 “Ley de Rentas Municipales” de 1979, a la que le corresponden los siguientes límites:
- Norte : Tramo A-B en línea quebrada, limite de Zona C1 y R4 fijada por el Plan Regulador Comunal vigente, correspondiente a los deslindes nortes de las propiedades, roles de avalúo N°s 252-24; 252-22; 253-9; 253-15; 253-16; 256-12; 255-28; 255-1; 255-2; 255-3; 255-35; 255-46 y 255-9; y proyección de deslindes norte de propiedad rol de avalúo N°256-12 sobre las propiedades Roles N° 253-27 y 253-28.  
Tramo C-D en deslinde medianero entre predios roles de avalúo N° 256-10 y 256-9.  
Tramo G-H con eje de calle Oficial Carlos María O’Carrol.
- Sur : Tramo E-F con eje de calle Oficiales Gamero.
- Oriente : Tramo B-C con eje de calle Francisco Gana.  
Tramo D-E con deslinde oriente de propiedades de población Covimar con Villa Los Poetas, roles de avalúos N°s 256-10; 256-12; 256-13; 256-14; 256-15; 256-16; 256-17; 256-18; 256-19 y 256-20.
- Poniente: Tramo H-A con eje de calle Hermano Claudio.  
Tramo F-G con límite de Zona C1 y R4 fijada por el Plan Regulador Comunal vigente, correspondiente a los deslindes ponientes de las propiedades que enfrenta calle Cristóbal Colon, Roles de Avalúos N°s 257-1; 257-2; 257-3; 257-4; 257-5; 257-6; 257-7 y 257-8.
- De acuerdo a plano adjunto y que forma parte del presente decreto.
- III.- Publíquese, el presente decreto alcaldicio en el Diario Oficial y en la página web del Municipio de Rancagua.
- Anótese, notifíquese, comuníquese y archívese.- Por orden del señor Alcalde, Carlos Morales Lara, Secretario Municipal.

DIARIO OFICIAL  
DE LA REPUBLICA DE CHILE  
Ministerio del Interior y Seguridad Pública

CONOZCA NUESTRA PLATAFORMA WEB



www.diariooficial.cl

TELÉFONO: 562 2 4863600 | DIRECCIÓN: DR. TORRES BOONEN 511, PROVIDENCIA, SANTIAGO

LEYES, REGLAMENTOS, DECRETOS Y RESOLUCIONES DE ORDEN GENERAL



DIARIO OFICIAL
DE LA REPUBLICA DE CHILE
Ministerio del Interior y Seguridad Pública

II
CUERPO

DECRETOS, NORMAS DE INTERÉS PARTICULAR, PUBLICACIONES JUDICIALES Y AVISOS

Table with 3 columns: Left column (Núm. 41.494.- Año CXXXIX - N° 815.596 (M.R.)), Middle column (Ejemplar del día \$200.- (IVA incluido) Atrasado \$400.- (IVA incluido)), Right column (Edición de 24 páginas Santiago, Martes 28 de Junio de 2016)

Main content table with 4 columns: Sumario (Normas Particulares, PODER EJECUTIVO, MINISTERIO DEL INTERIOR Y SEGURIDAD PÚBLICA, Intendencia Región Metropolitana, MINISTERIO DE HACIENDA, Superintendencia de Valores y Seguros, MINISTERIO DE ECONOMÍA, FOMENTO Y TURISMO), Subsecretaría de Pesca y Acuicultura, Subsecretaría de Telecomunicaciones, Decretos (Decreto número 200, 201, 211, 212, Solicitudes de telecomunicaciones, Decreto número 24), Juicios de Quiebras (A, C, I, S, Muertes Presuntas), Avisos, Publicaciones Judiciales (Convenios, I).

Table with 1 column: Normas Particulares (PODER EJECUTIVO, Ministerio del Interior y Seguridad Pública, Intendencia Región Metropolitana, AUTORIZA COLECTA REGIONAL DE LA ENTIDAD QUE INDICA (Resolución), Núm. 1.201 exenta.- Santiago, 20 de junio de 2016, Visto: Lo solicitado por la entidad denominada Corporación de Ayuda al Niño con Artritis Crónica Juvenil -ANACROJ-, mediante presentación de 03.02.2016; lo

Table with 1 column: dispuesto en el DS N° 955, de 1974, de Interior, y sus modificaciones; la ley N° 19.880, Sobre Nuevo Procedimiento Administrativo; Ley N° 20.285, Sobre Acceso a la Información Pública y su Reglamento; Art. 2° de la ley N° 19.175; y resolución N° 1.600/08, de la Contraloría General de la República. Considerando: Que la entidad ha cumplido con todos los requisitos legales para realizar una colecta pública regional. Resuelvo: 1.- Autorízase a Corporación de Ayuda al Niño con Artritis Crónica Juvenil, ANACROJ, para efectuar una colecta pública el día martes 16 de agosto de 2016, en la Región Metropolitana de Santiago. 2.- Los fondos recaudados serán destinados fundamentalmente para educar, informar y difundir sobre la enfermedad. 3.- La colecta estará a cargo de las personas que a continuación se indican:

DECRETOS, NORMAS DE INTERÉS PARTICULAR, PUBLICACIONES JUDICIALES Y AVISOS

Rosa Montero Barra  
Rita Flores Contreras  
Lorena Millafil Millaqueo.

4.- Las erogaciones sólo podrán recibirse en alcancias numeradas y controladas por esta Intendencia.

5.- La entidad deberá remitir a la Intendencia Regional Acta de Apertura de las Alcancias, su número y recaudación, conjuntamente con un informe de la inversión de los recursos dentro del plazo de 60 días, contado desde la fecha de realización de la colecta. Además, adjuntará un listado con el nombre completo y Rol Único Nacional de todas las personas que colaboraron en la recepción de las erogaciones.

6.- El organismo solicitante debe dar cumplimiento a las disposiciones que establece el DS Nº 955, de 1974.

Anótese, comuníquese y publíquese.- Por orden de S.E. la Presidenta de la República, Claudio Orrego Larraín, Intendente Región Metropolitana.

Ministerio de Hacienda

Superintendencia de Valores y Seguros

(IdDO 1037380)  
CERTIFICADO

Certifico: Que por escritura pública, de fecha 3 de mayo de 2016, otorgada en la Vigésimo Séptima Notaría de Santiago, de don Eduardo Avello Concha, domiciliado en calle Orrego Luco Nº 0153, comuna de Providencia, ciudad de Santiago, se redujo el acta de la junta extraordinaria de accionistas de BBVA Asset Management Administradora General de Fondos S.A., celebrada el 25 de abril de 2016, ante el Notario ya individualizado.

Que por resolución exenta Nº2.056, de fecha 10 de junio de 2016, de esta Superintendencia de Valores y Seguros, se aprobó la reforma de estatutos de BBVA Asset Management Administradora General de Fondos S.A., consistente en modificar el objeto social y otras modificaciones a sus estatutos, adecuándolos a lo dispuesto en la ley que Regula la Administración de Recursos de Terceros y Carteras Individuales, contenida en el artículo primero de la ley Nº 20.712.

EXTRACTO DE MODIFICACIÓN DE ESTATUTOS

Objeto: La sociedad tendrá por objeto exclusivo la administración de recursos de terceros. Sin perjuicio de lo anterior, la administradora podrá realizar las demás actividades complementarias a su giro que autorice la Superintendencia de Valores y Seguros.

Otras modificaciones constan en la escritura extractada.

Santiago, 10 de junio de 2016.- Angella Rubilar Guzmán, Jefe División Jurídica y Secretaría General (S).

(IdDO 1037094)  
CERTIFICADO

Certifico: Que por escritura pública de fecha 16 de diciembre de 2015, otorgada en la Vigésimo Segunda Notaría de Santiago de don Humberto Santelices Narducci, domiciliado en Avenida El Bosque Norte Nº 047, comuna de Las Condes, ciudad de Santiago, se redujo el acta de la junta extraordinaria de accionistas de Altamar S.A. Administradora General de Fondos, celebrada el 15 de diciembre de 2015, ante el Notario ya individualizado.

Que por resolución exenta Nº 2.075, de fecha 13 de junio de 2016, de esta Superintendencia de Valores y Seguros, se aprobó la reforma de estatutos de Altamar S.A. Administradora General de Fondos, consistente en aumentar su capital social.

EXTRACTO DE MODIFICACIÓN DE ESTATUTOS

Capital: Se aumenta el capital social de \$250.000.000 dividido en 25.000 acciones nominativas, de serie única y sin valor nominal, íntegramente suscrito y pagado a la cantidad de \$350.000.000 dividido en 35.000 acciones ordinarias, nominativas, de una única serie, de igual valor cada una y sin valor nominal, mediante la emisión

de 10.000 acciones de pago por un monto de \$100.000.000, las que se suscribirán y pagarán dentro del plazo de tres años a contar del día 15 de diciembre de 2015.

Santiago, 13 de junio de 2016.- Gerardo Bravo, Jefe División Jurídica y Secretaría General.

Ministerio de Economía, Fomento y Turismo

SUBSECRETARÍA DE ECONOMÍA Y EMPRESAS DE MENOR TAMAÑO

Asociaciones Gremiales

(Extractos)

(IdDO 1037122)  
ASOCIACIÓN DE EXPORTADORES DE CARNES A.G.

En Santiago de Chile, a 7 de junio de 2016, en presencia de la Notario María Loreto Zaldívar Grass, notario público de Santiago, suplente de don Patricio Zaldívar Mackenna, titular de la 18ª Notaría de Santiago, se constituyó la asociación gremial denominada Asociación de Exportadores de Carnes A.G. Domicilio: comuna de Santiago, Región Metropolitana, sin perjuicio de establecer sedes o desarrollar actividades en otros puntos del país. Objeto: Ejecución de actividades que permitan y conduzcan a promover el desarrollo de industria exportadora de carnes, especialmente especies porcina, avícola, bovina y ovina, a fin de contribuir a consolidar a Chile como productor y exportador sustentable a nivel mundial; participar y promover actividades y programas relacionados, directa o indirectamente, con la vigilancia y la mantención de la sanidad y bienestar animal dentro del territorio nacional, inocuidad de productos y subproductos cárnicos de las especies animales mencionadas; promoción y sustentabilidad ambiental; velar por la ausencia a nivel nacional de enfermedades animales exóticas, inhabilitantes del comercio internacional, a través de programas de manejo y prevención realizados con la autoridad competente, que podrán incluir a productores no asociados; promover y velar por el libre comercio a través del fomento de buenas prácticas comerciales entre sus asociados, así como a través de la apertura y mantención sanitaria de los mercados de exportación como de importación. Velar por el cumplimiento de las normas nacionales y Acuerdos de Libre Comercio suscritos por Chile, las dictadas por organismos internacionales en materias conexas con comercio exterior y normas internas que rijan en los países de destino de exportaciones chilenas. Postular a fondos concursables, públicos y privados, incluso asumiendo administración de tales fondos, y suscribir acuerdos y convenios de cooperación con entidades públicas y privadas, nacionales o extranjeras. Ejecutar servicios de evaluación y certificación de competencias laborales conforme a ley 20.267 en el ámbito de actividades que constituyen su objeto, pudiendo constituirse como Centro de Evaluación y Certificación de Competencias Laborales. El Directorio de la asociación quedó constituido por: José Guzmán Vial, Cristián Kuhlenthal Becker, Paulo Ariztía Benoit, Fernando Araya Cumsille, Jorge Enríquez Fuentes, Guillermo García González y José Manuel Allende Vial. Asistieron a la constitución de la asociación gremial un total de siete personas jurídicas. Quedó inscrita en el Ministerio de Economía, Fomento y Turismo bajo el número 4.592.

(IdDO 1037510)  
ASOCIACIÓN GREMIAL UNIÓN NACIONAL DE DOCENTES SORDOS  
EN LENGUA DE SEÑAS A.G. UNIDOS

En Quilpué, a 18 de junio de 2016, en presencia del Notario don Carlos Swett Fuentes, se constituyó la asociación gremial denominada Unidos. Su domicilio es Angamos 275 I Calle Ramón Ángel Jara El Belloto, Quinta Región. Su objeto es: Promover la racionalización, desarrollo y protección de la actividad común de sus socios, cual es la Enseñanza de La Lengua de Señas Chilena brindada por Docentes Sordo/as. El Directorio de la asociación quedó constituido por: Presidente: Milton Patricio Adán Miranda Rojas; Vicepresidente: María Luisa Mamani Charcas; Secretario: Ricardo Alfredo Araya Araya; Tesorero: Manuel Alejandro Gatica Jorquera; Director: Marcela Verónica Cárcamo Andrade. Asistieron a la constitución de la asociación un total de 46 personas. Quedó inscrita en el Ministerio de Economía, Fomento y Turismo bajo el número 4.594.



SUBSECRETARÍA DE PESCA Y ACUICULTURA

(IdDO 1037123)

AUTORIZA A DERIS S.A. PARA REALIZAR ACTIVIDADES EXTRACTIVAS EN ALTA MAR

(Extracto)

Por resolución exenta N° 1.820, de 9 de junio de 2016, de esta Subsecretaría, autorizase a Deris S.A. para realizar actividades extractivas en alta mar, con la nave fábrica “Saint Pierre”, cuyas características náuticas son las siguientes:

Señal distintiva:	CA-7575
Puerto de Matricula:	Valparaíso
Matrícula:	3059
Eslora de arqueo (m):	45,55
T.R.G. (Internacional):	1416,00
Manga (m):	13,00
Puntal (m):	8,10

Valparaíso, 9 de junio de 2016.- Raúl Súnico Galdames, Subsecretario de Pesca y Acuicultura.

Ministerio de Justicia y Derechos Humanos

Entidades Religiosas de Derecho Público

(Extractos)

(IdDO 1037511)

CENTRO DE DIFUSIÓN CRISTIANA EN EL CLARO DE LA FE NACIONAL E INTERNACIONAL

Susana Belmonte Aguirre, Abogado, Notario Público Titular Undécima Notaría Santiago, oficio Ahumada N° 131, oficina 322, Santiago, certifico: Que por escritura pública de fecha 04/04/2016, Rep. N° 5137-16, ante Paloma Vargas Latoja, Notario Público Suplente de esta notaría, se constituyó entidad religiosa: “Centro de Difucion Cristiana en el Claro de la Fe Nacional e Internacional”, Registro Público N° 3894 del 19/04/2016. Domicilio: Pasaje Cerrillos N° 1658, Comunidad Altos del Laja, Comuna del Laja, Ciudad de Los Ángeles, Octava Región, República de Chile. Constituyentes: Pedro Arturo López Fariás. Víctor Contreras Salamanca. Evelyn Damari López Lobos. Pía Alejandra Tello Sepúlveda. Ramón Silva Villablanca. Pablo Mellado Huerta. Principios de Fe: 1. Creemos en un Dios Divino y Eterno, existente en la persona del Padre, en la persona del Hijo y en la persona del Espíritu Santo. 2. Creemos en la Biblia, como libro sagrado y palabra inspirada por Dios, aceptándola como regla infalible de fe y conducta para el hombre, ya que esta contiene los principios que conforman el pensamiento cristiano. 3. Creemos en la Deidad de nuestro Señor Jesucristo, en su nacimiento virginal, su vida inmaculada, en sus milagros, en su muerte expiatoria. En su resurrección y ascensión a la diestra del Padre y en su retorno futuro. 4. Creemos en la Iglesia como el medio de anunciación y propagación de los planes redentores de nuestro Señor Jesucristo. Elementos esenciales: a).- Practicar y difundir y promover el contenido del Evangelio del Señor Jesucristo. b) Promover y desarrollar programas de orientación y asistencia socio-económica, proporcionando ayuda a personas necesitadas como huérfanos y viudas, rehabilitando a personas marginadas como drogadictos, alcohólicos, convictos y ex convictos.- c) Promover la educación, tanto cristiana como secular, creando y manteniendo para ellos institutos bíblicos, jardines infantiles, colegios de enseñanza básica, media y superior.- d) Efectuar exposiciones orales sobre la fe cristiana en calles, plazas o lugares públicos de conformidad con las normas legales sobre uso de tales bienes nacionales u ordenanzas vigentes, establecimientos de salud de reclusión, de protección de menores o indigentes llevando el mensaje de nuestro Señor Jesucristo y la ayuda al prójimo indispensable. e) Promover y practicar la fraternidad entre los miembros de la Iglesia y demás iglesias evangélicas. f) Adquirir y administrar los bienes muebles e inmuebles que fuesen indispensables para el desempeño de sus actividades. Administración: Estará a cargo de un Directorio compuesto por 6 personas, quienes llevarán la dirección superior de la iglesia para todos los efectos legales, sus acuerdos adoptados en la forma y con los quórum establecidos por los estatutos. Directorio: Presidente: Pedro Arturo López Fariás. Vice-Presidente: Ramón Enrique Silva Villablanca. Secretario: Pía Alejandra Tello

Cerda. Tesorera: Evelyn Damari López Lobos. Pro-Secretario: Víctor Edgardo Contreras Salamanca. Director: Pablo Ariel Mellado Huerta. Demás estipulaciones escritura extractada.- Santiago, 23/06/2016.

(IdDO 1036968)

IGLESIA EVANGÉLICA JEHOVÁ JIREH DE LOS LAGOS

Alejandra Carolina Ángulo Sandoval, Notario Público Titular de La Unión, con oficio en Avenida Arturo Prat 676 de esta ciudad, certifica: Por escritura pública de 23 de diciembre de 2015, ante mí, se redujo a instrumento público el Acta de Constitución de la Iglesia Evangélica Jehová Jireh de Los Lagos, y por escritura pública de 29 de abril de 2016, también ante mí, se redujo a escritura pública el Acta Extraordinaria de Directorio de 24 de abril de 2016 de la referida entidad, complementaria del acta de constitución referida, quedando sus estatutos, en lo pertinente, de la siguiente manera: Nombre y domicilio: Iglesia Evangélica Jehová Jireh de Los Lagos, con domicilio en calle Volcán Casa Blanca número 279, Villa San Pedro, comuna de Los Lagos, Provincia de Valdivia, Décima Cuarta Región, pudiendo establecerse y reunirse cualquier lugar del país. Constituyentes: Sergio Iván Ovalle Cárcamo, Óscar Bernabé Chacano Urrutia, Gladis del Carmen Cifuentes Inostroza, Alfonso Javier Ruiz Peña, María Griselda Ovalle Bello, Luis Omar Sandoval Jara, María Evangelina Duran Ulloa, Marcia Filomena Alian Pino, Rodrigo Hernán Millar Flores y Reina Solange Guíñez Uribe. Son elementos esenciales que la caracterizan, fundamentos y principios en que se sustenta la fe que ella profesa: Que la Biblia es la Palabra de Dios, Que hay un solo Dios manifestado en tres personas: Padre, Hijo y Espíritu Santo; Que Jesucristo es verdadero Dios y verdadero hombre; Que la salvación se obtiene por el arrepentimiento y la fe en el perdón que Dios da por medio de Jesús; Que el Espíritu Santo mora en el creyente; Que la iglesia está formada por aquellos que han nacido de nuevo y son obedientes a la Palabra; Que el arrebataimiento de la Iglesia ocurrirá cuando Jesucristo regrese por los cristianos; Que su Segunda Venida traerá paz y cumpliendo las promesa hechas a Israel hechas en el Antiguo Testamento; Que todas las personas resucitarán unas para vida junto a Dios y otras a juicio y separación de Él; Que la iglesia tiene dos ordenanzas: bautismo por inmersión y la Santa Cena; Que la sanidad divina se recibe por fe y Que el matrimonio es solamente entre un hombre y una mujer. Para el cumplimiento de sus fines el Ministerio podrá: Predicar el Evangelio de Jesucristo, ser una Misión de fieles predicadores, propender a fundar escuelas, institutos de carácter social y de beneficencia, templos, hospitales, asilos u otros, difundir la fe por diversos medios y así contribuir a la formación integral de sus miembros y de la sociedad, promover el desarrollo de los pastores y miembros fortaleciendo los principios bíblicos, la unidad, la comunión, la convivencia y la búsqueda del bien común de todos sus miembros, representar y asumir la defensa de pastores e iglesias cuando agentes del Estado u otros impidan el libre ejercicio de la proclamación del Evangelio, garantizado por las leyes de la República y procurar el bienestar de sus miembros, en logros para sus miembros, provengan estos del Estado, del Municipio, entidades privadas o personas naturales. Duración: Será indefinida. Los órganos de administración que regulan su actuar, sus atribuciones y el número de miembros que los componen son los siguientes: uno) Las Asambleas Generales que son la primera autoridad, la que será ordinaria y extraordinaria, tendrán derecho a voz y voto todos los miembros de la entidad y representa al conjunto de los miembros; dos) El Directorio quien administra el Ministerio a través de 5 miembros, duran 1 año en el cargo y dirigen, ordenan y administran los fondos, dictan los reglamentos, aceptan o rechazan a postulantes a miembros de la iglesia y otras materias que tengan que ver con el buen funcionamiento del Ministerio acordadas en la Asamblea General y, tres) El Pastor de cada congregación. El Directorio: Presidente: don Sergio Iván Ovalle Cárcamo, Secretario: don Óscar Bernabé Chacano Urrutia, Tesorera: doña Gladis del Carmen Cifuentes Inostroza, Primer Director: Alfonso Javier Ruiz Peña y Segundo Director: doña María Griselda Ovalle Bello. Disolución: Acordada la disolución del Ministerio, sus bienes pasarán a la entidad religiosa denominada Templo Cristiano Renacer, Registro Público número 0463 del 2 de julio de 2003. Demás estipulaciones escritura extractada. Registro Público: Se encuentra inscrita en el Registro Público del Ministerio de Justicia bajo el N° 3790 de fecha 11 de enero de 2016. Doy Fe.- La Unión, 14 de junio de 2016.

(IdDO 1037434)

LA IGLESIA DEL EVANGELIO PLENO DE SANTIAGO

Juan Luis Sáiz del Campo, Notario Público Titular de la Vigésima Octava Notaría de Santiago, Recoleta 377, certifico: Que con fecha 26 de marzo de 2014, ante mí, se redujo a escritura pública Estatutos de la Constitución de la organización religiosa de derecho público denominada La Iglesia del Evangelio Pleno de Santiago; y posteriormente el 1 de junio de 2015, se redujo a escritura pública también ante

mí, Acta Junta Extraordinaria de Directorio de fecha 15 de abril de 2015. Según documento tenido a la vista, está inscrita en el Registro Público a cargo del Ministerio de Justicia bajo el N° 3247, del 7 de abril de 2014. Según lo indica su Presidenta doña Seongsoon Kim, los constituyentes fueron: Seongsoon Kim, Dongbin kim, Shin Ouk An, Sung Ae Ha, Gyeong Ja Jo, Hyun Jung Lee y Suji Kim. El domicilio es calle Miguel Claro N° 755, Providencia. La Iglesia del Evangelio Pleno de Santiago, declara y sostiene los siguientes principios de fe: I. Creemos en el Dios Único, automanifestado para la salvación (en lo temporal y en lo eterno) de los seres humanos, como Padre Soberano, como Hijo Redentor y como Espíritu Santificador. II. Creemos que una iglesia se constituye por una comunidad de creyentes en Jesucristo, bautizados sobre la base de la fe personal en Él y que tiene como misión la adoración, el servicio bondadoso, la comunión fraternal, la evangelización integral, la educación formadora en su medio y la denuncia profética, extendiendo su misión a todo el mundo. III. Creemos que la salvación del ser humano responde a la gracia de Dios y requiere de la sola fe en Jesucristo; es personal, comunitaria y escatológica. IV. Creemos que las iglesias locales se rigen por el gobierno congregacional, que son autónomas respecto de otras iglesias o instituciones, pero que a la vez pueden asociarse libremente con otras iglesias o instituciones para la realización de proyectos especiales afines con la naturaleza de la misión cristiana en el mundo. V. Creemos en el principio voluntario respecto a la fe y de la membresía eclesial. Todo ser humano tiene el derecho inalienable de adorar a la Deidad dónde, cuándo y cómo su conciencia le dicte. La conciencia del cristiano está iluminada por los valores bíblicos del reino de Dios. Esta conciencia es garantía moral a favor de toda buena costumbre social. VI. Sustentamos el principio de la autonomía de la iglesia respecto del Estado, y del Estado respecto de la iglesia. El Estado es una institución legítima, que vela por el orden, la justicia y la salud de la sociedad temporal; la iglesia es una sociedad escatológica, convive la fe que actúa por el amor, evangeliza y educa sobre la base de la fe, según el Espíritu de Jesucristo. Órganos de Administración: son órganos de administración de la Unión de Iglesias Evangélicas Bautistas de Chile: a) el Directorio, b) el Consejo de Planificación y Coordinación, c) las Direcciones Nacionales, d) las Uniones Nacionales, e) las Asociaciones de Iglesias, f) las Instituciones Auxiliares, y g) aquellos que establezca la asamblea general. Sección Primera El Directorio. La dirección y administración superior de la Unión estará a cargo de un Directorio integrado por siete personas: un Presidente, un Vicepresidente, un Secretario, un Tesorero y tres vocales. Son atribuciones y deberes del Directorio: a) Dirigir la Unión y velar que se cumplan y acaten sus principios, objetivos y estatutos; b) Administrar los bienes de la Unión e invertir sus recursos; c) Citar a asambleas generales ordinarias y extraordinarias; d) Redactar los reglamentos que estime necesarios para su mejor funcionamiento, en las materias que le son propias; e) Cumplir los acuerdos de las asambleas generales; f) Rendir cuenta en la asamblea general ordinaria, tanto de la marcha de la Unión, como de la inversión de sus fondos, y g) entregar, al término de su periodo, una cuenta circunstanciada de su gestión al Directorio entrante.- Santiago, 15 de junio de 2016.

(IdDO 1036981)

TIEMPOS DE VICTORIA

Ramón García Carrasco, Notario Público de Concepción, domiciliado en Rengo 444, de la ciudad, certifica: Que por escritura pública de 20/10/2015, Rep. 13.406-2015, se constituyó entidad religiosa “Tiempos de Victoria”, domiciliada en Castellón 742, Concepción, personalidad jurídica N° 3801 de 15/01/16. Constituyentes: Marta Cerna Moscoso, Carlos Osses Sandoval, Nilson Figueroa Muñoz, René Fierro Villamán, Priscila Córdova Franco, Felipe Osses Cerna, Marcela Muñoz Cerna, Andrea Méndez Ramírez. Objeto: Divulgar doctrina cristiana evangélica. Promover el mejoramiento moral, intelectual y la superación en la Fe. Procurar el desarrollo de un espíritu de comunidad y solidaridad. Promover su perfeccionamiento espiritual. Administración: Por “Junta Directiva”, integrada por 7 miembros; 2 Pastores, 1 Tesorero, 1 Secretario y 3 Consejeros. Atribuciones: Pastor: Representación judicial, extrajudicial, supervigilancia y dirección de la iglesia. Presidir sesiones de la Junta. Rendir informe de gestión y Ejecutar los acuerdos de la misma. Autorizar pagos. Suscribir junto al tesorero cheques. Elaborar proyectos de actividades. Velar por el cumplimiento de los estatutos. Tesorero: Recaudar fondos. Firmar cheques. Mantener al día y rendir informes y balances contables. Ejecutar y Pagar gastos de funcionamiento. Secretario: Velar por el registro y archivo de los miembros. Redactar acta de las sesiones y citar a la Junta. Contestar correspondencia. Consejeros: Participar en las decisiones de la Junta. Revisar cuentas. La escritura que contiene los estatutos es de 20/10/2015 y la escritura pública rectificatoria de 09/05/ 2016, ambas otorgadas ante notario público de Concepción Ramón García Carrasco. Concepción, 17 de junio de 2016.

Ministerio del Trabajo y Previsión Social

Superintendencia de Pensiones

(IdDO 1037466)  
CERTIFICADO

Certifico que por resolución N° E-227-2016, de fecha 17 de junio de 2016, se aprobó la reforma introducida a los estatutos de la Administradora de Fondos de Pensiones Habitat S.A., acordada en la décimo cuarta junta extraordinaria de accionistas, celebrada el día 21 de abril de 2016, cuya acta se redujo a escritura pública con fecha 2 de mayo de 2016, ante el Notario de Santiago don Eduardo Avello Concha, la que fue rectificada mediante escritura pública complementaria de fecha 30 de mayo de 2016, otorgada en la misma Notaría.

Extracto:

La Junta, con el voto unánime de las acciones con derecho a voto asistentes a la sesión, esto es, el ochenta y seis coma cero cero dos por ciento de las acciones emitidas con derecho a voto, acordó:

- 1.- Dejar sin efecto los acuerdos alcanzados en la junta extraordinaria de accionistas celebrada con fecha 14 de agosto de 2015, relativos a la reforma de estatutos de la Administradora, las que fueron observadas por los organismos fiscalizadores; y
- 2.- Modificar los estatutos sociales a fin de: a) Fijar un quórum especial de al menos dos tercios de las acciones de la sociedad con derecho a voto, para adoptar acuerdos en las juntas de accionistas relativos a determinadas materias; b) Fijar un quórum especial de al menos seis directores para adoptar acuerdos propios del Directorio relativos a determinadas materias; c) Aumentar de siete a ocho el número de directores titulares del Directorio de la sociedad; d) Suprimir expresamente el voto dirimente del Presidente o Vicepresidente, en caso de empate en reuniones de Directorio, con ciertas excepciones; e) Eliminar la calificación previa por parte del Presidente de la necesidad de las reuniones extraordinarias de Directorio, en ciertos casos; f) Establecer la forma y plazo en que deben comunicarse las citaciones para las reuniones de directorio; g) Incorporar a los estatutos la posibilidad de participación de los directores en las reuniones a través de medios tecnológicos aprobados por la Superintendencia de Valores y Seguros; h) Reflejar el capital pagado de la sociedad; i) Adecuar algunas normas estatutarias a cambios legales y reglamentarios; y j) Establecer un texto refundido de los estatutos sociales.

Para estos efectos, se modificaron los artículos cuatro, seis, siete, ocho, nueve, diecisiete, dieciocho, veintidós, veintiséis y el artículo primero transitorio de los estatutos sociales, cuyos textos actuales deben ser sustituidos por los siguientes:

Artículo cuatro. El capital de la Sociedad es la suma de mil setecientos sesenta y tres millones novecientos dieciocho mil cuatrocientos cuarenta y siete pesos dividido en mil millones de acciones nominativas, sin valor nominal, todas de una misma serie y de igual valor.

Artículo seis. La Sociedad será administrada por un Directorio compuesto de ocho miembros titulares dos de los cuales deberán tener el carácter de autónomos. Los directores titulares autónomos tendrán a su vez su respectivo director suplente autónomo. El Directorio durará un periodo de tres años al final de los cuales deberá renovarse totalmente. No se requerirá ser accionista para ser Director. En su primera reunión, después de la Junta Ordinaria de Accionistas, en que se haya efectuado su elección, el Directorio elegirá de entre sus miembros, un Presidente y un Vicepresidente que lo serán también de la Sociedad, los cuales deberán ser elegidos con los quórum establecidos en el artículo noveno de estos estatutos. Los Directores podrán ser reelegidos indefinidamente.

Nuevo artículo siete. Las reuniones del Directorio serán ordinarias y extraordinarias. Las primeras se celebrarán al menos una vez al mes, en las fechas y horas predeterminadas por el propio Directorio, y para su celebración no requerirán de convocatoria especial, pudiendo tratarse en ellas de cualquier asunto que diga relación con la Sociedad. El Presidente deberá enviar a todos los directores que no hubieran participado en el acuerdo respectivo, la información respecto de las fechas y horas predeterminadas para la realización de las reuniones ordinarias, dentro de los tres días siguientes a la fecha en que se adoptó tal acuerdo. Asimismo, cualquier modificación a las fechas y horas predeterminadas para la celebración de las sesiones ordinarias de directorio deberán ser comunicadas mediante carta certificada despachada a aquellos directores que no concurrieron a la adopción de dicho acuerdo de modificación.



Las sesiones extraordinarias serán convocadas especialmente por el Presidente de la Sociedad, por sí o a indicación de un director, previa calificación que el Presidente haga de la necesidad de la reunión, o de dos o más directores, caso en el cual deberá necesariamente citar sin calificación previa. En las sesiones extraordinarias sólo podrán tratarse las materias señaladas específicamente en la citación, la cual se hará por carta certificada despachada con no menos de diez días hábiles de anticipación a la reunión, al domicilio que cada uno de los directores tenga registrado en la Sociedad. En caso que las sesiones extraordinarias fueran citadas por la autoridad reguladora, se estará a los plazos que ella establezca.

Nuevo artículo ocho. Las reuniones de Directorio se constituirán con la asistencia de, a lo menos la mayoría absoluta de los directores en ejercicio. Se entenderá que también están asistentes a la reunión aquellos directores que, a pesar de no encontrarse presentes, estén comunicados simultánea y permanentemente a través de los medios tecnológicos que autorice al efecto la Superintendencia de Valores y Seguros a las sociedades sujetas a su fiscalización conforme al artículo cuarenta y siete de la Ley de Sociedades Anónimas y al artículo ochenta y dos de su Reglamento. Para estos efectos, el Presidente o quien haga sus veces enviará a los demás directores, con a lo menos tres días de anticipación a cada reunión de directorio, la información que les permita comunicarse por tales medios tecnológicos con quienes asistan presencialmente.

Todos los acuerdos del Directorio se adoptarán con el voto conforme de, a lo menos, la mayoría absoluta de los directores asistentes con derecho a voto, salvo respecto de aquellas materias que requieran del quórum indicado en el artículo noveno de estos estatutos. En caso de empate, el voto del Presidente, Vicepresidente o de quien presida la reunión, no tendrá derecho a dirimir, salvo en el caso señalado en el artículo noveno de estos estatutos.

Nuevo artículo nueve. Sujeto a las restricciones legales y reglamentarias aplicables, la adopción de algún acuerdo, referente a cualquiera de estas materias, que no sean de competencia de la Junta de Accionistas, requerirá el voto favorable de al menos seis de los ocho miembros del Directorio:

- (i) Cualquier adquisición (ya sea por adquisición directa o indirecta, fusión, o de otra manera) o venta, transferencia u otras disposiciones respecto de cualquier activo, negocio, operaciones o valores por una suma que en total exceda el valor de US\$ un millón en un año calendario.
- (ii) El otorgamiento de cualquier tipo de prenda, hipoteca u otra garantía (que no sea requerida por ley) respecto de cualquier activo, negocio, operaciones o valores por una suma que en total exceda el valor de US\$ un millón en un año calendario.
- (iii) La adopción, enmienda, modificación o derogación del plan de negocios de la Sociedad o cualquier otro cambio importante en los planes estratégicos a largo plazo de la Sociedad o de cualquiera de sus filiales.
- (iv) Cualquier inversión de capital o serie de inversiones de capital de la Sociedad o sus filiales (tomadas en su conjunto) durante un mismo año calendario que, en su conjunto, (a) superen en más de un diez por ciento las inversiones de capital proyectadas para la Sociedad y sus filiales para dicho año, según lo previsto en el plan de negocios vigente a esa fecha o; (b) superen los US\$ dos millones durante un mismo año calendario, si el plan de negocios vigente a esa fecha no contempla inversiones de capital para ese año;
- (v) La celebración, terminación, enmienda o modificación de cualquier contrato o acuerdo suscrito por la Sociedad o por sus filiales que:
  - implique el pago, o la entrega de bienes o servicios, con un valor de mercado superior a US\$ un millón, durante un mismo año calendario;
  - contengan la obligación de que, directa o indirectamente, la Sociedad deba otorgar cualquier avance, préstamo, extensión de crédito o aporte de capital, u otras inversiones respecto de cualquier persona o entidad, salvo aquellos contratos o acuerdos realizados en el curso ordinario de los negocios con respecto a las actividades de inversión de los fondos que administre la Sociedad;
  - contengan obligaciones que limiten significativamente la posibilidad de que la Sociedad o sus filiales puedan competir u operar en cualquier línea de negocios o área geográfica específica, o la prestación de servicios o compras o ventas sobre una base exclusiva;
  - implique la constitución de una sociedad, asociación, participación en las ganancias, empresa conjunta, o algún acuerdo similar con otra persona o entidad;
  - en los que cualquier entidad estatal, nacional o extranjera, administrativa o judicial sea parte; y
  - sea un convenio o contrato colectivo de trabajo.

- (vi) La celebración, enmienda, modificación, refinanciamiento, o cualquier modificación de las condiciones importantes de algún acuerdo o contrato de deuda.
- (vii) Cualquier cambio sustancial en los principios y/o políticas tributarias o de contabilidad, o en las políticas respecto a los estados financieros de la Sociedad, con excepción de lo requerido por las Normas Internacionales de Información Financiera, los Principios de Contabilidad aplicables en Chile, los principios contables aplicables en cualquier otra jurisdicción en que la Sociedad tenga participación y le sea aplicable, o la ley vigente.
- (viii) Cualquier cambio material relativo al pago de impuestos o elecciones de índole tributaria de la Sociedad, u otro cambio que afecte materialmente cualquier situación reglamentaria o impuesto al que esté sujeto a pagar la Sociedad, excepto cuando ello sea requerido por la ley vigente.
- (ix) Cualquier transacción, conciliación, avenimiento o acuerdo judicial o extrajudicial que implique el pago de una cantidad superior a los US\$ quinientos mil, o que suponga la imposición de medidas cautelares u otra medida no pecuniaria, o que suponga la admisión de cualquier violación de la ley o de algún delito por parte de la Sociedad.
- (x) Cualquier cambio en la declaración o pago de cualquier dividendo que modifique la política de dividendos adoptada por la Sociedad.
- (xi) El nombramiento o la modificación de cualquiera de las condiciones esenciales de trabajo del Gerente General, Gerente de Finanzas, Gerente de Inversiones o del Presidente del Directorio de la Sociedad.
- (xii) Cualquier acuerdo o decisión material relativa a cualquier asunto tributario, incluyendo las auditorías y los temas contenciosos tributarios.
- (xiii) Cualquier asunto que requiera un quórum superior al de la mayoría de los miembros del Directorio, conforme a la Ley sobre Sociedades Anónimas, el decreto ley tres mil quinientos u otras leyes aplicables.

Respecto de las cantidades expresadas en dólares de los Estados Unidos de América se estará a su equivalente en otras monedas de ser necesario.

Respecto de acuerdos necesarios para dar cumplimiento a requerimientos legales o de una autoridad gubernamental, en caso que no se haya podido alcanzar un acuerdo con el quórum establecido en este artículo o por haberse producido un empate en primera votación, la materia podrá ser nuevamente sometida a la aprobación del Directorio -en la misma sesión o en una posterior- y sólo bajo estas circunstancias podrá ser aprobada con la mayoría absoluta de los directores asistentes con derecho a voto, y en caso de empate, el voto del Presidente, Vicepresidente o de quien haga sus veces dirimirá.

Nuevo artículo diecisiete. No obstante lo dispuesto en el artículo anterior, requerirán del voto conforme de las dos terceras partes de las acciones emitidas con derecho a voto, los acuerdos relativos a las siguientes materias:

- (i) La fusión o integración de la Sociedad con otra persona o entidad;
- (ii) La disolución, reestructuración u otra reorganización de la Sociedad;
- (iii) La reforma de los estatutos de la Sociedad;
- (iv) El otorgamiento de garantías reales o personales para caucionar obligaciones de terceros, excepto si éstos fueran sociedades filiales, en cuyo caso la aprobación del directorio será suficiente;
- (v) Cualquier nombramiento o remoción de los auditores independientes de la Sociedad, excepto cuando sea requerido por ley;
- (vi) Cualquier modificación de la política de dividendos y/o cualquier declaración o pago de dividendo que no se ajuste a la política de dividendos aprobada por la Sociedad; y
- (vii) Cualquier asunto que requiera un quórum superior al de la mayoría de los accionistas, conforme a la Ley sobre Sociedades Anónimas, el decreto ley tres mil quinientos u otras leyes aplicables.

Nuevo artículo dieciocho. En la Junta los accionistas tendrán derecho a un voto por acción que posean o representen, pudiendo, sólo en caso de elección de directores, acumular sus votos a favor de una sola persona o distribuirlos en la forma que estimen conveniente.

Nuevo artículo veintidós. La Junta Ordinaria de Accionistas nombrará anualmente una empresa de auditoría externa regida por el Título XXVIII de la Ley número dieciocho mil cuarenta y cinco de Mercado de Valores a fin de fiscalizar y examinar la contabilidad, inventario, balance y otros estados financieros de la Sociedad; e informar por escrito a la próxima Junta sobre el cumplimiento de su mandato.

Nuevo artículo veintiséis. Salvo respecto de disputas entre accionistas que hubieren pactado algo distinto, las diferencias que ocurran entre los accionistas en su calidad de tales, o entre éstos y la Sociedad o sus administradores, con motivo de la aplicación o interpretación del presente estatuto, ya sea durante la vigencia de la Sociedad o durante su liquidación, serán resueltas, conforme al Reglamento Procesal de Arbitraje del Centro de Arbitraje y Mediación de Santiago, vigente al momento de solicitarlo, por un árbitro mixto que actuará como árbitro arbitrador en cuanto al procedimiento y de derecho en cuanto al fallo, seguido en Santiago.

El árbitro será designado, a solicitud escrita de cualquiera de las partes, por la Cámara de Comercio de Santiago A.G. /la “Cámara”/, conforme al Reglamento del Centro de Arbitrajes y Mediaciones de la Cámara, el que se considera para todos los efectos como parte integrante del presente instrumento y que se declara conocer y aceptar.- Los accionistas confieren mandato especial irrevocable a la Cámara para que, a solicitud escrita de cualquiera de ellos, designe al árbitro mixto de entre los integrantes del cuerpo arbitral del Centro de Arbitrajes y Mediaciones de esa Cámara.

El árbitro queda especialmente facultado para resolver todo asunto relacionado con su competencia y/o jurisdicción.

Artículo primero transitorio: La próxima Junta Ordinaria de Accionistas de la Sociedad deberá proceder a la elección de los ocho miembros titulares y los dos suplentes del directorio, de conformidad a lo establecido en el artículo sexto de estos estatutos.

En caso que a la fecha de celebración de la Junta Ordinaria de Accionistas, la reforma a los estatutos acordada en la Junta Extraordinaria de Accionistas celebrada con fecha veintiuno de abril de dos mil dieciséis, aún no hubiere sido aprobada por la autoridad regulatoria o no se hubiere dado cumplimiento aún a las formalidades legales correspondientes para su entrada en vigencia, la mencionada Junta Ordinaria deberá proceder a la elección del directorio de conformidad a los estatutos vigentes a la fecha de celebración de la respectiva Junta Ordinaria de Accionistas y adicionalmente proceder a la elección de los miembros del Directorio que entrará en vigencia una vez materializada la reforma de estatutos señalada. El directorio con la incorporación del octavo miembro del directorio entrará en funciones una vez obtenida la aprobación regulatoria y cumplidas las formalidades legales necesarias para la entrada en vigencia de los nuevos estatutos.

Santiago, 17 de junio de 2016.- Osvaldo Macías Muñoz, Superintendente de Pensiones.

Ministerio de Transportes y Telecomunicaciones

SUBSECRETARÍA DE TELECOMUNICACIONES

(IdDO 1037329)

OTORGA CONCESIÓN DE RADIODIFUSIÓN SONORA EN FRECUENCIA MODULADA PARA LA LOCALIDAD DE PARGUA

Santiago, 6 de abril de 2016.- Con esta fecha se ha decretado lo que sigue: Núm. 63.

Vistos:

- a) El decreto ley N° 1.762, de 1977, que creó la Subsecretaría de Telecomunicaciones, en adelante la Subsecretaría;
- b) La Ley N° 18.168, General de Telecomunicaciones, en adelante la ley;
- c) La resolución N° 1.600, de 2008, de la Contraloría General de la República, que fija normas sobre exención del trámite de toma de razón;
- d) El decreto supremo N° 126, de 1997, modificado por el decreto supremo N° 23, de 2011, ambos del Ministerio de Transportes y Telecomunicaciones, que aprobó el Reglamento de Radiodifusión Sonora;
- e) El decreto supremo N° 103, de 2008, del Ministerio de Transportes y Telecomunicaciones;
- f) La resolución exenta N° 36, de 1987, de la Subsecretaría, que fijó norma sobre requisitos básicos de las estaciones de radiodifusión sonora;
- g) La resolución exenta N° 479, de 1999, y sus modificaciones, de la Subsecretaría, que Fijó Norma Técnica para el Servicio de Radiodifusión Sonora;
- h) La resolución exenta N° 2.315, de 26.02.2015, de la Subsecretaría, que aprobó las Bases del Concurso Público de Radiodifusión Sonora, correspondiente al primer cuatrimestre de 2015.

Considerando:

- a) El llamado a concurso público para el otorgamiento de concesiones de radiodifusión sonora, efectuado por el Ministerio de Transportes y Telecomunicaciones, publicado en el Diario Oficial N° 41.057, de 15.01.2015;
- b) Lo solicitado por la interesada mediante ingreso Subtel N° 58.961, de 06.04.2015;
- c) Lo informado por la Subsecretaría mediante memorándum N° 83/C, de 10.06.2015;
- d) Lo dispuesto en el inciso 6° del artículo 13 A de la ley;
- e) La resolución exenta N° 5.648, de 16.10.2015, del Ministerio de Transportes y Telecomunicaciones, que asignó la concesión de radiodifusión sonora en Frecuencia Modulada, para la localidad de Pargua, X Región, a Sociedad El Insular Limitada;
- f) Que no se dedujo reclamación en contra de la resolución exenta que asignó la concesión, y en uso de mis atribuciones,

Decreto:

1.- Otórgase una concesión de radiodifusión sonora en Frecuencia Modulada para la localidad de Pargua, X Región, a Sociedad El Insular Limitada, RUT N° 76.428.383-K, con domicilio en Inés de Bazán N° 819, Villa Alonso de Ercilla, comuna de Castro, X Región, en adelante la concesionaria.

2.- Apruébase el proyecto técnico contenido en la solicitud de concesión presentada por la concesionaria. La documentación respectiva quedará archivada en la Subsecretaría.

3.- Facúltase a la concesionaria para instalar, operar y explotar la estación de radiodifusión sonora en frecuencia modulada, señal distintiva XQD-686, cuyos elementos de la esencia de la concesión, características técnicas y ubicación de las instalaciones de la radioemisora serán los que a continuación se indican:

ELEMENTOS DE LA ESENCIA DE LA CONCESIÓN

- Tipo de servicio : Radiodifusión Sonora en Frecuencia Modulada.
- Zona de servicio : Localidad de Pargua, X Región. Superficie delimitada por una intensidad de campo mayor o igual que 54 dB (µV/m), referida al punto de emisión de la señal.
- Período de la concesión : 25 años.
- Plazo inicio de obras : 10 días.
- Plazo término de obras : 29 días.
- Plazo inicio de transmisiones : 60 días.
- Potencia : 100 W.
- Frecuencia : 91,1 MHz.

CARACTERÍSTICAS TÉCNICAS DE LAS INSTALACIONES

- Tipo de emisión : 180KF8EHF
- Desviación máxima : ±75 kHz
- Diagrama de radiación : Direccional.
- Ganancia : 8,52 dBd de ganancia máxima.
- Polarización : Vertical.
- Tipo de antenas : Dipolo Vertical.
- N° Antenas : 4.
- Altura del centro de radiación : 28,5 m.
- Pérdidas en cables, conectores y otros : 2,74 dB.
- Diagrama de radiación horizontal de acuerdo a la siguiente tabla:

Radial	0°	20°	40°	60°	80°	100°	120°	140°	160°
Pérd. por lóbulo (dB)	0,38	0,81	1,24	1,7	2,24	3	3,7	4,17	4,44
Radial	180°	200°	220°	240°	260°	280°	300°	320°	340°
Pérd. por lóbulo (dB)	4,17	3,7	3	2,24	1,7	1,24	0,81	0,38	0

UBICACIÓN DE LAS INSTALACIONES

- Ubicación del Estudio, Planta Transmisora y Sistema Radiante : Esmeralda s/n, Pargua, comuna de Calbuco, X Región.
- Coordenadas geográficas : 41°47'20" Latitud Sur. 73°27'36" Longitud Oeste. Datum WGS84.



4.- Los plazos de inicio y término de obras, de inicio de servicio, se contarán a partir de la publicación en el Diario Oficial del presente decreto.

5.- El presente decreto de otorgamiento deberá publicarse en el Diario Oficial dentro del plazo de 30 días hábiles, contados desde que la Subsecretaría le notifique a la concesionaria que el decreto fue totalmente tramitado por la Contraloría General de la República. La no publicación de éste dentro del plazo indicado, producirá la extinción de la concesión por el solo ministerio de la ley.

6.- La concesionaria no podrá iniciar los servicios sin que las obras e instalaciones hayan sido previamente autorizadas por la Subsecretaría. Para tales efectos, la concesionaria deberá solicitar por escrito la recepción de sus obras e instalaciones, la que se otorgará al comprobarse que éstas se encuentran correctamente ejecutadas y que corresponden al respectivo proyecto técnico aprobado.

7.- La concesionaria estará afecta al pago de derechos por la utilización del Espectro Radioeléctrico, a contar de la fecha en que se le notifique por carta certificada que el presente decreto se encuentra totalmente tramitado por la Contraloría General de la República.

8.- Es obligación de la concesionaria el conocimiento y cumplimiento de las disposiciones de la ley, reglamentos, normas técnicas y sus modificaciones, en lo que le sean aplicables.

Anótese, comuníquese, tómese razón, notifíquese a la interesada y publíquese en el Diario Oficial.- Por orden de la Presidenta de la República, Andrés Gómez-Lobo Echenique, Ministro de Transportes y Telecomunicaciones.

Lo que transcribo para su conocimiento.- Saluda atentamente a Ud., Enoc Araya Castillo, Jefe División Concesiones.

(IdDO 1037144)

**MODIFICA CONCESIÓN DE RADIODIFUSIÓN SONORA EN FRECUENCIA MODULADA PARA LA LOCALIDAD DE SAN FELIPE**

Santiago, 18 de mayo de 2016.- Con esta fecha se ha decretado lo que sigue: Núm. 85.

Vistos:

a) El decreto ley N° 1.762, de 1977, que creó la Subsecretaría de Telecomunicaciones, en adelante la Subsecretaría;

b) La Ley N° 18.168, General de Telecomunicaciones, en adelante la ley;

c) La resolución N° 1.600, de 2008, de la Contraloría General de la República, que fija normas sobre exención del trámite de toma de razón;

d) El decreto supremo N° 126, de 1997, modificado por decreto supremo N° 23, de 2011, ambos del Ministerio de Transportes y Telecomunicaciones, que aprobó el Reglamento de Radiodifusión Sonora;

e) El decreto supremo N° 103, de 2008, del Ministerio de Transportes y Telecomunicaciones, y

f) El decreto supremo N° 307, de 05.06.1998, que otorgó la concesión, transferida a su actual titular mediante decreto supremo N° 148, de 13.11.2009, ambos del Ministerio de Transportes y Telecomunicaciones.

Considerando:

a) La solicitud de autorización previa para transferir la concesión, otorgada mediante decreto supremo indicado en la letra f) de los Vistos, ingreso Subtel N° 208.765, de 30.10.2015, complementada mediante ingreso Subtel N° 251.775, de 27.11.2015;

b) El informe favorable de la Fiscalía Nacional Económica, notificado mediante ingreso Subtel N° 249.647, de 26.11.2015, de conformidad a lo dispuesto en el inciso segundo del artículo 38° de la ley N° 19.733, de 2001;

c) La resolución exenta N° 6.549, de 18.12.2015, que autorizó previamente la transferencia;

d) El instrumento privado de fecha 13.01.2016;

e) La solicitud de modificación por cambio de titular de la concesión, ingreso Subtel N° 9.032, de 21.01.2016, y en uso de mis atribuciones,

Decreto:

1. Modifícase la concesión de Radiodifusión Sonora en Frecuencia Modulada, señal distintiva XQB-205, para la localidad de San Felipe, V Región, cuyo titular es la Sociedad José Enrique Gaete y Compañía Limitada, RUT N° 78.823.140-7, según consta en el decreto supremo indicado en la letra f) de los Vistos, en el sentido que el nuevo titular es la sociedad Comercial e Inmobiliaria The Recess Limitada, RUT N° 76.416.259-5, con domicilio en Villa Las Acacias, II Etapa, Pasaje 2, Casa N° 100, comuna de San Felipe, V Región.

2. La nueva concesionaria gozará de los mismos derechos y estará afecta a las mismas responsabilidades que su antecesora en la concesión.

3. El presente decreto de modificación debe publicarse en el Diario Oficial dentro del plazo de 30 días hábiles, contados desde su notificación al nuevo titular. La no publicación de éste dentro del plazo indicado, producirá la extinción de dicho acto administrativo por el solo ministerio de la ley, sin necesidad de declaración alguna, de conformidad a lo previsto en el inciso final del artículo 23 de la ley.

4. Es obligación de la nueva concesionaria el conocimiento y cumplimiento de las disposiciones de la ley, reglamentos, normas técnicas y modificaciones, en lo que le sean aplicables.

Anótese, tómese razón, comuníquese, notifíquese a la interesada y publíquese en el Diario Oficial.- Por orden de la Presidenta de la República, Andrés Gómez-Lobo Echenique, Ministro de Transportes y Telecomunicaciones.

Lo que transcribo para su conocimiento.- Saluda atentamente a Ud., Enoc Araya Castillo, Jefe División Concesiones.

(IdDO 1036979)

**MODIFICA CONCESIÓN DE SERVICIO PÚBLICO TELEFÓNICO A LA EMPRESA COMUNICACIÓN Y TELEFONÍA RURAL S.A.**

Santiago, 9 de mayo de 2016.- Con esta fecha se ha decretado lo que sigue: Núm. 199 exento.

Vistos:

- a) El decreto ley N° 1.762 de 1977, que creó la Subsecretaría de Telecomunicaciones, en adelante la Subsecretaría.
- b) La Ley N°18.168, General de Telecomunicaciones, en adelante la ley.
- c) La resolución N° 1.600, de 2008, de la Contraloría General de la República, que Fija Normas sobre Exención del Trámite de Toma de Razón.
- d) El decreto supremo N° 103, de 2008, del Ministerio de Transportes y Telecomunicaciones.
- e) El decreto supremo N° 81, de 1997, del Ministerio de Transportes y Telecomunicaciones, que otorgó la concesión y sus posteriores modificaciones.

Considerando:

- a) Lo solicitado por la interesada mediante ingreso Subtel 272.060 de 24.12.2015, complementada por ingreso Subtel N° 15.441 de 03.02.2016.
- b) La solicitud de autorización provisoria de la modificación de concesión indicada en la letra precedente, ingreso Subtel N° 272.076 de 24.12.2015, por cuyo intermedio la interesada expuso los fundamentos de su petición, en torno a la gravedad y urgencia que justifican acceder a ella. Autorizada a través de resolución exenta N°606, de 2016.
- c) Que no se presentaron oposiciones a la publicación en extracto de la solicitud de modificación de concesión.

Decreto:

Modifícase la concesión de Servicio Público Telefónico, cuyo actual titular es la empresa Comunicación y Telefonía Rural S.A., RUT N° 96.756.060-K, con domicilio en Av. Del Valle N° 928, Of. 101, Huechuraba, Región Metropolitana, en adelante la concesionaria, en el sentido que se indica en los numerandos siguientes:

1. Modificar la ubicación y coordenadas geográficas de una (1) Estación autorizada mediante el decreto supremo N° 81, de 1997.

Características tipo de soporte												
Nombre		Estructura		Altura (m)		Capacidad de Colocalización						
Ranquillo Alto		Torre Autosoportada		42		3						
Código Soporte	Nombre	Dirección	Comuna	Región	Coordenadas Geográficas (Datum WGS84)							Etapa
					Latitud S.			Longitud O.				
					grad	min	seg	grad	min	seg		
21405	Ranquillo Alto	Ruta S-196, S/N	Nueva Imperial	9	38	41	12,9	73	1	17,4	1	

La estación se conectará a la red existente, a través de medios propios o de terceros debidamente autorizados.

Las demás características técnicas, no consideradas en la presente solicitud de modificación, permanecerán inalterables, de conformidad al decreto señalado precedentemente, del Ministerio de Transportes y Telecomunicaciones.

2. Los plazos máximos se indican a continuación.

Etapas	Inicio de Obras	Término de Obras	Inicio de Servicio	Observación
1	1 [mes]	23 [meses]	24 [meses]	Todos estos plazos están referidos a la fecha de publicación en el Diario Oficial del presente Decreto.

3. Apruébase el proyecto técnico presentado por la concesionaria, en lo relacionado con los sistemas y equipos de telecomunicaciones autorizados en el presente decreto, conforme a las disposiciones técnico legales que rigen el servicio de telecomunicaciones concedido. La documentación respectiva quedará archivada en la Subsecretaría de Telecomunicaciones.

4. La presente modificación debe entenderse sin perjuicio de la aplicación al caso de la normativa de Vivienda y Urbanismo correspondiente y vigente al momento del presente acto administrativo.

5. La resolución exenta N° 606 de 2016, que autorizó provisoriamente la modificación de la concesión, dictada por el Ministerio de Transportes y Telecomunicaciones, se extinguirá al momento de la publicación del presente decreto en el Diario Oficial.

6. Es obligación de la concesionaria el conocimiento y cumplimiento de las disposiciones legales, reglamentarias y técnicas que regulan las telecomunicaciones, en lo que le sean aplicables.

Anótese, comuníquese, notifíquese a la interesada y publíquese en el Diario Oficial.- Por orden de la Presidenta de la República, Andrés Gómez-Lobo Echenique, Ministro de Transportes y Telecomunicaciones.

Lo que transcribo para su conocimiento.- Saluda atentamente a Ud., Enoc Araya Castillo, Jefe División Concesiones.

(IdDO 1036975)

MODIFICA CONCESIÓN DE SERVICIO PÚBLICO TELEFÓNICO A LA EMPRESA COMUNICACIÓN Y TELEFONÍA RURAL S.A.

Santiago, 9 de mayo de 2016.- Con esta fecha se ha decretado lo que sigue:  
Núm. 200 exento.

Vistos:

- a) El decreto ley N° 1.762, de 1977, que creó la Subsecretaría de Telecomunicaciones, en adelante la Subsecretaría.
- b) La Ley N° 18.168, General de Telecomunicaciones, en adelante la ley.
- c) La resolución N° 1.600, de 2008, de la Contraloría General de la República, que fija Normas sobre Exención del Trámite de Toma de Razón.
- d) El decreto supremo N° 103, de 2008, del Ministerio de Transportes y Telecomunicaciones.
- e) El decreto supremo N° 155, de 1996, del Ministerio de Transportes y Telecomunicaciones, que otorgó la concesión, y sus posteriores modificaciones.

Considerando:

- a) Lo solicitado por la interesada mediante ingreso Subtel 272.064 de 24.12.2015, complementada por ingreso Subtel N° 15.441 de 03.02.2016.
- b) La solicitud de autorización provisoria de la modificación de concesión indicada en la letra precedente, ingreso Subtel N° 272.080 de 24.12.2015, por cuyo intermedio la interesada expuso los fundamentos de su petición, en torno a la gravedad y urgencia que justifican acceder a ella. Autorizada a través de resolución exenta N° 605, de 2016.
- c) Que no se presentaron oposiciones a la publicación en extracto de la solicitud de modificación de concesión.

Decreto:

Modifícase la concesión de Servicio Público Telefónico, cuyo actual titular es la empresa Comunicación y Telefonía Rural S.A., RUT N° 96.756.060-K, con domicilio en Av. Del Valle N° 928, Of. 101, Huechuraba, Región Metropolitana, en adelante la concesionaria, en el sentido que se indica en los numerandos siguientes:

1. Modificar la ubicación y coordenadas geográficas de cinco (5) estaciones autorizadas mediante decreto supremo N° 155, de 1996.

Características tipo de soporte			
Nombre	Estructura	Altura (m)	Capacidad de Colocalización
Agua Buena II	Torres Autosoportada	48	3
Coligual	Torres Autosoportada	42	3
Los Chilcos	Torres Autosoportada	36	3
Santa Elisa-Cosmuco	Torres Autosoportada	42	3
Vivanco	Torres Autosoportada	36	3

Código Soporte	Nombre	Dirección	Comuna	Región	Coordenadas Geográficas (Datum WGS84)						Etapas
					Latitud S.			Longitud O.			
					grad	min	seg	grad	min	seg	
21396	Agua Buena II	Ruta 215, S/N	Osorno	10	40	35	32	72	56	26,5	1
21397	Coligual	Ruta U-736, S/N	Purranque	10	40	55	21,7	73	29	13,4	2
21398	Los Chilcos	Ruta T-75, S/N	La Unión	14	40	15	8,64	72	42	39,9	3
21399	Santa Elisa-Cosmuco	Ruta T-720, S/N	La Unión	14	40	10	17,69	73	10	55,2	4
21400	Vivanco	Ruta T-853, S/N	Río Bueno	14	40	22	27,1	72	37	2,28	5

Las estaciones se conectarán a la red existente, a través de medios propios o de terceros debidamente autorizados.

Las demás características técnicas, no consideradas en la presente solicitud de modificación, permanecerán inalterables, de conformidad al decreto señalado precedentemente, del Ministerio de Transportes y Telecomunicaciones.

2. Los plazos máximos se indican a continuación:

Etapas	Inicio de Obras	Término de Obras	Inicio de Servicio	Observación
1 a 5	1 [mes]	23 [meses]	24 [meses]	Todos estos plazos están referidos a la fecha de publicación en el Diario Oficial del presente Decreto.

3. Apruébase el proyecto técnico presentado por la concesionaria, en lo relacionado con los sistemas y equipos de telecomunicaciones autorizados en el presente decreto, conforme a las disposiciones técnico legales que rigen el servicio de telecomunicaciones concedido. La documentación respectiva quedará archivada en la Subsecretaría de Telecomunicaciones.

4. La presente modificación debe entenderse sin perjuicio de la aplicación al caso de la normativa de Vivienda y Urbanismo correspondiente y vigente al momento del presente acto administrativo.

5. La resolución exenta N° 605, de 2016, que autorizó provisoriamente la modificación de la concesión, dictada por el Ministerio de Transportes y Telecomunicaciones, se extinguirá al momento de la publicación del presente decreto en el Diario Oficial.

6. Es obligación de la concesionaria el conocimiento y cumplimiento de las disposiciones legales, reglamentarias y técnicas que regulan las telecomunicaciones, en lo que le sean aplicables.

Anótese, comuníquese, notifíquese a la interesada y publíquese en el Diario Oficial.- Por orden de la Presidenta de la República, Andrés Gómez-Lobo Echenique, Ministro de Transportes y Telecomunicaciones.

Lo que transcribo para su conocimiento.- Saluda atentamente a Ud., Enoc Araya Castillo, Jefe División Concesiones.

(IdDO 1036976)

MODIFICA CONCESIÓN DE SERVICIO PÚBLICO TELEFÓNICO A LA EMPRESA COMUNICACIÓN Y TELEFONÍA RURAL S.A.

Santiago, 9 de mayo de 2016.- Con esta fecha se ha decretado lo que sigue:  
Núm. 201 exento.

Vistos:

- a) El decreto ley N° 1.762, de 1977, que creó la Subsecretaría de Telecomunicaciones, en adelante la Subsecretaría.
- b) La Ley N° 18.168, General de Telecomunicaciones, en adelante la ley.
- c) La resolución N° 1.600, de 2008, de la Contraloría General de la República, que Fija Normas sobre Exención del Trámite de Toma de Razón.
- d) El decreto supremo N° 103, de 2008, del Ministerio de Transportes y Telecomunicaciones.
- e) El decreto supremo N° 153, de 1996, del Ministerio de Transportes y Telecomunicaciones, que otorgó la concesión y sus posteriores modificaciones.



Considerando:

a) Lo solicitado por la interesada mediante ingreso Subtel 272.063 de 24.12.2015, complementada por ingreso Subtel N° 15.441 de 03.02.2016.

b) La solicitud de autorización provisoria de la modificación de concesión indicada en la letra precedente, ingreso Subtel N° 272.079 de 24.12.2015, por cuyo intermedio la interesada expuso los fundamentos de su petición, en torno a la gravedad y urgencia que justifican acceder a ella. Autorizada a través de resolución exenta N° 603, de 2016.

c) Que no se presentaron oposiciones a la publicación en extracto de la solicitud de modificación de concesión.

Decreto:

Modifícase la concesión de Servicio Público Telefónico, cuyo actual titular es la empresa Comunicación y Telefonía Rural S.A., RUT N° 96.756.060-K, con domicilio en Av. Del Valle N° 928, Of. 101, Huechuraba, Región Metropolitana, en adelante la concesionaria, en el sentido que se indica en los numerandos siguientes:

1. Modificar la ubicación y coordenadas geográficas de una (1) estación autorizada mediante el decreto supremo N° 153, de 1996.

Características tipo de soporte											
Nombre		Estructura		Altura (m)		Capacidad de Colocalización					
Arco Iris		Autosoportada		36		3					
Código Soporte	Nombre	Dirección	Comuna	Región	Coordenadas Geográficas (Datum WGS84)						Etapa
					Latitud S.			Longitud O.			
					grad	min	seg	grad	min	seg	
21413	Arco Iris	Los Gladiolos, sitio 2, Población Arco Iris	Paillaco	14	40	7	44,4	72	44	19,32	1

La estación se conectará a la red existente, a través de medios propios o de terceros debidamente autorizados.

Las demás características técnicas, no consideradas en la presente solicitud de modificación, permanecerán inalterables, de conformidad al decreto señalado precedentemente, del Ministerio de Transportes y Telecomunicaciones.

2. Los plazos máximos se indican a continuación:

Etapa	Inicio de Obras	Término de Obras	Inicio de Servicio	Observación
1	1 [mes]	23 [meses]	24 [meses]	Todos estos plazos están referidos a la fecha de publicación en el Diario Oficial del presente Decreto.

3. Apruébase el proyecto técnico presentado por la concesionaria, en lo relacionado con los sistemas y equipos de telecomunicaciones autorizados en el presente decreto, conforme a las disposiciones técnico legales que rigen el servicio de telecomunicaciones concedido. La documentación respectiva quedará archivada en la Subsecretaría de Telecomunicaciones.

4. La presente modificación debe entenderse sin perjuicio de la aplicación al caso de la normativa de Vivienda y Urbanismo correspondiente y vigente al momento del presente acto administrativo.

5. La resolución exenta N° 603, de 2016, que autorizó provisoriamente la modificación de la concesión, dictada por el Ministerio de Transportes y Telecomunicaciones, se extinguirá al momento de la publicación del presente decreto en el Diario Oficial.

6. Es obligación de la concesionaria el conocimiento y cumplimiento de las disposiciones legales, reglamentarias y técnicas que regulan las telecomunicaciones, en lo que le sean aplicables.

Anótese, comuníquese, notifíquese a la interesada y publíquese en el Diario Oficial.- Por orden de la Presidenta de la República, Andrés Gómez-Lobo Echenique, Ministro de Transportes y Telecomunicaciones.

Lo que transcribo para su conocimiento.- Saluda atentamente a Ud., Enoc Araya Castillo, Jefe División Concesiones.

(IdDO 1037364)

**MODIFICA CONCESIÓN DE SERVICIO INTERMEDIO DE TELECOMUNICACIONES, QUE ÚNICAMENTE PROVEA INFRAESTRUCTURA FÍSICA PARA TELECOMUNICACIONES, A LA EMPRESA ATC SITIOS DE CHILE S.A.**

Santiago, 11 de mayo de 2016.- Con esta fecha se ha decretado lo que sigue: Núm. 211 exento.

Vistos:

a) El decreto ley N° 1.762 de 1977, que creó la Subsecretaría de Telecomunicaciones, en adelante la Subsecretaría.

- b) La Ley N° 18.168, General de Telecomunicaciones, en adelante la ley.
- c) El decreto supremo N° 103 de 2008, del Ministerio de Transportes y Telecomunicaciones.
- d) El decreto supremo N° 99 de 2012, del Ministerio de Transportes y Telecomunicaciones, que fija el reglamento que establece los requisitos para obtener, instalar, operar y explotar concesiones de servicios intermedios de telecomunicaciones que únicamente provean infraestructura física para telecomunicaciones.
- e) El decreto supremo N° 56 de 2013, del Ministerio de Transportes y Telecomunicaciones, que otorgó la concesión.
- f) La resolución exenta N° 3.774, de 2012, de la Subsecretaría.
- g) La resolución N° 1.600 de 2008, de la Contraloría General de la República, que Fija Normas sobre Exención del Trámite de Toma de Razón.

Considerando:

a) Lo solicitado por la interesada mediante ingreso Subtel N° 70.649 de 16.06.2014, complementado mediante ingreso Subtel N° 146.476 de 17.12.2014.

b) Que no se presentaron oposiciones a la publicación en extracto de la solicitud de modificación de concesión.

Decreto:

Modifícase la concesión de Servicio Intermedio de Telecomunicaciones, que únicamente provea infraestructura física para telecomunicaciones, cuyo titular es la empresa ATC Sitios de Chile S.A., RUT N° 76.101.962-7, con domicilio en Cerro El Plomo N° 5420, oficina N° 405, comuna de Las Condes, Región Metropolitana, en adelante la concesionaria, en el sentido que se indica en los numerandos siguientes.

1. Autorízase a la concesionaria para instalar, operar y explotar una (1) torre de telecomunicaciones, destinada a soportar sistemas radiantes, según se indica a continuación:

Características tipo de soporte										
Nombre		Tipo Estructura		Altura (Metros)		Capacidad de Colocalización				
Oscar Granadino Yañez – Los Andes		Monoposte		24		3				
Ubicación de torres de telecomunicaciones										
Código Soporte	Nombre	Dirección	Comuna	Reg.	Coordenadas Geográficas (Datum WGS 84)					
					Latitud S.			Longitud O.		
					grad	min	seg	grad	min	seg
20228	Oscar Granadino Yañez – Los Andes	Lote 4 PC 1 HJ Bellavista Rol 504-1	Los Andes	5	32	49	47,3	70	34	30,3

2. Los plazos máximos se indican a continuación:

Inicio Obras	Término Obras	Inicio Servicio	Observación
30 [días]	45 [días]	76 [días]	Todos estos plazos están referidos a la fecha de publicación en el Diario Oficial del presente Decreto.

3. Apruébase el proyecto técnico base de la solicitud presentado por la concesionaria, conforme a las disposiciones técnico legales que rigen el servicio de telecomunicaciones concedido. La documentación respectiva quedará archivada en la Subsecretaría de Telecomunicaciones.

4. La presente modificación debe entenderse sin perjuicio de la aplicación al caso de la normativa de Vivienda y Urbanismo correspondiente y vigente al momento del presente acto administrativo.

5. Es obligación de la concesionaria el conocimiento y cumplimiento de las disposiciones legales, reglamentarias y técnicas que regulan las telecomunicaciones, en lo que le sean aplicables.

Anótese, notifíquese a la interesada y publíquese en el Diario Oficial.- Por orden de la Presidenta de la República, Andrés Gómez-Lobo Echenique, Ministro de Transportes y Telecomunicaciones.

Lo que transcribo para su conocimiento.- Saluda atentamente a Ud., Enoc Araya Castillo, Jefe División Concesiones.

(IdDO 1037363)

**MODIFICA CONCESIÓN DE SERVICIO INTERMEDIO DE TELECOMUNICACIONES, QUE ÚNICAMENTE PROVEA INFRAESTRUCTURA FÍSICA PARA TELECOMUNICACIONES, A LA EMPRESA ATC SITIOS DE CHILE S.A.**

Santiago, 11 de mayo de 2016.- Con esta fecha se ha decretado lo que sigue: Núm. 212 exento.

Vistos:

a) El decreto ley N° 1.762 de 1977, que creó la Subsecretaría de Telecomunicaciones, en adelante la Subsecretaría.

- b) La Ley N° 18.168, General de Telecomunicaciones, en adelante la ley.
- c) El decreto supremo N° 103 de 2008, del Ministerio de Transportes y Telecomunicaciones.
- d) El decreto supremo N° 99 de 2012, del Ministerio de Transportes y Telecomunicaciones, que fija el reglamento que establece los requisitos para obtener, instalar, operar y explotar concesiones de servicios intermedios de telecomunicaciones que únicamente provean infraestructura física para telecomunicaciones.
- e) El decreto supremo N° 56 de 2013, del Ministerio de Transportes y Telecomunicaciones, que otorgó la concesión.
- f) La resolución exenta N° 3.774 de 2012, de la Subsecretaría.
- g) La resolución N° 1.600 de 2008, de la Contraloría General de la República, que Fija Normas sobre Exención del Trámite de Toma de Razón.

Considerando:

- a) Lo solicitado por la interesada mediante ingreso Subtel N° 16.144 de 04.02.2016.
- b) Que la solicitud modifica elementos de la concesión no contemplados en el inciso quinto del artículo 14° de la Ley, por lo que en la especie no son aplicables las normas de los artículos 15° y 16° de la misma, es decir, no requiere de publicación del extracto de la solicitud.

Decreto:

Modifícase la concesión de Servicio Intermedio de Telecomunicaciones, que únicamente provea infraestructura física para telecomunicaciones, cuyo titular es la empresa ATC Sitios de Chile S.A., RUT N° 76.101.962-7, con domicilio en Cerro El Plomo N° 5420, oficina N° 405, comuna de Las Condes, Región Metropolitana, en adelante la concesionaria, en el sentido que se indica en los numerandos siguientes.

1. Autorízase a la concesionaria para modificar su concesión, individualizada en la letra e) de los Vistos, en el sentido de incorporar infraestructura física ya autorizada, conforme al decreto que se detalla en el siguiente cuadro:

Ubicación de infraestructura física de telecomunicaciones											Decreto que autoriza infraestructura /Fecha
Código Soporte	Nombre	Dirección	Comuna	Reg.	Coordenadas Geográficas (Datum WGS84)						
					Latitud S.			Longitud O.			
					grad	min	seg	grad	min	seg	
21454	Illapel	Freire N°237	Illapel	04	31	37	55,88	71	10	1,13	182 de 03.07.1991

Las características técnicas de las instalaciones corresponden a torres soportes de antenas y sistemas radiantes conforme ya fueron autorizados. Dado que las mismas ya se encuentran instaladas no existen plazos involucrados.

2. Apruébase el proyecto técnico base de la solicitud presentado por la concesionaria, conforme a las disposiciones técnico legales que rigen el servicio de telecomunicaciones concedido. La documentación respectiva quedará archivada en la Subsecretaría de Telecomunicaciones.

3. Es obligación de la concesionaria el conocimiento y cumplimiento de las disposiciones legales, reglamentarias y técnicas que regulan las telecomunicaciones, en lo que le sean aplicables.

Anótese, notifíquese a la interesada y publíquese en el Diario Oficial.- Por orden de la Presidenta de la República, Andrés Gómez-Lobo Echenique, Ministro de Transportes y Telecomunicaciones.

Lo que transcribo para su conocimiento.- Saluda atentamente a Ud., Enoc Araya Castillo, Jefe División Concesiones.

Solicitudes de Telecomunicaciones

(IdDO 1037368)  
EXTRACTO 14-SP147382

Se ha recibido en la Subsecretaría de Telecomunicaciones una solicitud, presentada por la empresa **ATC SITIOS DE CHILE S.A.**, RUT N° 76.101.962-7, con domicilio en Cerro El Plomo N° 5420, Oficina N° 405, comuna de Las Condes, Región Metropolitana, en el sentido de modificar la concesión de Servicio Intermedio de Telecomunicaciones, otorgada por Decreto Supremo N° 56, de 2013, del Ministerio de Transportes y Telecomunicaciones, a objeto de:

1. Instalar, operar y explotar una (1) torre de telecomunicaciones, destinada a soportar sistemas radiantes, según se indica a continuación:

Ubicación de postes de telecomunicaciones o torres										Etapa
Nombre	Dirección	Comuna	Reg.	Coordenadas Geográficas (Datum WGS 84)						
				Latitud S.			Longitud O.			
				grad	min	seg	grad	min	seg	
Til Til	Bernardo O'Higgins Lote A N°145	Til Til	13	33	05	4,5	70	55	48	1

2. Los plazos máximos se indican a continuación:

Etapa	Inicio Obras	Término Obras	Inicio Servicio	Observación
1	1 [mes]	23 [meses]	24 [meses]	Todos estos plazos están referidos a la fecha de publicación en el Diario Oficial del Decreto que autorice la modificación de concesión solicitada.

La presente publicación se hace de acuerdo a lo dispuesto en el artículo 15° de la Ley N° 18.168, de 1982, Ley General de Telecomunicaciones, a objeto de que el que tenga interés en ello pueda oponerse a la modificación de concesión, dentro del plazo de 30 días hábiles contados desde la presente publicación. De existir oposición, ésta deberá presentarse por escrito ante el Ministro de Transportes y Telecomunicaciones, ser fundada, adjuntar todos los medios de prueba que acrediten los hechos que la fundamentan, y fijar domicilio dentro del radio urbano de la comuna de Santiago.- Por orden del Subsecretario de Telecomunicaciones, Francisco Miranda Olivos, Jefe División Concesiones.

(IdDO 1037362)  
EXTRACTO 15-SP143494

Se ha recibido en la Subsecretaría de Telecomunicaciones una solicitud, presentada por la empresa, **LARA INGENIERÍA EN TECNOLOGÍA Y TELECOMUNICACIONES LIMITADA**, RUT N° 76.348.224-3, con domicilio en El Panel N° 2962, Villa La Obra, comuna de Puente Alto, Región Metropolitana, en el sentido de obtener una concesión de Servicio Público de Transmisión de Datos, a objeto de:

1. Instalar, operar y explotar estaciones punto a multipunto en la Banda de Frecuencias de 2.400 MHz, cuyas características se indican a continuación:

Radioenlaces punto a multipunto en la Banda de Frecuencias de 2.400 MHz				
Estación A	Tipo de Estación	Banda de frecuencias compartida Tx de A ↔ B		Estación B
El Panel 1850 (1)	Base	2.400 – 2.483,5	MHz	Terminales
El Panel 1850 (2)				Terminales
Los Álamos				Terminales
Puerto Aysén				Terminales

Características técnicas radioenlaces punto a multipunto							
Estación	Tipo de Emisión	Modalidad de operación	Tipo de Antena	Ganancia	Pot. [W]	Polarización	Etapa
El Panel 1850 (1)	20M0D7WWW	DSSS; OFDM-DFS	Sectorial 120°	15 dBi	0,1	Vertical	1
El Panel 1850 (2)	20M0D7WWW	DSSS; OFDM-DFS	Sectorial 120°	15 dBi	0,1	Vertical	1
Los Álamos	20M0D7WWW	DSSS; OFDM-DFS	Sectorial 120°	15 dBi	0,1	Vertical	1
Puerto Aysén	20M0D7WWW	DSSS; OFDM-DFS	Sectorial 120°	15 dBi	0,1	Vertical	1

DSSS: Espectro Ensamblado por Secuencia Directa; OFDM: Multiplexación por División de Frecuencias Ortogonales; DFS: Selección Dinámica de Frecuencias.

2. Instalar, operar y explotar estaciones punto a multipunto en la Banda de Frecuencias de 5.400 MHz, cuyas características se indican a continuación:

Radioenlaces punto a multipunto en la Banda de Frecuencias de 2.400 MHz				
Estación A	Tipo de Estación	Banda de frecuencias compartida Tx de A ↔ B		Estación B
El Panel 1850	Base	5.250 – 5.350 5.470 – 5.725	MHz	Terminales
El Panel 2962				Terminales
Luis Matte 1773				Terminales
Luis Matte 1353				Terminales
Luis Matte 245				Terminales
Puerto Aysén 2190				Terminales
Los Oficios				Terminales
La Candelaria				Terminales
Los Álamos				Terminales

Características técnicas radioenlaces punto a multipunto							
Estación	Tipo de Emisión	Modalidad de operación	Tipo de Antena	Ganancia	Pot. [W]	Polarización	Etapa
El Panel 1850	20M0D7WWW	DSSS; OFDM-DFS	Sectorial 120°	19 dBi	0,012	Vertical	1
El Panel 2962	20M0D7WWW	DSSS; OFDM-DFS	Sectorial 120°	16 dBi	0,025	Vertical	2
Luis Matte 1773	20M0D7WWW	DSSS; OFDM-DFS	Sectorial 120°	16 dBi	0,025	Vertical	3
Luis Matte 1353	20M0D7WWW	DSSS; OFDM-DFS	Sectorial 120°	16 dBi	0,025	Vertical	4
Luis Matte 245	20M0D7WWW	DSSS; OFDM-DFS	Sectorial 120°	19 dBi	0,012	Vertical	5
Puerto Aysén 2190	20M0D7WWW	DSSS; OFDM-DFS	Sectorial 120°	16 dBi	0,025	Vertical	6
Los Oficios	20M0D7WWW	DSSS; OFDM-DFS	Sectorial 120°	16 dBi	0,025	Vertical	7
La Candelaria	20M0D7WWW	DSSS; OFDM-DFS	Sectorial 120°	16 dBi	0,025	Vertical	8
Los Álamos	20M0D7WWW	DSSS; OFDM-DFS	Sectorial 120°	16 dBi	0,025	Vertical	9

DSSS: Espectro Ensamblado por Secuencia Directa; OFDM: Multiplexación por División de Frecuencias Ortogonales; DFS: Selección Dinámica de Frecuencias.



3. Instalar, operar y explotar estaciones punto a multipunto en la Banda de Frecuencias de 5.800 MHz, cuyas características se indican a continuación:

Radioenlaces punto a multipunto en la Banda de Frecuencias de 5.800 MHz					
Estación A	Tipo de Estación	Banda de frecuencias compartida Tx de A ↔ B		Estación B	
El Panel 1850	Base	5.725 – 5.850	MHz	Terminales	
Independencia				Terminales	

Características técnicas radioenlaces punto a multipunto								
Estación	Tipo de Emisión	Modalidad de operación	Tipo de Antena	Ganancia		Pot. [W]	Polarización	Etap
El Panel 1850	20M0D7WWW	DSSS; OFDM-DFS	Sectorial 120°	19	dBi	0,03	Vertical	1
Independencia	20M0D7WWW	DSSS; OFDM-DFS	Sectorial 120°	19	dBi	0,03	Vertical	4

DSSS: Espectro Ensanchado por Secuencia Directa; OFDM: Multiplexación por División de Frecuencias Ortogonales; DFS: Selección Dinámica de Frecuencias.

4. Instalar, operar y explotar radioenlaces punto a punto, cuyas características se indican a continuación:

Radioenlaces punto a punto				
Estación A	Tipo de Estación	Banda de frecuencias compartida Tx de A ↔ B	Estación B	
Victor Jara Barceló 475	Tx/Rx fija	5.725 – 5.850	MHz	La Candelaria Luis Matte 245

Características técnicas radioenlace punto a punto								
Estación Origen	Tipo de Emisión	Modalidad de operación	Tipo de Antena	Ganancia		Pot. [W]	Polarización	Estación Destino
Victor Jara	20M0D7WWW	DSSS; OFDM-DFS	Direccional	16	dBi	0,03	Vertical	La Candelaria
La Candelaria	20M0D7WWW	DSSS; OFDM-DFS	Direccional	16	dBi	0,03	Vertical	Victor Jara
Barceló 475	20M0D7WWW	DSSS; OFDM-DFS	Direccional	16	dBi	0,03	Vertical	Luis Matte 245
Luis Matte 245	20M0D7WWW	DSSS; OFDM-DFS	Direccional	16	dBi	0,03	Vertical	Barceló 475

DSSS: Espectro Ensanchado por Secuencia Directa; OFDM: Multiplexación por División de Frecuencias Ortogonales; DFS: Selección Dinámica de Frecuencias.

Ubicación de las estaciones									
Estación	Ubicación	Comuna	Reg.	Coordenadas Geográficas, (Datum WGS 84)					
				Latitud S.			Longitud O.		
				grad	min	seg	grad	min	seg
El Panel 1850, (1) y (2)	El Panel N°1850	Puente Alto	13	33	35	11,65	70	36	18
El Panel 2962	El Panel N°2962	Puente Alto	13	33	35	11,8	70	36	17,24
Luis Matte 1773	Luis Matte N°1773	Puente Alto	13	33	35	17,66	70	36	4,71
Luis Matte 1353	Luis Matte N°1353	Puente Alto	13	33	35	15,17	70	35	49,25
Luis Matte 245	Luis Matte N°245	Puente Alto	13	33	35	10,24	70	35	2,94
Puerto Aysén	Puerto Aysén N°2190	Puente Alto	13	33	35	45,11	70	36	17,27
Los Oficios	Los Oficios S/N	Puente Alto	13	33	37	22,1	70	35	35,94
La Candelaria	La Candelaria N°2199	Peñalolén	13	33	28	55,59	70	31	27,67
Los Álamos	Los Álamos N°0366	Puente Alto	13	33	36	47,4	70	31	50,6
Independencia	Independencia N°796	Puente Alto	13	33	36	5,82	70	35	11,35
Victor Jara	Victor Jara N°2161	Peñalolén	13	33	28	53,88	70	31	34,76
Barceló 475	Barceló N°475	Puente Alto	13	33	35	38,81	70	35	4,24

Los medios de transmisión y/o conmutación podrán ser propios o de terceros debidamente autorizados.

5. La zona de servicio de la concesión corresponderá a la Región Metropolitana.
6. El periodo de vigencia de la presente concesión será de 30 años, contados desde la publicación en el Diario Oficial del decreto que autorice la concesión solicitada.
7. Las concesionarias que utilicen las bandas 2.400 - 2.483,5 MHz, 5.250 - 5.350 MHz, 5.470 - 5.725 MHz y 5.725 - 5.850 MHz, la compartirán sin reclamar protección contra interferencia que produzcan otros usuarios de esta banda, debidamente autorizados, y las aplicaciones industriales, científicas y médicas.
8. Las transmisiones de los equipos de radiocomunicaciones autorizados en el presente extracto, no deben causar interferencia a los equipos de cobro electrónico automático de peaje que operan en la banda de 5.795 - 5.815 MHz, los que tendrán prioridad independientemente de la fecha de instalación. Por lo tanto, quien provoque interferencias al sistema de cobro electrónico automático de peaje, deberá suspender inmediatamente sus transmisiones hasta subsanar dicha situación, informando a la Subsecretaría de Telecomunicaciones.
9. En caso de eventuales interferencias entre equipos de radiocomunicación autorizados, las respectivas concesionarias deberán coordinarse, directamente entre ellas, para efectos de eliminarlas, informando del resultado a la Subsecretaría de Telecomunicaciones
10. Los plazos serán los que se indican a continuación.

Etap	Inicio Obras	Término Obras	Inicio Servicio	Observación
1	1 mes	2 meses	3 meses	Todos estos plazos están referidos a la fecha de publicación en el Diario Oficial del Decreto que autorice la concesión solicitada.
2	2 meses	3 meses	4 meses	
3	3 meses	4 meses	5 meses	
4	4 meses	5 meses	6 meses	
5	5 meses	6 meses	7 meses	
6	6 meses	7 meses	8 meses	
7	7 meses	8 meses	9 meses	
8	8 meses	9 meses	10 meses	
9	9 meses	10 meses	11 meses	

La presente publicación se hace de acuerdo a lo dispuesto en el artículo 15° de la Ley N° 18.168 de 1982, Ley General de Telecomunicaciones, a objeto de que el que tenga interés en ello pueda oponerse a la concesión, dentro del plazo de 30 días hábiles contados desde la presente publicación. De existir oposición, ésta deberá presentarse por escrito ante el Ministro de Transportes y Telecomunicaciones, ser fundada, adjuntar todos los medios de prueba que acrediten los hechos que la fundamentan y fijar domicilio dentro del radio urbano de la comuna de Santiago.- Por orden del Subsecretario de Telecomunicaciones, Francisco Edgardo Miranda Olivos, Jefe División Concesiones.

(IdDO 1037233)

EXTRACTO 16-SP20124

Se ha recibido en la Subsecretaría de Telecomunicaciones una solicitud, presentada por la empresa **CHILE TV CABLE S.A.**, RUT N° 96.990.210-9, con domicilio en Caupolicán N° 1178, comuna de Los Vilos, Región de Coquimbo, otorgada por el decreto supremo N° 80, de 2015, del Ministerio de Transportes y Telecomunicaciones, a objeto de:

1. Instalar, operar y explotar Puntos de Acceso (Puntos WiFi):

Asignación de frecuencias				
Punto de Acceso (A)	Banda de Frecuencias Tx de (A ↔ B)		Estación (B)	Zona WiFi Asociada
PA-04-03-04-2	2.400 – 2.483,5	MHz	Usuarios	ZWF-04-03-04
PA-04-07-03-2	2.400 – 2.483,5	MHz	Usuarios	ZWF-04-07-03

Características Técnicas de los Puntos de Acceso (Puntos WiFi)						
Punto de Acceso	Tipo de Emisión	Modalidad de Operación	Tipo de Antena	Ganancia Máx (dBi)	Potencia [W]	Polarización
PA-04-03-04-2	20M0W1DXX	OFDM Ambiente Compartido	Omnidireccional	6	0,25	Vertical
PA-04-07-03-2	20M0W1DXX	OFDM Ambiente Compartido	Omnidireccional	6	0,25	Vertical

Ubicación de los Puntos de Acceso (Puntos WiFi)										
Punto de Acceso	Dirección	Localidad	comuna	Reg.	Coordenadas Geográficas (Datum WGS 84)					
					Latitud S.			Longitud O.		
PA-04-03-04-2	Plaza de Armas Salamanca	Salamanca	Salamanca	04	31	46	49,25	70	57	55,32
PA-04-07-03-2	Sergio Pinto esquina Adolfo Bauer	Vicuña	Vicuña	04	30	01	49,49	70	42	36,55

El transporte e interconexión a otras redes públicas será a través de medios propios o de terceros debidamente autorizados.

2. Modificar las características técnicas, dirección y/o coordenadas geográficas de los Puntos de Acceso:

Características Técnicas de los Puntos de Acceso						
Puntos de Acceso	Tipo de Emisión*	Modalidad de operación	Tipo de Antena	Ganancia [dBi]	Potencia [W]	Polarización
PA-04-01-01-1	20M0W1DXX	OFDM ambiente compartido	Omnidireccional	6	0,25	Vertical
PA-04-01-02-1	20M0W1DXX	OFDM ambiente compartido	Omnidireccional	6	0,25	Vertical
PA-04-01-03-1	20M0W1DXX	OFDM ambiente compartido	Omnidireccional	6	0,25	Vertical
PA-04-01-04-1	20M0W1DXX	OFDM ambiente compartido	Omnidireccional	15	0,25	Vertical
PA-04-02-01-1	20M0W1DXX	OFDM ambiente compartido	Omnidireccional	6	0,25	Vertical
PA-04-02-02-1	20M0W1DXX	OFDM ambiente compartido	Omnidireccional	6	0,25	Vertical
PA-04-02-03-1	20M0W1DXX	OFDM ambiente compartido	Omnidireccional	6	0,25	Vertical
PA-04-02-04-1	20M0W1DXX	OFDM ambiente compartido	Omnidireccional	6	0,25	Vertical
PA-04-03-01-1	20M0W1DXX	OFDM ambiente compartido	Omnidireccional	6	0,25	Vertical
PA-04-03-02-1	20M0W1DXX	OFDM ambiente compartido	Omnidireccional	6	0,25	Vertical
PA-04-03-03-1	20M0W1DXX	OFDM ambiente compartido	Omnidireccional	6	0,25	Vertical
PA-04-03-04-1	20M0W1DXX	OFDM ambiente compartido	Omnidireccional	15	0,25	Vertical
PA-04-05-01-1	20M0W1DXX	OFDM ambiente compartido	Omnidireccional	15	0,25	Vertical
PA-04-05-02-1	20M0W1DXX	OFDM ambiente compartido	Omnidireccional	15	0,25	Vertical
PA-04-05-03-1	20M0W1DXX	OFDM ambiente compartido	Omnidireccional	15	0,25	Vertical
PA-04-05-04-1	20M0W1DXX	OFDM ambiente compartido	Omnidireccional	15	0,25	Vertical
PA-04-07-01-1	20M0W1DXX	OFDM ambiente compartido	Omnidireccional	6	0,25	Vertical
PA-04-07-02-1	20M0W1DXX	OFDM ambiente compartido	Omnidireccional	15	0,25	Vertical
PA-04-07-03-1	20M0W1DXX	OFDM ambiente compartido	Omnidireccional	15	0,25	Vertical
PA-04-07-04-1	20M0W1DXX	OFDM ambiente compartido	Omnidireccional	15	0,25	Vertical
PA-04-08-01-1	20M0W1DXX	OFDM ambiente compartido	Omnidireccional	6	0,25	Vertical
PA-04-08-02-1	20M0W1DXX	OFDM ambiente compartido	Omnidireccional	6	0,25	Vertical
PA-04-08-03-1	20M0W1DXX	OFDM ambiente compartido	Omnidireccional	15	0,25	Vertical
PA-04-08-04-1	20M0W1DXX	OFDM ambiente compartido	Omnidireccional	15	0,25	Vertical
PA-04-09-01-1	20M0W1DXX	OFDM ambiente compartido	Sectorial	13,5	0,25	Vertical
PA-04-09-02-1	20M0W1DXX	OFDM ambiente compartido	Omnidireccional	15	0,25	Vertical
PA-04-09-03-1	20M0W1DXX	OFDM ambiente compartido	Sectorial	13,5	0,25	Vertical
PA-04-09-04-1	20M0W1DXX	OFDM ambiente compartido	Sectorial	13,5	0,25	Vertical
PA-04-10-01-1	20M0W1DXX	OFDM ambiente compartido	Omnidireccional	15	0,25	Vertical
PA-04-10-02-1	20M0W1DXX	OFDM ambiente compartido	Sectorial	13,5	0,25	Vertical
PA-04-10-03-1	20M0W1DXX	OFDM ambiente compartido	Sectorial	13,5	0,25	Vertical
PA-04-10-04-1	20M0W1DXX	OFDM ambiente compartido	Omnidireccional	15	0,25	Vertical
PA-04-11-01-1	20M0W1DXX	OFDM ambiente compartido	Sectorial	13,5	0,25	Vertical
PA-04-11-02-1	20M0W1DXX	OFDM ambiente compartido	Sectorial	13,5	0,25	Vertical
PA-04-11-03-1	20M0W1DXX	OFDM ambiente compartido	Omnidireccional	15	0,25	Vertical
PA-04-11-03-2	20M0W1DXX	OFDM ambiente compartido	Omnidireccional	6	0,25	Vertical
PA-04-11-04-1	20M0W1DXX	OFDM ambiente compartido	Omnidireccional	6	0,25	Vertical
PA-04-12-01-1	20M0W1DXX	OFDM ambiente compartido	Sectorial	13,5	0,25	Vertical
PA-04-12-02-1	20M0W1DXX	OFDM ambiente compartido	Omnidireccional	6	0,25	Vertical
PA-04-12-03-1	20M0W1DXX	OFDM ambiente compartido	Sectorial	13,5	0,25	Vertical
PA-04-12-04-1	20M0W1DXX	OFDM ambiente compartido	Omnidireccional	6	0,25	Vertical



Ubicación de los Puntos de Acceso										
Punto de Acceso	Dirección	Localidad	Comuna	Reg.	Coordenadas Geográficas (Datum WGS84)					
					Latitud Sur			Longitud Oeste		
					Grad	Min	Seg	Grad	Min	Seg
PA-04-01-04-1	Parque O'Higgins	Illapel	Illapel	4	31	37	50,07	71	9	27,31
PA-04-02-02-1	Av. S. Allende esquina Guacolda	Los Vilos	Los Vilos	4	31	54	34,02	71	30	43,34
PA-04-02-03-1	Caupolicán s/n (Plazoleta)	Los Vilos	Los Vilos	4	31	54	41,60	71	30	11,20
PA-04-03-01-1	Los Robles esquina Los Maitenes	Salamanca	Salamanca	4	31	47	21,44	70	57	26,15
PA-04-03-02-1	Blas Vial esquina Los Lirios	Salamanca	Salamanca	4	31	46	25,92	70	57	53,47
PA-04-03-03-1	Los Copihues esquina Los Maitenes	Salamanca	Salamanca	4	31	47	16,37	70	57	30,48
PA-04-03-04-1	Plaza de Armas Salamanca	Salamanca	Salamanca	4	31	46	50,45	70	57	54,84
PA-04-05-01-1	Avda. Costanera esquina Tamaya	Tongoy	Coquimbo	4	30	15	17,31	71	29	37,33
PA-04-05-02-1	Fundición Sur (Plaza de Tongoy)	Tongoy	Coquimbo	4	30	15	22,48	71	29	41,39
PA-04-05-03-1	Fundición Sur esquina Covadonga	Tongoy	Coquimbo	4	30	15	28,88	71	29	32,11
PA-04-05-04-1	Fundición Sur esquina Enrique Barnes	Tongoy	Coquimbo	4	30	15	36,94	71	29	23,09
PA-04-07-01-1	Eduardo Anguita s/n	Vicuña	Vicuña	4	30	1	54,97	70	42	18,99
PA-04-07-03-1	Sergio Pinto esquina Adolfo Bauer	Vicuña	Vicuña	4	30	1	49,20	70	42	40,16
PA-04-08-04-1	Plaza de Armas de Combarbalá	Combarbalá	Combarbalá	4	31	10	41,41	71	0	8,10
PA-04-09-01-1	Galvarino con Pedro Aguirre Cerda	El Palqui	Monte Patria	4	30	46	6,45	70	56	34,06
PA-04-09-02-1	Las Palmeras esquina Los Damascos	El Palqui	Monte Patria	4	30	46	5,81	70	56	48,18
PA-04-09-03-1	Pedro León Gallo, entre El Palqui y Galvarino	El Palqui	Monte Patria	4	30	46	8,61	70	56	40,42
PA-04-09-04-1	Pedro León Gallo frente a Plaza de Armas	El Palqui	Monte Patria	4	30	46	2,22	70	56	37,89
PA-04-10-01-1	Nueva Esperanza s/n	Monte Patria	Monte Patria	4	30	41	48,43	70	57	30,14
PA-04-10-02-1	Balmaceda esquina Bulnes	Monte Patria	Monte Patria	4	30	41	43,18	70	57	28,16
PA-04-10-03-1	Plaza Monte Patria	Monte Patria	Monte Patria	4	30	41	41,39	70	57	28,03
PA-04-10-04-1	Peniu fuera del Liceo Frei Montalva	Monte Patria	Monte Patria	4	30	41	23,8	70	57	43,31
PA-04-11-01-1	Av. Ariztía con Benavente	Ovalle	Ovalle	4	30	36	6,59	71	11	51,92
PA-04-11-02-1	Av. Ariztía con Benavente	Ovalle	Ovalle	4	30	36	6,59	71	11	51,92
PA-04-11-03-1	Plaza de Armas de Ovalle	Ovalle	Ovalle	4	30	36	11,25	71	12	12,97
PA-04-11-03-2	Plaza de Armas de Ovalle	Ovalle	Ovalle	4	30	36	11,03	71	12	10,63
PA-04-12-01-1	Freire / Independencia (Plaza pueblo viejo)	Punitaqui	Punitaqui	4	30	49	45,31	71	15	58,37
PA-04-12-03-1	Caupolicán frente a Municipalidad	Punitaqui	Punitaqui	4	30	50	1,47	71	15	27,1

3. Instalar, operar y explotar Radioenlaces punto a punto:

Asignación de frecuencias Radioenlaces punto a punto			
Estación (A)	Banda de frecuencias Tx/Rx de (A ↔ B)		Estación (B)
PA-04-03-04-1	5.725 – 5.850	MHz	PA-04-03-04-2
PA-04-07-03-1	5.725 – 5.850	MHz	PA-04-07-03-2
PA-04-09-04-1	5.725 – 5.850	MHz	PA-04-09-02-1
PA-04-09-04-1	5.725 – 5.850	MHz	PA-04-09-03-1
PIT-04-09	5.725 – 5.850	MHz	PA-04-09-04-1
PIT-04-10	5.725 – 5.850	MHz	PA-04-10-01-1
PIT-04-10	5.725 – 5.850	MHz	PA-04-10-04-1
PIT-04-11	5.725 – 5.850	MHz	PA-04-11-01-1
PIT-04-11	5.725 – 5.850	MHz	PA-04-11-02-1
PIT-04-11	5.725 – 5.850	MHz	PA-04-11-03-1
PIT-04-11	5.725 – 5.850	MHz	PA-04-11-04-1
PIT-04-05	5.725 – 5.850	MHz	PA-04-05-02-1
PA-04-05-02-1	5.725 – 5.850	MHz	PA-04-05-01-1
PA-04-05-01-1	5.725 – 5.850	MHz	PA-04-05-03-1
PA-04-05-01-1	5.725 – 5.850	MHz	PA-04-05-04-1
PA-04-11-03-1	5.725 – 5.850	MHz	PA-04-11-03-2
PIT-04-12	5.725 – 5.850	MHz	PA-04-12-01-1
PIT-04-12	5.725 – 5.850	MHz	PA-04-12-02-1
PIT-04-12	5.725 – 5.850	MHz	PA-04-12-03-1
PIT-04-12	5.725 – 5.850	MHz	PA-04-12-04-1

Características Técnicas Radioenlaces punto a punto							
Estación (A)	Tipo de Emisión	Modalidad de operación	Tipo de Antena	Ganancia [dBi]	Potencia [W]	Polarización	Estación (B)
PA-04-03-04-1	20M0W1DXX	AirMAX (TDMA)*	Direccional	13	0,2	Dual	PA-04-03-04-2
PA-04-07-03-1	20M0W1DXX	AirMAX (TDMA)*	Direccional	13	0,2	Dual	PA-04-07-03-2
PA-04-09-04-1	20M0W1DXX	AirMAX (TDMA)*	Direccional	22	0,2	Dual	PA-04-09-02-1
PA-04-09-04-1	20M0W1DXX	AirMAX (TDMA)*	Direccional	22	0,2	Dual	PA-04-09-03-1
PIT-04-09	20M0W1DXX	AirMAX (TDMA)*	Direccional	22	0,2	Dual	PA-04-09-04-1
PIT-04-10	20M0W1DXX	AirMAX (TDMA)*	Direccional	22	0,2	Dual	PA-04-10-01-1
PIT-04-10	20M0W1DXX	AirMAX (TDMA)*	Direccional	22	0,2	Dual	PA-04-10-04-1
PIT-04-11	20M0W1DXX	AirMAX (TDMA)*	Direccional	22	0,2	Dual	PA-04-11-01-1
PIT-04-11	20M0W1DXX	AirMAX (TDMA)*	Direccional	22	0,2	Dual	PA-04-11-02-1
PIT-04-11	20M0W1DXX	AirMAX (TDMA)*	Direccional	22	0,2	Dual	PA-04-11-03-1
PIT-04-11	20M0W1DXX	AirMAX (TDMA)*	Direccional	22	0,2	Dual	PA-04-11-04-1
PIT-04-05	20M0W1DXX	AirMAX (TDMA)*	Direccional	22	0,2	Dual	PA-04-05-02-1
PA-04-05-02-1	20M0W1DXX	AirMAX (TDMA)*	Direccional	22	0,2	Dual	PA-04-05-01-1
PA-04-05-01-1	20M0W1DXX	AirMAX (TDMA)*	Direccional	22	0,2	Dual	PA-04-05-03-1
PA-04-05-01-1	20M0W1DXX	AirMAX (TDMA)*	Direccional	22	0,2	Dual	PA-04-05-04-1
PA-04-11-03-1	20M0W1DXX	AirMAX (TDMA)*	Direccional	13	0,2	Dual	PA-04-11-03-2
PIT-04-12	20M0W1DXX	AirMAX (TDMA)*	Direccional	22	0,2	Dual	PA-04-12-01-1
PIT-04-12	20M0W1DXX	AirMAX (TDMA)*	Direccional	22	0,2	Dual	PA-04-12-02-1
PIT-04-12	20M0W1DXX	AirMAX (TDMA)*	Direccional	22	0,2	Dual	PA-04-12-03-1
PIT-04-12	20M0W1DXX	AirMAX (TDMA)*	Direccional	22	0,2	Dual	PA-04-12-04-1

Ubicación de las estaciones punto a punto										
Estaciones	Dirección	Localidad	Comuna	Reg.	Coordenadas Geográficas (Datum WGS84)					
					Latitud Sur			Longitud Oeste		
					Grad	Min	Seg	Grad	Min	Seg
PIT-04-05	Fundición Sur esquina Covadonga	Tongoy	Coquimbo	4	30	15	19,42	71	29	44,56
PIT-04-11	Cerro Gonart	Ovalle	Ovalle	4	30	37	48,56	71	11	27,74
PIT-04-12	Municipalidad	Punitaqui	Punitaqui	4	30	50	2,08	71	15	26,74

4. Modificar las características técnicas, dirección y/o coordenadas geográficas de los Radioenlaces, según se indica a continuación:

Características Técnicas Radioenlaces punto a punto							
Estación (A)	Tipo de Emisión	Modalidad de operación	Tipo de Antena	Ganancia [dBi]	Potencia [W]	Polarización	Estación (B)
PIT-04-01	20M0W1DXX	AirMAX (TDMA)*	Direccional	22	0,2	Dual	PA-04-01-01-1
PIT-04-01	20M0W1DXX	AirMAX (TDMA)*	Direccional	22	0,2	Dual	PA-04-01-02-1
PIT-04-01	20M0W1DXX	AirMAX (TDMA)*	Direccional	22	0,2	Dual	PA-04-01-03-1
PIT-04-01	20M0W1DXX	AirMAX (TDMA)*	Direccional	22	0,2	Dual	PA-04-01-04-1
PIT-04-03	20M0W1DXX	AirMAX (TDMA)*	Direccional	22	0,2	Dual	PA-04-03-01-1
PIT-04-03	20M0W1DXX	AirMAX (TDMA)*	Direccional	22	0,2	Dual	PA-04-03-02-1
PIT-04-03	20M0W1DXX	AirMAX (TDMA)*	Direccional	22	0,2	Dual	PA-04-03-03-1
PIT-04-03	20M0W1DXX	AirMAX (TDMA)*	Direccional	22	0,2	Dual	PA-04-03-04-1
PIT-04-05	20M0W1DXX	AirMAX (TDMA)*	Direccional	22	0,2	Dual	PA-04-05-02-1
PA-04-05-02-1	20M0W1DXX	AirMAX (TDMA)*	Direccional	22	0,2	Dual	PA-04-05-01-1
PA-04-05-01-1	20M0W1DXX	AirMAX (TDMA)*	Direccional	22	0,2	Dual	PA-04-05-03-1
PA-04-05-01-1	20M0W1DXX	AirMAX (TDMA)*	Direccional	22	0,2	Dual	PA-04-05-04-1
PIT-04-07	20M0W1DXX	AirMAX (TDMA)*	Direccional	22	0,2	Dual	PA-04-07-01-1
PIT-04-07	20M0W1DXX	AirMAX (TDMA)*	Direccional	22	0,2	Dual	PA-04-07-02-1
PIT-04-07	20M0W1DXX	AirMAX (TDMA)*	Direccional	22	0,2	Dual	PA-04-07-03-1
PIT-04-07	20M0W1DXX	AirMAX (TDMA)*	Direccional	22	0,2	Dual	PA-04-07-04-1
PIT-04-08	20M0W1DXX	AirMAX (TDMA)*	Direccional	22	0,2	Dual	PA-04-08-01-1
PIT-04-08	20M0W1DXX	AirMAX (TDMA)*	Direccional	22	0,2	Dual	PA-04-08-02-1
PIT-04-08	20M0W1DXX	AirMAX (TDMA)*	Direccional	22	0,2	Dual	PA-04-08-03-1
PIT-04-08	20M0W1DXX	AirMAX (TDMA)*	Direccional	22	0,2	Dual	PA-04-08-04-1

Ubicación de las estaciones punto a punto										
Estaciones	Dirección	Localidad	Comuna	Reg.	Coordenadas Geográficas (Datum WGS84)					
					Latitud Sur			Longitud Oeste		
					Grad	Min	Seg	Grad	Min	Seg
PIT-04-03	Cerro Salamanca	Salamanca	Salamanca	4	31	45	52,24	70	59	49,7

5. Modificar las características técnicas, dirección y/o coordenadas geográficas de enlaces cableados, según se indica a continuación:

Características enlaces punto a punto cableados					
Nodo Origen	Tipo de Cable	Número de fibras/pares	Capacidad [Mbps]	Longitud [km]	Nodo Destino
PIT-04-02	FO	1	100	1,46	PA-04-02-01-1
PIT-04-02	FO	1	100	1,1	PA-04-02-02-1
PIT-04-02	FO	1	100	0,12	PA-04-02-03-1
PIT-04-02	FO	1	100	1,11	PA-04-02-04-1
PIT-04-09	UTP	4	100	0,02	PA-04-09-01-1
PIT-04-10	UTP	4	100	0,04	PA-04-10-02-1
PIT-04-10	UTP	4	100	0,03	PA-04-10-03-1

Ubicación de los Nodos										
Nodo	Dirección	Ciudad	Comuna	Reg.	Coordenadas Geográficas (Datum WGS84)					
					Latitud Sur			Longitud Oeste		
					Grad	Min	Seg	Grad	Min	Seg
PIT-04-02	Caupolicán N°1178	Los Vilos	Los Vilos	4	31	54	42,18	71	30	7,99
PIT-04-09	P.A. Cerda / Galvarino	El Palqui	Monte Patria	4	30	46	6,38	70	56	34,09
PIT-04-10	Diaguitas N°31	Monte Patria	Monte Patria	4	30	41	42,41	70	57	29,01

Las características no señaladas en la presente modificación se mantendrán inalterables de acuerdo al decreto que autorizó la concesión.

6. Las concesionarias que utilicen la banda 5.725 - 5.850 MHz, la compartirán sin reclamar protección contra interferencia que produzcan otros usuarios de esta banda, debidamente autorizados, y las aplicaciones industriales, científicas y médicas.

7. Las transmisiones de los equipos de radiocomunicaciones autorizados en el presente extracto, no deben causar interferencia a los equipos de cobro electrónico automático de peaje que operan en la banda de 5.795 - 5.815 MHz, los que tendrán prioridad independientemente de la fecha de instalación. Por lo tanto, quien provoque interferencias al sistema de cobro electrónico automático de peaje, deberá suspender inmediatamente sus transmisiones hasta subsanar dicha situación, informando a la Subsecretaría de Telecomunicaciones.

8. En caso de eventuales interferencias entre equipos de radiocomunicación autorizados, las respectivas concesionarias deberán coordinarse, directamente entre ellas, para efectos de eliminarlas, informando del resultado a la Subsecretaría de Telecomunicaciones.

9. Los plazos serán conforme a lo señalado en decreto supremo N° 80, de 2015, que otorga la concesión, del Ministerio de Transportes y Telecomunicaciones.

La presente publicación se hace de acuerdo a lo dispuesto en el artículo 15° de la ley N° 18.168, de 1982, Ley General de Telecomunicaciones, a objeto de que el que tenga interés en ello pueda oponerse a la concesión, dentro del plazo de 30 días hábiles contados desde la presente publicación. De existir oposición, ésta deberá presentarse por escrito ante el Ministro de Transportes y Telecomunicaciones, ser fundada, adjuntar todos los medios de prueba que acrediten los hechos que la



fundamentan y fijar domicilio dentro del radio urbano de la comuna de Santiago.- Por orden del Subsecretario de Telecomunicaciones, Francisco Miranda Olivos, Jefe División Concesiones.

(IdDO 1037471)

EXTRACTO 16-SP23781

Se ha recibido en la Subsecretaría de Telecomunicaciones una solicitud, presentada por la empresa **MEDIA NETWORKS SERVICES CHILE SPA**, RUT N°76.243.733-3, con domicilio en Avenida Providencia N°111, comuna de Providencia, Región Metropolitana, en el sentido de modificar su concesión de Servicio Intermedio de Telecomunicaciones, otorgada por decreto supremo N°132 de 2013, a objeto de:

1. Instalar, operar y explotar una nueva Estación Terrena (Gateway) a ubicarse en Chacalluta, comuna de Arica, XV Región, que se conectará al Satélite Eutelsat 65WA (E65WA), según se indica a continuación.

Frecuencias de operación							
Estación Terrena	Bandas de Frecuencias (GHz)				Satélite		
GATEWAY	Ka	Tx : 28,1 – 29,5 29,5 – 30,0	Rx: 18,3 – 19,7 19,7 – 20,2		Satélite Eutelsat 65WA, posición orbital GEO- Estacionaria 65° Oeste		

Características técnicas de operación							
Estación Terrena	Tipo de emisión	Tipo de Antena (Ø)	Ganancia Max. de Tx	P.I.R.E.	Potencia Transmisor (W)	Tipo de Modulación	Polarización
GATEWAY	37M1G2D	Parabólica 3,8 m.	58 dBi	73 dBW	500	8PSK y 16APSK	Circular

Ubicación de la estación									
Nombre	Dirección	Comuna	Reg.	Coordenadas Geográficas, Datum WGS 84					
				Latitud S.			Longitud O.		
				grad	min	seg	grad	min	seg
GATEWAY	Parque Industrial Chacalluta Mz. 8A	Arica	15	18	21	25	70	19	18

La conexión a las redes públicas existentes, será a través de medios propios o de terceros debidamente autorizados.

2. Los plazos serán los que se indican a continuación:

Inicio Obras	Término Obras	Inicio Servicio	Observación
1 mes	5 meses	6 meses	Todos estos plazos están referidos a la fecha de publicación en el Diario Oficial del Decreto que autorice la modificación de concesión solicitada.

La presente publicación se hace de acuerdo a lo dispuesto en el artículo 15° de la ley N° 18.168 de 1982, Ley General de Telecomunicaciones, a objeto de que el que tenga interés en ello pueda oponerse a la modificación de concesión, dentro del plazo de 30 días hábiles contados desde la presente publicación. De existir oposición, ésta deberá presentarse por escrito ante el Ministro de Transportes y Telecomunicaciones, ser fundada, adjuntar todos los medios de prueba que acrediten los hechos que la fundamentan y fijar domicilio dentro del radio urbano de la comuna de Santiago.- Por orden del Subsecretario de Telecomunicaciones, Francisco Edgardo Miranda Olivos, Jefe División Concesiones.

(IdDO 1036972)

EXTRACTO 16-SP26499

Se ha recibido en la Subsecretaría de Telecomunicaciones una solicitud presentada por la empresa **COMUNICACIONES Y TELEFONÍA RURAL S.A.**, RUT N° 96.756.060-K, con domicilio en Avenida del Valle N° 928, oficina N° 101, comuna de Huechuraba, Región Metropolitana, en el sentido de modificar la concesión de Servicio Público Telefónico, otorgada por los decretos supremos N° 156 de 1996 y N° 75 de 1997 (y sus modificaciones), ambos del Ministerio de Transportes y Telecomunicaciones, a objeto de:

1. Modificar la concesión en el sentido de rectificar la ubicación de las estaciones, según se indica a continuación:

Ubicación de las estaciones										
Nombre	Dirección	Comuna	Reg.	Coordenadas Geográficas, Datum WGS 84						Etap
				Latitud Sur			Longitud Oeste			
				Grad.	Min.	Seg.	Grad.	Min.	Seg.	
Mulchén	Picoltue (Cerro Mulchén) Km 530 Ruta 5 Sur.	Mulchén	8	37	41	18,22	72	14	58,42	1
Trapi	Sector Campo Santo, Ruta T-835 Km 0,5 de cruce camino a crucero.	Río Bueno	14	40	23	51,2	72	42	44,7	2

Las estaciones se conectarán a la red existente, a través de medios propios o de terceros debidamente autorizados.

2. Los plazos máximos se indican a continuación:

Etap	Inicio Obras	Término Obras	Inicio Servicio	Observación
1	1 (mes)	8 (meses)	9 (meses)	Todos los plazos serán contados a partir de la fecha de publicación en el diario Oficial del Decreto que autorice la respectiva modificación de concesión.
2	1 (mes)	8 (meses)	9 (meses)	

La presente publicación se hace de acuerdo a lo dispuesto en el artículo 15° de la ley N° 18.168, de 1982, Ley General de Telecomunicaciones, a objeto de que el que tenga interés en ello pueda oponerse a la modificación de la concesión, dentro del plazo de 30 días hábiles contados desde la presente publicación. De existir oposición, ésta deberá presentarse por escrito ante el Ministro de Transportes y Telecomunicaciones, ser fundada, adjuntar todos los medios de prueba que acrediten los hechos que la fundamentan y fijar domicilio dentro del radio urbano de la comuna de Santiago.- Por orden del Subsecretario de Telecomunicaciones, Francisco Edgardo Miranda Olivos, Jefe División Concesiones.

(IdDO 1037092)

EXTRACTO 16-SP38140

Se ha recibido en la Subsecretaría de Telecomunicaciones una solicitud, presentada por la empresa **CONNECT S.A.**, RUT N° 96.965.220-K, con domicilio en Rosas N° 2451, comuna de Santiago, Región Metropolitana, en el sentido de modificar su concesión de Servicio Intermedio de Telecomunicaciones, otorgada por decreto supremo N°193, de 2002, del Ministerio de Transportes y Telecomunicaciones, a objeto de:

1. Instalar, operar y explotar un (1) radioenlace, según se indica a continuación:

Est. A	Dirección A	Comuna A	Reg. A	Coordenadas Geográficas Datum WGS 84						Frec. A (MHz)	Gan. A (dBi)	Tipo Emisión	Pot (W)	Pol	Etap
Est. B	Dirección B	Comuna B	Reg. B	Lat. A			Long. A			Frec. B (MHz)	Gan. B (dBi)				
				Lat. B			Long. B								
				Gra	Min	Seg	Gra	Min	Seg						
COQ_3G_019	Cerro Grande	La Serena	4	29	56	16	71	13	21	15.278	39,5	28M0D7W	0,079	V	1
UCO1963	Aldunate N°1294	Coquimbo	4	29	57	20	71	20	20	14.858					

El radioenlace se conectará a la red existente a través de medios propios o de terceros debidamente autorizados.

2. Los plazos son los que se indican a continuación:

Etapas	Inicio Obras	Término Obras	Inicio Servicio	Observación
1	2 [meses]	23 [meses]	24 [meses]	Todos estos plazos están referidos a la fecha de publicación en el Diario Oficial del Decreto que autorice la modificación de concesión solicitada.

La presente publicación se hace de acuerdo a lo dispuesto en el artículo 15° de la Ley N° 18.168 de 1982, Ley General de Telecomunicaciones, a objeto de que el que tenga interés en ello pueda oponerse a la modificación de concesión, dentro del plazo de 10 días hábiles contados desde la presente publicación. De existir oposición, ésta deberá presentarse por escrito ante el Ministro de Transportes y Telecomunicaciones, ser fundada, adjuntar todos los medios de prueba que acrediten los hechos que la fundamentan, y fijar domicilio dentro del radio urbano de la comuna de Santiago.- Por orden del Subsecretario de Telecomunicaciones, Francisco Edgardo Miranda Olivos, Jefe División Concesiones.

Ministerio de Energía

SUBSECRETARÍA DE ENERGÍA

(IdDO 1037210)

OTORGA A EMPRESA HIDROELÉCTRICA CENTINELA S.A. CONCESIÓN DEFINITIVA PARA ESTABLECER EN LA REGIÓN DEL MAULE, PROVINCIA DE LINARES, COMUNA DE LINARES, LA LÍNEA DE TRANSMISIÓN 1X220 KV CENTINELA - EL PEÑASCO

Núm. 24.- Santiago, 16 de febrero de 2016.

Vistos:

Lo informado por la Superintendencia de Electricidad y Combustibles en sus oficios Ord. N° 17425/ ACC 1258444/ DOC 1053082, de fecha 24 de diciembre de 2015 y N° 1123/ ACC 1276990/ DOC 1072219, de fecha 27 de enero de 2016; lo dispuesto en los artículos 11 y 29 del decreto con fuerza de ley N° 4/20.018, de 2006, del Ministerio de Economía, Fomento y Reconstrucción, que fija el texto refundido, coordinado y sistematizado del decreto con fuerza de ley N° 1,

de Minería, de 1982, Ley General de Servicios Eléctricos, en materia de energía eléctrica, en adelante e indistintamente “Ley General de Servicios Eléctricos” y sus modificaciones posteriores; en el decreto ley N° 2.224, de 1978, que crea el Ministerio de Energía y la Comisión Nacional de Energía; en la Ley N° 19.880, que Establece Bases de los Procedimientos Administrativos que Rigen los Actos de los Órganos de la Administración del Estado; la resolución N° 1.600 de 2008 de la Contraloría General de la República, y

Considerando:

Lo informado por la Superintendencia de Electricidad y Combustibles, en sus oficios Ord. N° 17425/ ACC 1258444/ DOC 1053082, de fecha 24 de diciembre de 2015 y N° 1123/ ACC 1276990/ DOC 1072219, de fecha 27 de enero de 2016, los que pasan a formar parte del presente acto administrativo, y de acuerdo a lo dispuesto en los artículos 19 y 41 de la Ley N° 19.880, que establece Bases de los Procedimientos Administrativos que Rigen los Actos de los Órganos de la Administración del Estado.

Decreto:

**Artículo 1°:** Otórgase a empresa Hidroeléctrica Centinela S.A., concesión definitiva para establecer en la Región del Maule, provincia de Linares, comuna de Linares, una Línea de Transmisión denominada “Línea 1x220 kV Centinela - El Peñasco”, cuyo trazado se describe en el plano general de obras N° HEC-LT-PGO-001, que a continuación se indica:

Nombre Proyecto	Región/ Provincia/ Comuna	Plano General de Obras N°
Línea de transmisión eléctrica 1x220 kV Centinela – El Peñasco	Maule/ Linares/ Linares	HEC-LT-PGO-001 (abril de 2013)

**Artículo 2°.**- El proyecto consiste en la construcción y posterior operación de una línea de transmisión de categoría C, de simple circuito en una tensión nominal de 220 kV, que se extenderá en una longitud total aproximada de 15.5 kilómetros, en la comuna y provincia de Linares, Región del Maule.

La línea tendrá por finalidad transmitir la energía generada por las centrales de paso Centinela y El Castillo, hacia el Sistema Interconectado Central (SIC), interconectando la Subestación Centinela ubicada en la localidad de Pejerrey, comuna de Linares, con la futura línea de transmisión adicional denominada San Fabián - Ancoa, de propiedad de Transnet S.A, ubicado en el sector denominado El Peñasco, aumentando la potencia y energía disponibles en el Sistema Interconectado Central (SIC), mejorando la seguridad y continuidad del suministro eléctrico a mediano y largo plazo.

**Artículo 3°.**- El presupuesto del costo de las obras, asciende a \$5.057.500.000.- (cinco mil millones cincuenta y siete mil quinientos pesos).

**Artículo 4°.**- Copias del plano general de obras, de los planos especiales de servidumbre, de la memoria explicativa y de los restantes antecedentes técnicos que pasan a formar parte del presente decreto, quedarán archivadas en la Superintendencia de Electricidad y Combustibles.

**Artículo 5°.**- Las instalaciones ocuparán bienes nacionales de uso público y diversos predios particulares, sobre estos últimos será necesario constituir servidumbre eléctrica, en los términos que señala artículo 7° de este decreto, salvo en los casos en que se han constituido servidumbres voluntarias.

**Artículo 6°.**- Apruébense los planos especiales de servidumbre que se indica en el artículo 7° del presente decreto.

**Artículo 7°.**- Constitúyanse, de acuerdo con lo que sobre el particular establece la Ley General de Servicios Eléctricos, las servidumbres para el establecimiento de la línea de transmisión eléctrica 1x220 kV Centinela - El Peñasco, en los predios que se indican a continuación:

ID	Propietario	Nombre del Predio	Fojas	N°	Año	C.B.R.	Superficie de afectación (m²)	Longitud de afectación (m)	N° de Plano
1	Enrique Ángel Sanjuanes Ruz	Retazo de terreno de parte del predio denominado El Maitén	236 vta.	337	1991	Linares	613	23	1 (abril 2013, MOD. 1)

ID	Propietario	Nombre del Predio	Fojas	N°	Año	C.B.R.	Superficie de afectación (m²)	Longitud de afectación (m)	N° de Plano
2	Pablo Octavio Guzmán Vallejos	Lote 2 de la subdivisión del resto de la mitad del predio El Maitén	856 vta.	1362	2009	Linares	592	4	2 (abril 2013, MOD. 1)
2.1	Pedro Segundo Guzmán Cerda	Resto de un retazo de terreno denominado Pejerrey	1041 vta.	1031	1973	Linares	10.546	248	2.1 (abril 2013)
2.2	Sucesión de don Manuel Cerda Guzmán, compuesta por: María Cerda Orellana, Juan Cerda Orellana y Ana Cerda Orellana,  Sucesión de don José Cerda Guzmán, compuesta por: María Graciela Morales Vásquez, Patricio Antonio Cerda Morales, en calidad de hijo y cesionario de Sergio Alejandro Cerda Miranda,  Sucesión de don Luis Cerda Guzmán, compuesta por: Rosa Amelia Bustamante Banda, Ignacio Luis Cerda Bustamante, David Antonio Cerda Bustamante, Cecilia Margarita Cerda Bustamante y Daniel Jesús Cerda Bustamante,  Sucesión de don Felipe Cerda Guzmán, compuesta por: Demófila Montiel Vargas, Adolfo Cerda Montiel, Arturo Cerda Montiel, Filip Cerda Montiel, Gladys Cerda Montiel, Juan Cerda Montiel, Jesús Cerda Montiel, Mario Cerda Montiel y María Cerda Montiel,  Sucesión de don Pedro Cerda Guzmán, compuesta por: sucesión de Juana María Álvarez Espinoza,  Roque Cerda Guzmán  Narciso Cerda Guzmán  Pablo Cerda Guzmán.	Resto de un retazo de terreno ubicado en Vega de Salas	530 vta.	544	1981	Linares	15.250	275	2.2 (abril 2013)
3	Teodoro del Carmen Zenteno Álvarez	Resto del Lote 2 Pejerreyes, en que se dividió un predio agrícola denominado Resto de Pejerreyes	1282	1499	1984	Linares	7.567	122	3 (abril 2013, MOD. 1)
4	Fabiola del Pilar Guzmán Vallejos	Resto del Lote 4 de la subdivisión del resto del Lote 1 Pejerreyes, en que se dividió un predio agrícola denominado resto de Pejerreyes	853	1357	2009	Linares	8.539	145	4 (marzo 2012)
5	Felipe Marcelo Guzmán Vallejos	Lote 3 de la subdivisión del resto del Lote 1 Pejerreyes, en que se dividió un predio agrícola denominado resto de Pejerreyes	853 vta.	1358	2009	Linares	11.709	208	5 (marzo 2012)



ID	Propietario	Nombre del Predio	Fojas	N°	Año	C.B.R.	Superficie de afectación (m²)	Longitud de afectación (m)	N° de Plano
6	María Elena del Carmen Guzmán Vallejos	Resto del Lote 2 de la subdivisión del resto del Lote 1 Pejerreyes, en que se dividió un predio agrícola denominado resto de Pejerreyes	856	1361	2009	Linares	12.160	304	6 (marzo 2012)
7	María Eliana Guzmán Rosales	Lote 6 B, resultante de la subdivisión de los Lotes A y B ubicados en Pejerrey	2636	4113	2008	Linares	834	23	7 (marzo 2012)
8	Pablo de la Cruz Guzmán Rosales	Lote 5 B, resultante de la subdivisión de los Lotes A y B ubicados en Pejerrey	2637	4115	2008	Linares	2.019	50	8 (marzo 2012)
9	Loreto del Carmen Guzmán Rosales	Lote 4 B, resultante de la subdivisión de los Lotes A y B ubicados en Pejerrey	2557	3967	2008	Linares	1.659	41	9 (marzo 2012)
10	Héctor Manuel Guzmán Rosales	Lote 3 B, resultante de la subdivisión de los Lotes A y B ubicados en Pejerrey	2164 vta.	3333	2008	Linares	2.394	60	10 (marzo 2012)
11	Rafael Arcángel Guzmán Rosales	Lote 2 B de la subdivisión de un inmueble ubicado en Pejerrey	2518	4034	2010	Linares	1.953	49	11 (marzo 2012)
12	Rolando Félix Guzmán Rosales	Lote 1 B de la subdivisión de un inmueble ubicado en Pejerrey	1360	2174	2009	Linares	2.580	64	12 (marzo 2012)
13	Juan Francisco Guzmán Vallejos	Parte del predio denominado La Puntilla	855	1360	2009	Linares	17.232	461	13 (marzo 2012)
14	Luis Humberto Moya Gumera	Lote N°3, resultante de la división del resto del predio denominado La Puntilla	736 vta.	997	2000	Linares	5.046	11	14 (marzo 2012)
15	Marco Flavio Raúl García Cáceres	Lote N°1 de los en que se subdividió el resto de una propiedad denominada La Puntilla	1681 vta.	2210	1997	Linares	764	0	15 (marzo 2012)
16	Sandra Rosa de las Mercedes Muñoz Mella	Lote 6, de la subdivisión del resto del predio denominado La Puntilla	2423 vta.	3799	2008	Linares	12.242	249	16 (marzo 2012)
17	Loreto del Carmen Guzmán Rosales	Resto del Predio denominado La Puntilla	1238 vta.	1856	1990	Linares	5.393	41	17 (marzo 2012)
18	Víctor Hugo González López	Lote 5, de la subdivisión del resto del predio denominado La Puntilla	2441 vta.	3834	2008	Linares	4.176	123	18 (marzo 2012)
21	Rubén Lázaro Urrutia Díaz	Lote B del inmueble ubicado en Carrizal	2205	3647	2009	Linares	117.580	2.609	21 (abril 2013, MOD. 1)
22.1	Sociedad Agrícola Rubén Lázaro Urrutia Díaz E.I.R.L.	Retazo de terreno ubicado en Carrizal	2092 vta.	3429	2014	Linares	13.091	307	22.1
23	Jorge Miguel Orellana Gangas.  Sucesión de don José Leoncio Orellana Gangas, compuesta por: Fresia Ganga Gallegos, Mario Enrique Orellana Ganga y Cristian Antonio Orellana Ganga.  Enrique del Carmen Orellana Gangas.  Cristina del Carmen Orellana Sepúlveda.  José Manuel Orellana Sepúlveda.  Teresa Ganga Soto.	Retazo de terreno ubicado en Carrizales	232 vta. 213	381 294	2011 1961	Linares	16.348	273	23 (marzo 2012)

ID	Propietario	Nombre del Predio	Fojas	N°	Año	C.B.R.	Superficie de afectación (m²)	Longitud de afectación (m)	N° de Plano
24	Luz María Aravena Navarrete	Inmueble denominado Carrizal	3137	4003	2001	Linares	20.944	349	24 (abril 2013, MOD. 1)
25.1	María Inés López Rosales y Juana María López Rosales	Lote número 10, de los en que subdividió un retazo de terreno ubicado en la subdelegación número once, Vega de Salas.	1299 vta.	1835	1995	Linares	4.153	75	25.1 (abril 2013)
25.2	Otilia del Carmen López Rosales	Lote número 9, de los en que se subdividió un retazo de terreno ubicado en la subdelegación número once, Vega de Salas.	1395	2251	2012	Linares	2.326	53	25.2 (abril 2013)
25.3	Teresa de Jesús López Rosales	Lote número 8 de los en que se subdividió un retazo de terreno ubicado en la subdelegación número once, Vega de Salas.	988	1611	2012	Linares	2.309	58	25.3 (abril 2013)
25.4	María Inés López Rosales y Juana María López Rosales	Lote número 7, de los en que subdividió un retazo de terreno ubicado en la subdelegación número once, Vega de Salas.	1299 vta.	1835	1995	Linares	4.790	120	25.4 (abril 2013)
26.1	José Antonio López Rosales	Lote número 6, de los en que se subdividió un retazo de terreno ubicado en la subdelegación número once, Vega de Salas.	1592	2591	2012	Linares	3.295	82	26.1 (abril 2013)
26.2	Amaro Antonio Basoalto López	Lote número 2-B de los en que se subdividió un retazo de terreno ubicado en la subdelegación número once, Vega de Salas.	1051 vta.	1718	2012	Linares	1.306	33	26.2 (abril 2013)
26.3	Amaro Antonio Basoalto López	Lote número 2-A de los en que se subdividió un retazo de terreno ubicado en la subdelegación número once, Vega de Salas.	1050 vta.	1717	2012	Linares	1.310	33	26.3 (abril 2013)
26.4	María Magdalena López Rosales	Lote número 1, de los en que se subdividió un retazo de terreno ubicado en la subdelegación número once, Vega de Salas.	1393 vta.	2249	2012	Linares	2.297	57	26.4 (abril 2013)
27	Eduardo Enrique Basoalto López, Amaro Antonio Basoalto López, María Celina Basoalto López, Samuel Fernando Basoalto López, María Ostelina Basoalto López y María Magdalena López Rosales	Retazo de terreno de Rulo	640 vta.	862	2003	Linares	17.863	447	27 (abril 2013, MOD. 1)
28	María Angélica Alarcón Salas.  Jorge Izade Alarcón Salas.  Sucesión de don Jorge Antonio Alarcón Vásquez, compuesta por: Jorge Alarcón Salas y Angélica Alarcón Salas	Predio denominado Los Damascos	1661 1800 183 vta.	1703 2275 231	1981 2001 1952	Linares	62.260	1.218	28 (marzo 2012)
41	Armando de la Cruz Zurita Castillo	Resto de un retazo de terreno de 60 cuerdas de superficie	15	15	1979	Linares	40.770	1.018	41 (abril 2013, MOD. 1)

ID	Propietario	Nombre del Predio	Fojas	N°	Año	C.B.R.	Superficie de afectación (m²)	Longitud de afectación (m)	N° de Plano
42	Juan Gregorio Zurita Muñoz, Antonieta Rosa Zurita Muñoz, Mario Alejandro Zurita Muñoz, Ricardo Cosme Zurita Muñoz, Paula Lorena Zurita Muñoz, Viviana Hostelina Zurita Muñoz, Carmen Ariela Zurita Muñoz e Ilda Rosa Muñoz Méndez	Retazo de terreno denominado El Nabo	2222 vta.	2658	2006	Linares	1.750	44	42 (abril 2013, MOD. 1)
44.1	Sucesión de don Benicio Reyes (o José Benicio Reyes) compuesta por: Sócrate Reyes Barros.  Sucesión de doña Dolorisa Barros de Reyes (o Dolores Rosa Barros) compuesta por: Sócrate Reyes Barros.	Resto de un retazo de terreno ubicado en Vega de Salas.	81 vta. 133 vta.	165 278	1931 1924	Linares	3.060	77	44.1 (abril 2013, MOD. 1)
45	Eric Eduardo Reyes Arellano, Jessica Teresa Reyes Arellano y Eliana Noemi Arellano Miguele	Lote "a" de la Hijuela N°2 del inmueble denominado Monte El Corral	1047	1287	2004	Linares	1.896	47	45 (marzo 2012)
46	Sucesión de don Humberto Agustín Reyes Barros, compuesta por: Ruby Eugenia Reyes Fuentealba y Nelson Humberto Reyes Fuentealba	Lote "a" de la Hijuela N°1 del inmueble denominado El Olvido	324 vta.	417	1994	Linares	3.488	87	46 (marzo 2012)
46.1	Sucesión de don Mario Reyes Barros, compuesta por: Sócrate Reyes Barros.	Lote "a" del inmueble ubicado en Loza El Nabo, El Peñasco	191 vta.	326	2012	Linares	2.176	54	46.1 (abril 2013)
47	José Roberto Suid Lipres	Inmueble agrícola denominado Vega de Salas, El Nabo	2115	2794	2003	Linares	17.281	342	47 (abril 2013, MOD. 1)
48	Sócrate Reyes Barros	Lote "a" del inmueble denominado Arroyo el Nabo	324	416	1994	Linares	5.603	92	48 (marzo 2012)
49	Sociedad Forestal Niblinto Limitada	Lote "a" del inmueble denominado Alto del Nabo	1438 vta.	1960	1999	Linares	70.922	1.663	49 (marzo 2012)
51	Sociedad Forestal Niblinto Limitada	Lote "b" del inmueble denominado Alto del Nabo	1438 vta.	1960	1999	Linares	4.672	87	51 (marzo 2012)
53	Forestal Celco S.A.	Lote N°1 de los en que se subdividió el Fundo denominado Los Cipreses	1500 vta.	2045	1999	Linares	77.887	1.943	53 (marzo 2012)

**Artículo 8°.-** Las líneas podrán atravesar los ríos, canales, las líneas férreas, puentes, acueductos, cruzar calles, caminos y otras líneas eléctricas.  
En particular, la línea de transmisión eléctrica 1x220 kV Centinela - El Peñasco, línea afectará las líneas eléctricas, obras e instalaciones existentes que se indican a continuación:

Cruces del proyecto con líneas eléctricas		
Ítem	Tipo de línea	Empresa Propietaria y/o titular
1	circuito bifásico 12 kV	Luz Linares
2	circuito bifásico 12 kV	Luz Linares

Estos cruzamientos se ejecutarán en conformidad con las prescripciones que establecen los reglamentos, de manera que garanticen la seguridad de las personas y propiedades.

**Artículo 9°.-** La presente concesión se otorga en conformidad a lo dispuesto en la Ley General de Servicios Eléctricos y queda sometida a todas las disposiciones legales y reglamentarias vigentes o que se dicten en el futuro sobre la materia.

**Artículo 10°.-** Esta concesión se otorga por plazo indefinido.

**Artículo 11°.-** El inicio de los trabajos será a partir de los 60 días siguientes a la fecha de reducción a escritura pública del decreto que otorga la concesión eléctrica y

su plazo de ejecución será de 37 meses, a contar de la fecha de inicio de los trabajos. Los plazos para su terminación por etapas serán los siguientes:

PROYECTO LT 1x220 kV CENTINELA – EL PEÑASCO		MES																																					
Descripción de las Actividades	Plazo (meses)	1	2	3	4	5	6	7	8	9	10	11	12	13	14	15	16	17	18	19	20	21	22	23	24	25	26	27	28	29	30	31	32	33	34	35	36	37	
Ejecución de Ingeniería de Detalles	10																																						
Tasación y Toma de Posesión material de los predios	12																																						
Licitación de Obras	4																																						
Adjudicación	2																																						
Instalación de Faenas	2																																						
Compra de Bienes y Contratación de Servicios	12																																						
Transporte de Suministros y uso de Maquinaria	16																																						
Construcción de Fundaciones para las Torres	12																																						
Montaje de Torres e Instalación de Conductores	13																																						
Conexión y Pruebas de Energización	2																																						
Puesta en Servicio de las Obras del Proyecto	2																																						

**Artículo 12°.-** El presente decreto deberá ser reducido a escritura pública por el interesado, antes de quince días contados desde su publicación en el Diario Oficial.

**Artículo 13°.-** El concesionario estará obligado a prestar el servicio de transporte de energía eléctrica en las condiciones de calidad y continuidad que establezcan la ley y los reglamentos.

**Artículo 14°.-** El concesionario estará obligado a levantar íntegramente las instalaciones cuando ellas queden inutilizadas para el objetivo de la presente concesión. Esta obligación sólo es válida para aquellas instalaciones que hagan uso de bienes nacionales de uso público, terrenos fiscales o terrenos particulares, en virtud de servidumbres constituidas.

El levantamiento deberá efectuarse dentro del plazo y en las condiciones que fije la Superintendencia, de conformidad a los reglamentos y normas técnicas aplicables.

**Artículo 15°.-** La concesión que por este acto se otorga no exime del cumplimiento de las demás obligaciones legales, como lo es el acatamiento de la legislación ambiental en forma previa a la ejecución de las obras que se amparen en esta concesión.

Anótese, tómese razón, notifíquese y publíquese en el Diario Oficial y en el sitio web del Ministerio de Energía.- Por orden de la Presidenta de la República, Jimena Jara Quilodrán, Ministra de Energía (S).

Lo que transcribo a Ud. para su conocimiento.- Saluda Atte. a Ud., Hernán Moya Bruzzone, Jefe División Jurídica, Subsecretaría de Energía.

Publicaciones Judiciales

Convenios

(IdDO 1037207)  
NOTIFICACIÓN

Cuarto Juzgado Civil de Santiago. Quiebra Inmobiliaria Altos del Yobilo Limitada, Rol C-8597-2014. Fallida formuló proposiciones convenio simplemente judicial; acompañó documentos y patrocinio y poder. Tribunal resolvió: Santiago, veintiuno de junio de dos mil dieciséis. A lo principal: Por presentada propuesta de Convenio Judicial. Se cita a Junta de Acreedores, para efectos de lo dispuesto en el artículo 187 de la ley 18.175 para el 35° día hábil de publicado el aviso correspondiente. Notifíquese mediante aviso. Al primer otrosí: por acompañados, con citación. Al segundo otrosí: téngase presente. Resolvió doña María Paula Merino Verdugo, Juez Titular. Texto de proposiciones es siguiente: Texto del Convenio: Con el objeto de regular las relaciones con nuestros acreedores, el convenio tiene el siguiente tenor. Acreedores a quienes afectará el presente Convenio: El Convenio propuesto contiene las normas que regirán las relaciones jurídicas, comerciales y financieras de



Inmobiliaria Altos del Yobilo Limitada, para con sus acreedores, en el servicio del pago de sus deudas. Será aplicable a todos los acreedores valistas, sin exclusión alguna; sin considerar si asisten o no a la Junta de acreedores en que se acuerde este Convenio Simplemente Judicial; si votan a favor o en contra de la aprobación del mismo y aquellos que el Síndico respectivo agregue en la nómina correspondiente. Esta nómina se deberá actualizar conforme el desarrollo de la quiebra en vigencia y, en consecuencia, serán excluidos del pasivo los acreedores que hayan sido pagados. Las costas correspondientes a los respectivos créditos y cualquier otra generada con ocasión de juicios o gestiones judiciales que se hayan generado con anterioridad o hasta el momento de la aprobación del presente convenio, serán asumidas por cada acreedor. Todos los acreedores a quienes les sea aplicable el presente convenio, declaran que aceptan que sus créditos y las obligaciones que emanan de sus títulos sean pagadas, de la manera en que este documento se propone en las siguientes cláusulas. Para los efectos de fijar el monto de sus acreencias, los créditos serán expresados en pesos sin reajuste, ni intereses, ni otros incrementos de cualquier tipo y quedarán fijados al valor del día de la declaración de quiebra. Respecto de los créditos pactados en moneda extranjera, la conversión del crédito a pesos se realizará de acuerdo al valor observado de dicha moneda extranjera, según información del Banco Central de Chile, al día de la declaración de quiebra. Objeto del Convenio: Con el objeto que la compañía proceda a generar recursos para el pago de sus acreencias, el deudor propone: El otorgamiento de un nuevo plazo para el pago del pasivo, en los términos y condiciones que más adelante se indican. La enajenación ordenada, sistemática y en plazos fijados en este convenio de todos los inmuebles de la deudora. La reanudación en forma efectiva de sus actividades comerciales y económicas de Inmobiliaria Altos del Yobilo Limitada, el que queda restringido únicamente a labores que propendan a la enajenación de sus inmuebles individualizados en el anexo que se acompaña en el primer otrosí. Condiciones y plazos para el pago de los créditos. Todos los créditos a que afecte el convenio, se pagarán en pesos chilenos, considerando para determinar su capital, su monto a la fecha de declaración de quiebra. El Monto a pagar será determinado considerando únicamente el capital

de los créditos, sin intereses ni reajustes, ni otros incrementos de ningún tipo. Las fuentes de recursos para el pago de los créditos provendrá del producto de la enajenación de sus bienes inmuebles. Los pagos se efectuarán en las siguientes formas y plazos: Una vez pagados los acreedores preferentes, circunscritos a los actualmente verificados en la quiebra, todos los fondos obtenidos de enajenaciones de inmuebles de la deudora, serán destinados al pago de los acreedores valistas, excluidos los pospuestos, hasta completar el 30% del capital de los créditos reconocidos. En consecuencia, cada vez que se enajenen bienes, el Síndico interventor procederá a efectuar reparto de fondos a los acreedores valistas, excluido el acreedor pospuesto, dentro de 15 días de que haya percibido el precio hasta enterar el 30% del capital de sus créditos reconocidos, los que se entenderán en ese acto como completamente remitidos. Pago de los acreedores pospuestos. Cuando corresponda efectuar repartos al acreedor pospuesto, Corcovado Fondo de Inversión Privado, el Síndico interventor deberá distribuir los activos entre los socios de dicha compañía, en la proporción a su participación en los derechos sociales. Al efecto, los comparecientes, en representación de las sociedades Inversiones Búho Chile Limitada y World Cil Inversiones y Servicios Financieros S.A., dueñas de los derechos de la proponente en la proporción de un 54,6% la primera y de 45,4% la segunda, otorgarán mandato irrevocable al Síndico interventor para efectuar la liquidación de la sociedad y proceder a la distribución del remanente a los socios en el referido porcentaje conforme a las cláusulas contenidas en dicho instrumento. Fuente de recursos para el pago de los créditos: La sociedad Inmobiliaria Altos del Yobilo Limitada desarrolló un proyecto inmobiliario denominado “Altos de Coronel”. Este proyecto contempla una superficie aproximada de 245 hectáreas, subdivididas en varios macrolotes. Tras haberse regularizado la subdivisión y obtenidas las inscripciones y autorizaciones de rigor, se avanzó hasta la fase de comercialización de los mismos, época en que fue declarada en quiebra. Sin que ello implique un plazo cierto, actualmente es posible estimar que atendida la naturaleza del proyecto, el volumen de inversiones y los plazos inherentes a enajenaciones de inmuebles de gran superficie, la venta principiará 90 días después que se encuentre ejecutoriada la resolución que declara


PROTECCIÓN EFECTIVA DE LOS DERECHOS DE PROPIEDAD INDUSTRIAL

Publicación:

Aceptada a tramitación una solicitud en el Instituto Nacional de Propiedad Industrial (INAPI), el interesado debe efectuar una publicación en el Diario Oficial.

Beneficios:

- Protección jurídica al titular.
- Autorizar a terceros el uso de la marca mediante contratos de licencia.
- Ejercer acciones penales y civiles por uso malicioso de la marca.



aprobado el presente convenio. Atendida la existencia de acreedores preferentes, los primeros recursos que se obtengan en la enajenación de los inmuebles, serán destinados al pago de los créditos preferentes limitados a los verificados en el procedimiento de quiebra a la fecha de presentación de este convenio. Se propone que, una vez pagados los acreedores preferentes, todos los recursos que se generen a partir de esa fecha, sean destinados exclusivamente al pago de los créditos valistas, habida la posposición que se ha detallado. Los lotes de mayor tamaño se enajenarán por unidad. Los lotes de menor tamaño se enajenarán de a 2 conjuntamente. La enajenación principiará en el plazo recién referido, esto es, 90 días después de ejecutoriada la resolución que declare aprobado el presente convenio, y se continuará con la enajenación lote a lote con una frecuencia no inferior a 90 días ni superior a 180 días, fechas en las que se enajenará un lote de mayor tamaño o conjuntamente dos de los de menor tamaño recién individualizados. En el evento de no enajenarse alguno de dichos bienes en la fecha prevista, se procederá a rebajar su valor, en la forma que se proponga por el Síndico interventor y que sea aprobada por la comisión de acreedores y la deudora, para luego proceder a su pública subasta al mejor postor en el plazo de 60 días de la fallida enajenación. Modalidad de la enajenación. La forma de enajenación será mediante licitación remate efectuada a través de una firma de reconocido prestigio a determinar por la Junta de Acreedores que acuerde el convenio. Atendida la existencia de acreedores preferentes, el producto de las primeras enajenaciones será destinado al pago de dichos créditos, tras lo cual empezará a aplicarse la modalidad contemplada en este convenio. En consecuencia, en lo referente a los acreedores valistas, el convenio principiará tras haberse pagado los créditos de mejor derecho determinados a esta fecha y que se individualizan en el documento acompañado en el primer otrosí. Las Bases de Licitación Remate y la empresa que la efectuará deberán ser aprobadas y designada por la Junta de Acreedores que acuerde el Convenio o por la Comisión de Acreedores que se propone formar. En ambos casos, deberán contar con la anuencia del deudor. En el primer otrosí se acompaña carta suscrita por los representantes legales de Corcovado Fondo de Inversión Privado, quien, sujeto a la condición suspensiva de que sea aprobado el presente convenio por resolución ejecutoriada, se obliga a posponer el pago de su crédito a la previa satisfacción del 30% del capital de los restantes créditos valistas. Sin que constituya un plazo cierto, se estima que en el plazo de 24 meses se habrán producido los ingresos suficientes para el pago del 30% de los créditos valistas, excluidos los pospuestos. Administración: La o las personas o empresas que se designen para llevar a cabo la licitación remate, estarán a cargo de dicho proceso de enajenación. La administración estatutaria de la deudora coadyuvará en dicho proceso en todo lo que sea requerido. La administración estatutaria de la deudora será desarrollada por sus representantes legales y será supervisada permanentemente por una Comisión de Acreedores del Convenio, en las condiciones que más adelante se indican, sólo hasta el pago del 30% de los créditos valistas, excluidos los pospuestos. Los integrantes de dicha Comisión serán designados por la Junta de Acreedores, conforme se señala más adelante. El cargo de gerente general y representante legal lo ejercerá don Patricio Ulloa Maturana, sujeto a la supervisión y control de la referida Comisión y del interventor que se contempla. Comisión de Acreedores: Se conformará una Comisión de Acreedores del Convenio que se encargará de supervisar y controlar a la administración de la Compañía durante todo el período de vigencia del Convenio. Integración. La Comisión estará integrada por tres miembros: Dos representantes de los acreedores, que serán elegidos por la Junta de Acreedores al momento de pronunciarse sobre estas Propositiones de Convenio y el Síndico interventor. La Junta de Acreedores, al momento de designar a sus representantes, designará también a sus respectivos suplentes, quienes ejercerán el cargo en caso de impedimento del respectivo titular. El quórum para sesionar válidamente de la Comisión y tomar los acuerdos será de simple mayoría (dos de sus miembros). En caso de impedimento de integrar la Comisión por parte del miembro titular y suplente que representan a los acreedores, cualquier interesado podrá requerir al tribunal que conoce de estas proposiciones, que cite a una Junta de Acreedores para que designe a los miembros de reemplazo. La Comisión o los miembros de ella, salvo las actuaciones originadas a consecuencia del dolo o culpa grave, estarán exentos de la responsabilidad prevista en el inciso final del artículo 206 del Libro IV del Código de Comercio. La Comisión designará a un Presidente en carácter de titular y a uno con el carácter de suplente. La Comisión se deberá reunir con la periodicidad que sus miembros determinen, en el domicilio de la Compañía o en otro lugar en las fechas y horarios que ésta acuerde y se dejará constancia de lo tratado en cada reunión en un acta que se levantará al efecto. El deudor podrá asistir sólo con derecho a voz. Facultades de la Comisión de Acreedores: La Comisión de Acreedores estará dotada de las siguientes facultades: Supervisar

y controlar a la Administrador de la Compañía, durante todo el período de vigencia del Convenio, es decir, hasta el pago del 30% de los créditos valistas, excluidos los pospuestos. Requerir a quienes desempeñen cargos gerenciales y a sus auditores externos, los informes que estime necesarios. Una vez pagados los créditos preferentes, autorizar por un caso calificado, y por una única vez, la postergación del plazo de inicio del pago de los créditos materia del presente convenio hasta por un máximo de 90 días. Determinar o modificar, en su caso, las modalidades de venta ordenada de la totalidad de los activos de la Compañía, la que será implementada por el Interventor. Aceptar ofertas directas por un monto superior al monto requerido para pagar los créditos hipotecarios y el 30% del pasivo conformado por acreedores, sin considerar para estos efectos, a aquellos que se pospongan conforme a este convenio. Esta facultad requerirá el consentimiento expreso del deudor, quien, en todo caso, deberá considerar la opinión de los acreedores pospuestos. Ejercer las demás facultades que las presentes Propositiones de Convenio expresamente le confieran. Forma de funcionamiento y honorarios de la Comisión. La Comisión determinará las normas internas de su funcionamiento y la forma para convocar las reuniones extraordinarias y todas las materias que estime necesarias para su funcionamiento. Los miembros de la Comisión no tendrán derecho a percibir remuneración u honorarios por el desempeño de sus funciones en ella. Obligaciones del deudor durante la vigencia del presente Convenio y en tanto sus obligaciones no se encuentren completamente pagadas, en la forma antes indicada. El Deudor se obliga a dar fiel y estricto cumplimiento a las siguientes obligaciones: Enviar a los acreedores del convenio un informe de los estados financieros de sus operaciones y a realizar reuniones informativas si así le fuere solicitado. Deberá enviar semestralmente un Balance, lo que se entenderá cumplido al acompañar dicho documento al Tribunal que conozca del Convenio. Llevar sus libros de contabilidad al día y correctamente, de acuerdo a los principios contables generalmente aceptados; cumplir a las normas legales aplicables; pagar oportunamente los impuestos, cargas fiscales y municipales que la afecten, y a las demás obligaciones de toda índole que la ley haga de su cargo. En especial, se obliga a mantener al día las remuneraciones de sus trabajadores, como así también el pago de los dineros destinados al Sistema de Salud (Isapre, Fonasa) y de AFP o Instituto de Previsión Social u otros, según corresponda. Mantener la vigencia todos sus derechos, concesiones, permisos, licencias, derechos, patentes, marcas o franquicias, que sean necesarias para el normal funcionamiento de su giro. El Deudor no podrá otorgar ningún tipo de garantías personales o reales para caucionar obligaciones de terceros, salvo aquellas estrictamente indispensables para el financiamiento de su capital de trabajo, que, en todo caso, deberán contar con la aprobación del Síndico interventor. El Deudor no podrá asumir obligaciones de terceros ni tampoco podrá otorgar préstamos, mutuos ni celebrar operaciones de crédito de dinero, salvo aquellas operaciones provenientes del giro y derivadas de relaciones laborales, excluidos los gerentes y ejecutivos de la Compañía, previo conocimiento de la Comisión de Acreedores. El Deudor no podrá repartir sumas a sus accionistas o socios, bajo ningún concepto, ni directa ni indirectamente, ya sea por la vía de reparto de dividendos, reducción de capital, pago de productos, servicios, ni entrega de bienes o condonación de préstamos otorgados, antes de haber dado cumplimiento a las estipulaciones establecidas en el presente Convenio. Se exceptúa de esta prohibición el pago de remuneraciones u otros conceptos que les correspondan en su calidad de trabajadores de la empresa. El Deudor únicamente podrá contraer nuevas obligaciones con bancos o instituciones financieras, nacionales o extranjeras, o con otros acreedores, que sean estrictamente necesarias para financiar el capital de trabajo necesario para su funcionamiento, lo que deberá ser autorizado por la Comisión. Acreedores preferentes no obligados por el convenio: Los acreedores preferentes que se abstuvieron de votar por sus créditos y que no se encuentren obligados por el Convenio, podrán voluntariamente optar a ser pagados en los mismos términos, forma y condiciones establecidos en el Convenio. En el evento que hicieren uso de esa opción y recibieren pagos por este concepto, no conllevará la renuncia al ejercicio de su garantía ni una disminución de su preferencia, las que se ajustarán en la parte de sus créditos que hubiere sido satisfecha. En el evento que hagan uso de esta opción, se entenderán ampliados prorrogados los plazos de vencimiento o exigibilidad convenidos en sus respectivos créditos hasta la fecha en que se haya recibido el pago en virtud del Convenio. Intervención del Deudor. Para los efectos de garantizar el fiel y oportuno cumplimiento de todas y cada una de las obligaciones asumidas en el presente convenio, conforme a lo establecido anteriormente, el Deudor será representado por el gerente general antes designado o los que sus socios designen en el futuro. Sin perjuicio de ello, éstos deberán actuar bajo la supervisión del Síndico interventor a cargo de informar el presente convenio. La remuneración del Interventor será



determinada en la forma establecida por la Comisión de Administración. El señalado Interventor tendrá las facultades que le establece el artículo 207 del Libro IV del Código de Comercio y, entre otras cosas, deberá visar y aprobar los siguientes actos de administración y gestión futura: Cualquier y todo acto o contrato que celebre a futuro el Deudor. La contratación y los términos de los contratos de trabajo futuros del personal del Deudor. Todos y cada uno de los pagos que se efectúen o documenten y que correspondan a obligaciones de cualquier especie y muy especialmente las propias de la continuidad de giro del Deudor. La eventual constitución de garantías de cualquier especie con el único y preciso objeto de caucionar financiamiento de capital de trabajo para el desarrollo de su giro, restringido a la enajenación de sus activos, lo que, en todo caso, debe contar con expresa autorización de la Comisión de Acreedores. Funciones del Interventor una vez aprobado el convenio. Aprobado que sea el convenio por sentencia judicial ejecutoriada, el Síndico de la quiebra pasará a detentar la calidad de Interventor en los términos planteados en estas proposiciones. Corresponderá al Síndico interventor efectuar a los acreedores concurrentes, los repartos a que hubiere lugar hasta por el 30% del capital de los créditos valistas, los que se entenderán remitidos por el saldo, excluido el acreedor pospuesto. Una vez pagado el 30% del capital de los créditos valistas, excluidos los pospuestos, la Comisión de Acreedores y el Síndico interventor cesarán en sus funciones. Una vez cumplida esta condición, el deudor continuará la enajenación de los lotes restantes y con su producto se pagará a los acreedores pospuestos a prorrata de sus créditos. Solamente en el evento que una vez pagados íntegramente los créditos pospuestos, existieren fondos disponibles, serán entregados al deudor. Una vez pagado el 30% de los créditos valistas, excluidos los pospuestos, deberá extender a cada uno de los acreedores un certificado que indique claramente el monto del crédito por el que han concurrido a los repartos y su saldo insoluto y, por ende, remitido de acuerdo a las estipulaciones del presente convenio. Honorarios del Interventor. Honorarios del Síndico interventor: El Síndico interventor tendrá como honorarios aquellos contemplados en los artículos 33 y 34 del Libro IV del Código de Comercio, los que se calcularán sobre los repartos que efectúe y se

descontarán conforme a las normas legales y a respectivas instrucciones de la Superintendencia de Insolvencia y Reemprendimiento. Domicilio: El domicilio especial del Convenio será la ciudad de Santiago. Este domicilio no podrá ser variado, sino por previo acuerdo de la Comisión de Acreedores. Gastos: Los gastos que sea necesario efectuar, para la ejecución del Convenio, será cargo de la masa y se pagarán preferentemente; Su procedencia y monto será determinado por la Comisión de Acreedores. Vigencia: El Convenio entrará a regir desde que se encuentre ejecutoriada la resolución que declara aprobado el presente Convenio, o bien, en las demás situaciones que se contemplan en el artículo 199 del Libro IV del Código de Comercio. El presente Convenio y sus efectos durará hasta que sea pagado el 30% de los créditos valistas, excluidos los pospuestos. Las relaciones del deudor con el acreedor pospuesto, se desarrollarán del modo en que éstos lo determinen.- La Secretaria.

Juicios de Quiebras

(IdDO 1036860)  
NOTIFICACIÓN

16° Juzgado Civil de Santiago. Quiebra “Aseg Chile S.A.”, Rol C-22.096-2014. Con fecha 9 de junio de 2016, atendido lo dispuesto en el art. 106 del Libro IV del Código de Comercio, se rectifica la resolución de fs. 329, en el sentido que se dispone una segunda citación para la Junta Constitutiva de Acreedores, la que se realizará al séptimo día hábil después de la notificación de la presente resolución por aviso, o al día siguiente hábil si ese día recayera en sábado, a las 9:00 horas en dependencias del tribunal. Publíquese. Secretaría.

DIARIO OFICIAL  
DE LA REPUBLICA DE CHILE  
Ministerio del Interior y Seguridad Pública

CONOZCA NUESTRA PLATAFORMA WEB  
www.diariooficial.cl

DIARIO OFICIAL  
DE LA REPUBLICA DE CHILE

VERIFICAR DOCUMENTOS

ESTADÍSTICAS E INFORMES

INFORMES OFICIALES

NOTAS

INAPI

TELÉFONO: 562 2 4863600 | DIRECCIÓN: DR. TORRES BOONEN 511, PROVIDENCIA, SANTIAGO

(IdDO 1037425)  
**NOTIFICACIÓN**

Quiebra: Centro de Estudios Educas S.A. 19º Juzgado Civil de Santiago, Rol 611-2004, Síndico Ricardo Abuaud Dagach, propone fecha de cesación de pagos el día 31 de enero de 2003, y solicita su notificación. Providencia, Santiago 14 de junio de 2016. A lo principal: Como se pide, téngase por propuesta y por aprobada la fecha de cesación de pagos si no fuere objetada dentro de tercero día. Notifíquese en el Diario Oficial.- El Secretario.

(IdDO 1037610)  
**NOTIFICACIÓN**

Santiago, veinte de junio de dos mil dieciséis.- Quiebra: Cía. de Transportes Nacionales Ltda. Décimo Quinto Juzgado Civil de Santiago, causa Rol C-1515-1994. Por resolución de fecha 13 de junio de 2016, se ordenó notificar por aviso la solicitud de sobreseimiento definitivo de la Quiebra promovido por la Superintendencia de Insolvencia y Reemprendimiento. Secretaría.

(IdDO 1037031)  
**NOTIFICACIÓN**

16º Juzgado Civil de Santiago, Quiebra Comercializadora Importadora y Exportadora Liberty Limitada, Rol C-18.839-2014. Resolución 17.06.2016 tuvo por presentada cuenta definitiva, citándose Junta Acreedores celebrarse 15º día notificación, Sótero Sanz 100, Of. 205, Providencia, 12:00 horas. Objeto: aprobación cuenta final administración. Extracto C. Final: Ingresos \$133.040.806; Egresos: Publ. Legales \$115.853; Notificaciones \$45.000; Pub. Remate \$3.588.635; Contrib. Bs. Raíces \$488.935; Hon. Varios \$250.785; Hon. Síndico \$18.362.844; Otros Gastos \$58.040; Div. Aut. Créd. Pref. \$11.526.650; Div. Aut. Créd. Hipot. \$95.158.431; Prov. Dev. Fallido \$3.400.000; Prov. Gastos Finales \$45.633. Conforme.- Secretaria.

(IdDO 1037194)  
**NOTIFICACIÓN**

Santiago, dos de junio de dos mil dieciséis. Trigésimo Juzgado Civil Santiago, por resolución 10 febrero 2015 se declaró cerrado procedimiento verificación para acreedores residentes en territorio de la República, ordenándose notificar por aviso Diario Oficial dentro quinto día a contar fecha resolución. Resolvió Paulina Aguirre Molina, Juez Subrogante. Rol C-27355-2012, Quiebra “Corporación Instituto Vida Sana”.- Secretario.

(IdDO 1037612)  
**NOTIFICACIÓN**

Quiebra: Impresora Digraf Ltda. Segundo Juzgado Civil de Santiago, causa Rol C-9609-2011. Por resolución de fecha 13 de junio de 2016, se ordenó notificar por aviso el sobreseimiento definitivo de la quiebra promovido por la Superintendencia de Insolvencia y Reemprendimiento.- Secretaría.

(IdDO 1037554)  
**NOTIFICACIÓN**

Segundo Juzgado Civil de San Miguel. Indura S.A. Industria y Comercial / Industria de Cecinas La Española S.A. Rol: C-59.298-2011, por resolución de fecha 22 de mayo de 2015, se tiene por verificado en período extraordinario el crédito de don Luis Eduardo Escobar López por concepto de licencias médicas no tramitadas correspondientes a los meses de junio y agosto de 2011; por concepto de feriado legal de dos periodos y por concepto de feriado proporcional, más intereses y reajustes legales.

(IdDO 1037611)  
**NOTIFICACIÓN**

Quiebra: Inmobiliaria Vichuquén Ltda. Segundo Juzgado Civil de Santiago, causa Rol C-7009-2004. Por resolución de fecha 14 de junio de 2016, se ordenó notificar por aviso el sobreseimiento definitivo de la quiebra promovido por la Superintendencia de Insolvencia y Reemprendimiento.- Secretaría.

(IdDO 1037037)  
**NOTIFICACIÓN**

26º Juzgado Civil de Santiago. Quiebra “Soc. Com. del Sur S.A. / Inversiones Llevenes Ltda.”, Rol C-11614-2014. Resolución 17.06.16, se tuvo por presentada nómina de créditos reconocidos: Fs. 163 Fisco de Chile - Tesorería General de República, \$39.570, valista; Fs. 168 Soc. Comercializadora del Sur Ltda., \$2.999.724, Pref. Art. 2472 Nº 4 del CC; Fs. 171 Soc. Comercializadora del Sur Ltda. \$23.049.636, valista, se acoge beneficio Art. 29 de la ley 18.591; Fs. 176 Agrícola Industrial Lo Valledor Aasa S.A. \$4.883.958, valista, se acoge beneficio Art. 29 de la ley 18.591; Fs. 183 Frigorífico Osorno S.A. \$6.229.480, valista, se acoge beneficio Art. 29 de la ley 18.591; Fs. 190 Distribuidora Karmac Ltda. \$16.453.819, valista, se acoge beneficio Art. 29 de la ley 18.591; Fs. 197 Comercializadora El Mirador S.A. \$11.906.754, valista, se acoge beneficio Art. 29 de la ley 18.591. Conforme.- Secretaria.

(IdDO 1037191)  
**NOTIFICACIÓN**

Vigésimo Primer Juzgado Civil de Santiago, quiebra Sociedad de Mezclas Viales Mixvial Ltda. Rol 19588-2014, resolución de fojas 599 de fecha 10 de agosto de 2015 a solicitud del síndico Tomás Andrews Hamilton: “A fojas 598 (escrito del Sr. Síndico) a lo principal y primer otrosí: como se pide téngase por ampliada la nómina de créditos verificados, publíquese en el Diario Oficial. 1.- Coagra S.A. \$820.714- Preferencia Valista Art. 29 ley 18.591. 2.- Coface Chile - Enex \$313.407.230.- Preferencia Valista Art. 29 Ley 18.591. 3.- Banco Security \$28.877.577.- Valista. 4.- Caja de Compensación Los Andes \$1.180.784.- Preferencia Nº 5 Art. 2472 C. C. 5.- AFP Habitat S.A. \$2.641.967.- Preferencia Nº 5 Art. 2472 C. C.- 6.- AFP Modelo S.A. \$206.470.- Preferencia Nº 5 Art. 2472 C. C.- 7.- Easy S.A. \$1.941.089.- Valista. 8.- Aseguradora Magallanes (Química Rhenium Ltda.) \$36.897.640.- Valista Art. 29 ley 18.591.- 9.- AFP Cuprum S.A. \$274.342.- Preferencia Nº 5 Art. 2472 C.C. 10.- Instituto de Previsión Social y Fonasa \$9.342.301.- Preferencia Nº 5 Art. 2472 C.C. 11.- Corpbanca \$25.000.000.- Valista.”.- Secretario.

**Muertes Presuntas**

(IdDO 1037230)  
**MUERTE PRESUNTA**

En gestión voluntaria sobre solicitud de muerte presunta, rol V-310-2015, del Primer Juzgado de Letras en lo Civil de Temuco, se ha ordenado practicar la segunda citación a doña **María Cristina Salamanca Jerez**, también conocida como María Cristina Salamanca Millapan, fecha de nacimiento 7 de septiembre de 1955, último domicilio Fundo Santa Alicia, sin número, lugar Pitracó, comuna Galvarino, bajo apercibimiento de ser declarada muerta presuntamente.- Edgardo Carrasco Martínez, secretario.



Avisos

[IdDO 1030455]

Sociedad de Servicios Quirúrgicos Sociedad Anónima

CONVOCATORIA A JUNTA GENERAL ORDINARIA

CITACIÓN

Señores Sociedad de Servicios Quirúrgicos Sociedad Anónima, RUT: 78.536.860-6.

Se cita asamblea ordinaria, el miércoles 6 julio de 2016, a las 19:30 horas en 1ª convocatoria y a las 19:45 horas en 2ª y última convocatoria en Paul Harris 10.349 oficina 305, Las Condes.

ANA ÁLVAREZ LEIVA  
Gerente General  
Sociedad de Servicios Quirúrgicos S.A.

[IdDO 1037699]



Ministerio de Obras Públicas  
www.mop.cl

DIRECCIÓN DE OBRAS PORTUARIAS  
REGIÓN DE ANTOFAGASTA

licitación pública

asesoría a la inspección fiscal de la obra: "CONSTRUCCIÓN PLAYA ARTIFICIAL SECTOR EL SALITRE TOCOPILLA", 4º LLAMADO

CÓDIGO BIP: 30080002-0 ID: N° 1264-6-LQ16 (www.chilecompra.cl)

**FINANCIAMIENTO:** FNDR.  
**PRESUPUESTO OFICIAL:** \$ 223.041.000.  
**PLAZO:** 570 días corridos.  
**TIPO DE CONTRATO:** Propuesta Pública a Precio Unitario, Sin Reajustes.  
**REQUISITOS DE CONSULTORES:** Estar inscrito en el Registro de Consultores del MOP, en el área, especialidad y categoría que a continuación se indica:  
Área(s): 7. Área Inspecciones.  
Especialidad: 7.4 Obras Portuarias, Marítimas y Lacustres.  
Categoría: Primera.  
**VENTA DE ANTECEDENTES:** La venta de los antecedentes se realizará desde la fecha de publicación hasta el día viernes 8 de julio del 2016, en la Dirección de Obras Portuarias, Región Antofagasta; calle 21 de Mayo N° 470, 4º piso, previa presentación de la factura de compra de los antecedentes, adquirida en la Dirección de Contabilidad y Finanzas MOP de cualquier ciudad de Chile, desde las 9:00 has las 14:00 horas.  
**VALOR ANTECEDENTES:** \$ 25.000.- IVA incluido.  
**VISITA A TERRENO:** No se considera.  
**CONSULTAS Y ACLARACIONES:** Las preguntas serán presentadas hasta el día lunes 11 de julio de 2016 en la Oficina de Partes de la Dirección Regional de Obras Portuarias, calle 21 de Mayo N° 470, 4º piso, Edificio MOP, Antofagasta.  
Las respuestas serán entregadas a más tardar el día viernes 15 de julio de 2016, en la Oficina de Partes de la Dirección de Obras Portuarias Región de Antofagasta, 21 de Mayo N° 470, 4º piso, Edificio MOP, Antofagasta, hasta las 16:00 horas.  
Aclaraciones serán entregadas el día miércoles 20 de julio de 2016, en las oficinas de la Dirección Regional de Obras Portuarias, ubicada en calle 21 de Mayo N° 470, 4º piso.  
**RECEPCIÓN DE ANTECEDENTES Y APERTURA TÉCNICA:** Será el día miércoles 27 de julio de 2016, a las 11:00 horas., en la Sala de Reuniones de la Secretaría Regional Ministerial de Obras Públicas, 21 de Mayo 470, 5to. Piso, Antofagasta.  
**APERTURA OFERTA ECONÓMICA E IDENTIFICACIÓN PROPONENTES:** Será el día miércoles 3 de agosto de 2016, a las 11:00 horas, en la sala de reuniones de la Secretaría Regional Ministerial de Obras Públicas, 21 de Mayo 470, 5to. piso, Antofagasta.

SECRETARIO REGIONAL MINISTERIAL DE OBRAS PÚBLICAS  
II REGIÓN DE ANTOFAGASTA

[IdDO 1037700]



Ministerio de Obras Públicas  
www.mop.cl

DIRECCIÓN DE VIALIDAD  
REGIÓN DE ATACAMA

licitación pública

NOMBRE DEL CONTRATO: CONSERVACIÓN DE LA RED COMUNAL (CONSERVACIÓN CAMINO BÁSICO RUTA C-601, KM. 0.000 AL KM. 29.000, SECTOR LOS ABUELOS - JUNTAS LA VEGA, PROVINCIA DE COPIAPO, REGIÓN DE ATACAMA)

**DESCRIPCIÓN:** Este proyecto comprende la conservación de la ruta a través del recebo de carpeta con base granular y adición de bischofita, contempla además Señalización Vertical.  
**CÓDIGO SAFI:** 255010 **ID:** 2011-10- LP16 (www.mercadopublico.cl).  
**FINANCIAMIENTO:** Sectorial.  
**TIPO DE GASTO:** Contratación de obra.  
**PRESUPUESTO OFICIAL:** Será entregado junto con los antecedentes de licitación.  
**TIPO DE CONTRATO:** Serie de Precios Unitarios, Reajuste IPC.  
**PLAZO:** 240 días corridos.  
**REQUISITOS PARA PARTICIPAR:** Adquirir Bases de Concurso e Inscripción vigente en el Registro de Obras Mayores del MOP, Categoría Tercera A Registro 1 OC.  
**VENTA DE ANTECEDENTES:** Desde el día 28/06/2016 hasta el 12/07/2016, en oficinas de la DCyF MOP, desde las 08:30 hasta las 14:00 horas.  
**ENTREGA DE ANTECEDENTES:** Las bases de concurso en formato digital serán entregadas en la Dirección Regional de Vialidad Atacama, Rancagua N° 499, 2º piso, edificio MOP.  
**VALOR ANTECEDENTES:** \$35.000.- más IVA.  
**FECHA DE RECEPCIÓN DE PROPUESTAS Y APERTURA TÉCNICA:** En la sala de reuniones de la Seremi de Obras Públicas, edificio MOP, 4º piso, el día 28 de julio de 2016, a las 09:00 horas.  
**APERTURA ECONÓMICA:** En la sala de reuniones de la Seremi de Obras Públicas, edificio MOP, 4º piso, el día 4 de agosto de 2016, a las 09:00 horas.

SECRETARIO REGIONAL MINISTERIAL DE OBRAS PÚBLICAS  
III REGIÓN DE ATACAMA

[IdDO 1037046]

Rex Animals S.A.

JUNTA EXTRAORDINARIA DE ACCIONISTAS

CITACIÓN

En sesión ordinaria de Directorio de 20 de mayo de 2016, se acordó citar a Junta Extraordinaria de Accionistas para el día 13 de julio de 2016, a las 15:00 horas, en las oficinas de la Sociedad ubicadas en Avenida Providencia N° 2653, oficina N° 1702, comuna de Providencia.

Las materias a tratar serán las siguientes:

- Primero.- La aprobación de la Memoria y el Balance General, Estados Financieros y Ejercicios correspondientes a los periodos de primero de marzo a 31 de diciembre del año 2015.
- Segundo.- La revocación y renovación del Directorio.
- Tercero.- Mutuos y préstamos otorgado por don Álvaro Javier Ortego Metcalfe y por don Álvaro Igor Valencia Goycolea a la Sociedad y pago de los mismos.
- Cuarto.- Ganancias y Pérdidas.
- Quinto.- Revisión de la situación de los aportes sociales correspondientes al capital accionario suscrito por doña Carolina Morán Bazama.
- Sexto.- Aumento de capital social.
- Octavo.- Ganancias.
- Noveno.- Designación de inspectores de cuentas.
- Décimo.- Designación del periódico en el cual se publicarán las citaciones a Junta de accionistas.

Podrán participar en la Junta los accionistas que se encuentren inscritos en el Registro de Accionistas hasta la medianoche del quinto día hábil anterior al de la celebración de la Junta.

La calificación de poderes, si procediere, se realizará el mismo día y en el mismo lugar en que se efectuará la Junta, entre las 14:30 y las 15:00 horas.

PRESIDENTE REPRESENTANTE LEGAL

[IdDO 1036713]

Ministerio de Obras Públicas  
www.mop.clDIRECCIÓN DE ARQUITECTURA  
REGIÓN DE VALPARAÍSO

## LICITACIÓN PÚBLICA

## "HABILITACIÓN MUSEO UNIVERSITARIO DEL GRABADO DE VALPARAÍSO"

**CÓDIGO BIP:** 30105536-0 **ID:** N° 822-11-LR16 (www.mercadopublico.cl)**FINANCIAMIENTO:** Gobierno Regional de Valparaíso.**TIPO DE CONTRATO:** Suma Alzada, sin reajuste.**PRESUPUESTO OFICIAL:** \$1.769.646.000.- IVA incluido.**PLAZO:** 455 días corridos.**CARACTERÍSTICAS:** El proyecto consulta la rehabilitación de un edificio de carácter histórico, de 1.079,80 m2, construidos en 3 plantas, en los que se dará cabida al programa del Museo del Grabado de Valparaíso. Este inmueble se encuentra en la Zona Típica de los Cerros Alegre y Concepción, contenida en el Área Histórica de Valparaíso y será intervenido bajo criterios arquitectónicos respetando el valor patrimonial del edificio.**REQUISITOS PARTICIPANTES:** Contratistas inscritos en Registro MOP de Obras Mayores 6.OC, Segunda Categoría.**ENTREGA DE ANTECEDENTES:** Venta de antecedentes \$10.000 + IVA a partir del día 28-06-2015 hasta el día 18-07-2016, a pagar en la Dirección de Contabilidad y Finanzas MOP y retirar los antecedentes en la Dirección Regional de Arquitectura MOP, Melgarejo 669, piso 13, Valparaíso. Estarán disponibles en la página www.mercadopublico.cl a partir del 28-06-2015.**RECEPCIÓN DE ANTECEDENTES Y APERTURA TÉCNICA:** Se realizará el día 30-08-2016, a las 12:00 horas, en dependencias de la Secretaría Regional Ministerial de Obras Públicas, sala de reuniones de la Dirección Regional de Arquitectura, ubicada en Melgarejo 669, piso 13, Valparaíso.**APERTURA ECONÓMICA:** Se realizará el día 13-09-2016, a las 12:00 horas, en dependencias de la Secretaría Regional Ministerial de Obras Públicas, sala de reuniones de la Dirección Regional de Arquitectura, ubicada en Melgarejo 669 piso 13 Valparaíso.**CONSULTAS:** A partir del día 28-06-2016, hasta el 01-08-2016.**RESPUESTAS:** Se subirán al portal el día 16-08-2016.**ACLARACIONES:** Serán entregadas a más tardar el día 22-08-2016, subidas al Portal Mercado Público y deberán ser retiradas mediante documento oficial en la Dirección de Arquitectura.**VISITA A TERRENO:** La visita tendrá carácter de opcional (no obligatoria) y se realizará el día 19-07-2016, a las 12:00 horas, en calle Lautaro Rosas 485, Cerro Alegre, Valparaíso.SECRETARIO REGIONAL MINISTERIAL DE OBRAS PÚBLICAS  
V REGIÓN DE VALPARAÍSO

[IdDO 1036872]

Ministerio de Obras Públicas  
www.mop.clDIRECCIÓN DE VIALIDAD  
REGIÓN METROPOLITANA

## LICITACIÓN PÚBLICA

NOMBRE CONTRATO:

## ESTUDIO DE INGENIERÍA PARA GLOSA 7, REGIÓN METROPOLITANA

**BREVE DESCRIPCIÓN:** Generar proyectos para la Glosa 7.**"ID" PORTAL www.mercadopublico.cl:** 331-12-LR16.**CÓDIGO CONTRATO (SAFI):** 254813.**FINANCIAMIENTO:** Sectorial.**PRESUPUESTO ESTIMATIVO:** \$570.000.000.-**TIPO DE GASTO:** Contratación de Estudio.**TIPO DE CONTRATACIÓN:** Sistema Suma Alzada, sin reajuste.**PLAZO:** 720 días.**REQUISITOS PARA PARTICIPAR:** Adquirir las Bases de Concurso y estar inscritas en Registro MOP, Especialidad 4.9 Obras Viales, Primera Categoría o Superior.**VENTA DE ANTECEDENTES DE LICITACIÓN:** En Dirección de Contabilidad y Finanzas, Bombero Salas 1351, 2° piso, Santiago, hasta las 14:00 horas, desde el 28 de junio hasta el 15 de julio de 2016.**ENTREGA DE ANTECEDENTES DE LICITACIÓN:** En Unidad de Licitaciones, Dirección de Vialidad Región Metropolitana, Bombero Salas 1351, 4° piso, Santiago, en horario de lunes a jueves: de las 9:00 a 13:30 horas y de 15:30 a 17:00 horas, y viernes: desde las 9:00 a 13:30 horas, desde el 28 de junio hasta el 15 de julio de 2016.**CONSULTA A LAS BASES:** Hasta el 17 de julio de 2016.**RESPUESTAS A LAS CONSULTAS:** A partir del 22 de julio de 2016.**APERTURA TÉCNICA:** 29-07-2016, a las 10:00 horas, en Salon Auditorium Sermi - RM, Bombero Salas 1351, piso 1°, Santiago.**APERTURA ECONÓMICA:** 05-08-2016, a las 10:00 horas, en el mismo lugar.**VALOR BASES:** \$40.000.- + IVA.SECRETARIO REGIONAL MINISTERIAL DE OBRAS PÚBLICAS  
REGIÓN METROPOLITANA

[IdDO 1036214]

Ministerio de Obras Públicas  
www.mop.clDIRECCIÓN DE OBRAS HIDRÁULICAS  
REGIÓN DE MAGALLANES

## LICITACIÓN PÚBLICA

OBRA:

"CONSERVACIÓN RED PRIMARIA DE COLECTORES  
DE AGUAS LLUVIAS 2ª. ETAPA, PUNTA ARENAS - 2016"**N° SAFI:** 248444 **ID:** 818-19-LR16 (www.mercadopublico.cl).**CÓDIGO BIP N°:** 30220722-0.**FINANCIAMIENTO:** Fondos Sectoriales.**TIPO DE CONTRATO:** Será mediante la modalidad de Precios Unitarios sin reajuste.**PLAZO:** 130 días corridos.**CARACTERÍSTICAS:** El objetivo de esta Licitación es la contratación de los servicios de una empresa contratista para que ejecute la mantención, reparación y limpieza de la red primaria de aguas lluvias de la ciudad de Punta Arenas.**REQUISITOS PARTICIPANTES:** Contratistas que se encuentren con la inscripción vigente a la fecha de apertura de la misma, en el Registro de Contratistas de Obras Menores del MOP en el siguiente registro: 1 O.M. (Movimientos de Tierra al Exterior) en categoría A Superior. No se autoriza la participación de contratistas inscritos en la categoría inmediatamente inferior a aquella requerida según el valor de la obra. No aplica cuando la categoría llamada sea la Tercera B del Registro de Obras Mayores.**PERIODO Y PAGO POR PARTICIPAR:** Venta de bases los días 28 de junio al 1 de julio de 2016 (días hábiles). Esta venta se realizará en las oficinas de la Dirección de Obras Hidráulicas MOP XII Región, hasta las 17:30 horas, ubicadas en Croacia N° 722 esquina Borjes, 10° piso, Punta Arenas, previo pago de \$20.000 (I.V.A. incluido), en las oficinas de la Dirección de Contabilidad y Finanzas del MOP a nivel nacional, hasta las 14:00 horas.**PLAZO CONSULTAS:** Hasta el 6 de julio de 2016, hasta las 16:00 horas.**RESPUESTAS ACLARACIONES:** Desde el 13 de julio de 2016, hasta las 16:00 horas.**APERTURA PROPUESTA TÉCNICA:** 18 de julio de 2016 a las 15:00 horas, en la Sala de Reuniones de la Secretaría Regional Ministerial de OO.PP. XII Región, calle Croacia N° 722 esquina Borjes, 5° piso, Punta Arenas.**APERTURA PROPUESTA ECONÓMICA:** 22 de julio de 2016, a las 10:00 horas, en el mismo lugar.SECRETARIO REGIONAL MINISTERIAL DE OBRAS PÚBLICAS  
XII REGIÓN DE MAGALLANES Y ANTÁRTICA CHILENA

[IdDO 1037263]

MÁS Y MEJOR  
RIEGO PARA CHILEyo  
cuido  
el aguaComisión Nacional de Riego  
SECRETARÍA EJECUTIVAFOMENTO A LA INVERSIÓN PRIVADA  
EN OBRAS DE RIEGO Y DRENAJE LEY N° 18.450RESULTADOS DEL CONCURSO: <sup>(1)</sup>

N° 27-2015: "Tecnificación Pequeños y Medianos Zona Centro Sur II"

Se comunica a los postulantes de este concurso, que el listado definitivo con los puntajes asignados a los proyectos Seleccionados estará a disposición de los interesados el día 28 de junio de 2016.

MARÍA LORETO MERY CASTRO  
Secretaria Ejecutiva (S)<sup>(1)</sup> Disponibles en web: www.cnr.gob.cl



[IdDO 1036158]

**Club de Campo Los Riscos S.A.****JUNTA EXTRAORDINARIA DE ACCIONISTAS****CITACIÓN**

De acuerdo a lo solicitado por un grupo de accionistas de la sociedad, "Club de Campo Los Riscos S.A.", el directorio acordó citar a Junta Extraordinaria de Accionistas de dicha sociedad, a celebrarse el día sábado 9 de julio de 2016, a las 10:00 horas, en la parcela 24 C, kilómetro 6, camino Pucón-Villarrica, comuna de Pucón.

Objeto de la Junta: fundamentar las razones que originaron la construcción del nuevo camino de bajada al sector lote playa y lograr consensos para resguardar el patrimonio y plusvalía del Club en relación a esta materia.

**RAIMUNDO LABARCA BAEZA**  
Presidente Club de Campo Los Riscos S.A.

[IdDO 1037706]



**Ministerio de Obras Públicas**  
www.mop.cl

**LICITACIÓN PÚBLICA**

Se modifica el aviso convocatorio de la obra, publicado el día 10 de junio de 2016, en el sentido que el número de ID correspondiente a la licitación "**CONSERVACIÓN CAMINOS POR GLOSA 6, COMUNAS DE SAN PEDRO Y ALHUÉ, PROVINCIA DE MELIPILLA, REGIÓN METROPOLITANA**", es el 331-15-LR16.

SECRETARIO REGIONAL MINISTERIAL DE OBRAS PÚBLICAS  
REGIÓN METROPOLITANA

[IdDO 1036640]



**Ministerio de Obras Públicas**  
www.mop.cl

**DIRECCIÓN DE VIALIDAD**  
REGIÓN DE LOS LAGOS

**LICITACIÓN PÚBLICA**

La Dirección de Vialidad del Ministerio de Obras Públicas, convoca a la siguiente licitación:

**NOMBRE DE LA OBRA:**

**CONSERVACIÓN PUENTE QUICAVI, CAMINO COLO - QUICAVI - LOS MOLINOS, ROL W-179, COMUNA DE QUEMCHI, PROVINCIA DE CHILOÉ**

**FINANCIAMIENTO:** Fondos Sectoriales.  
**ID (www.mercadopublico.cl):** 1896-14-LP16.  
**PRESUPUESTO OFICIAL:** \$400.000.000.-  
**PLAZO DE EJECUCIÓN:** 360 días.  
**CÓDIGO SAFI:** 256260.

**TIPO DE CONTRATACIÓN:** Precios unitarios, con reajuste según IPC.

**REQUISITOS EXIGIDOS A CONTRATISTAS:** Podrán participar los contratistas inscritos en registros vigentes del MOP en 10 O.C y 2 O.C., en Categoría Tercera "B" o superior o bien en Registro 15 O.C. en Categoría Tercera "B" o superior de Obras Mayores.

**ANTECEDENTES PARA LAS PROPUESTAS:** En venta desde y hasta la fecha que se indica, en la Dirección de Vialidad Región de Los Lagos, previo pago de los antecedentes en la Dirección de Contabilidad y Finanzas, calle Bernardo O'Higgins N° 451, segundo piso, Puerto Montt. Los valores de los antecedentes en formato digital, ascienden a \$15.000 + IVA.

	<u>Desde</u>	<u>Hasta</u>
<b>VENTA:</b>	28.06.2016	05.07.2016

En Horario de 9:00 a 14:00 horas

**FECHA DE RECEPCIÓN DE PROPUESTAS TÉCNICAS Y ECONÓMICAS Y APERTURA DE PROPUESTAS TÉCNICAS:** El día 25 de julio de 2016, a las 16:00 horas, en el edificio MOP, calle Bernardo O'Higgins N° 451, primer piso, Salón Auditorio, Puerto Montt.

**FECHA DE APERTURA DE PROPUESTAS ECONÓMICAS:** El día 28 de julio de 2016, a las 16:00 horas, en el edificio MOP, calle Bernardo O'Higgins N° 451, primer piso, Salón Auditorio, Puerto Montt.

SECRETARIO REGIONAL MINISTERIAL DE OBRAS PÚBLICAS  
X REGIÓN DE LOS LAGOS

[IdDO 1037266]



**Ministerio de Obras Públicas**  
www.mop.cl

**DIRECCIÓN DE VIALIDAD**  
REGIÓN DE ANTOFAGASTA

**LICITACIÓN PÚBLICA****CONTRATO:**

**"CONSERVACIÓN SEGURIDAD VIAL, RUTA B-710, SECTOR CUESTA PAPOSO, REGIÓN DE ANTOFAGASTA; NUEVO 2016"**

**N° SAFI:** 257352

**ID:** N° 1369-11-LQ16

**REQUISITOS PARTICIPANTES:** Estar inscrito en el Registro de Contratistas del MOP, en una de las áreas, especialidades y categorías que a continuación se indican:

**Área:** Obras Menores.

**Especialidad:** 5 O.M o 18 O.M.

**Categoría:** A Superior.

**PRESUPUESTO OFICIAL ESTIMADO:** M\$ 236.000.

**PLAZO:** 120 días corridos.

**FINANCIAMIENTO:** Sectorial.

**ENTREGA DE ANTECEDENTES:** La entrega de los antecedentes se realizará desde el 28 de junio de 2016, hasta el 4 de julio de 2016 en la Dirección Regional de Vialidad, Región de Antofagasta, ubicada en calle 21 de Mayo N° 470, tercer piso, previa presentación de la factura de compra de los antecedentes en la Dirección de Contabilidad y Finanzas del MOP, ubicada en calle 21 de Mayo N° 470, segundo piso, Antofagasta, que atiende entre las 9:00 y hasta las 14:00 horas.

**CALENDARIO DE LICITACIÓN:** Las preguntas serán presentadas hasta el día 8 de julio de 2016, en la Oficina de Partes de la Dirección Regional de Vialidad, Región de Antofagasta, en calle 21 de Mayo N° 470, tercer piso, edificio MOP, Antofagasta.

Las respuestas serán entregadas a más tardar el día 18 de julio de 2016, en el mismo lugar.


**RECEPCIÓN Y APERTURA DE LAS PROPUESTAS TÉCNICAS Y RECEPCIÓN DE LAS OFERTAS ECONÓMICAS:** Será el día 28 de julio de 2016 a las 15:00 horas, en la sala de reuniones de la Seremi de OO.PP., Región de Antofagasta, en calle 21 de Mayo N° 470, quinto piso, edificio MOP, Antofagasta.

**APERTURA OFERTA ECONÓMICA:** Será el día 4 de agosto de 2016 a las 15:00 horas, en el mismo lugar.

**VALOR ANTECEDENTES:** \$47.600.- (IVA incluido). Mayor información, consultar página [www.mercadopublico.cl](http://www.mercadopublico.cl) a partir del 28 de junio de 2016.

SECRETARIO REGIONAL MINISTERIAL DE OBRAS PÚBLICAS  
II REGIÓN DE ANTOFAGASTA

CONÉCTESE A: **WWW.DIARIOOFICIAL.CL** Y CONOZCA NUESTRA PLATAFORMA ON-LINE



# DIARIO OFICIAL

## DE LA REPUBLICA DE CHILE

Ministerio del Interior y Seguridad Pública

# IDENTIFIQUE SU PUBLICACIÓN CON UN NÚMERO ÚNICO

## ¿Qué es el IdDO?

El **IdDO** (Identificador del Diario Oficial) es un número único e irrepetible asignado por el Diario Oficial a cada documento publicado en su edición impresa. Este código aparece al inicio de cada documento, antes de su título. En la Edición Societaria Electrónica (creada por la ley 20.494) este **IdDO** se denomina CVE.

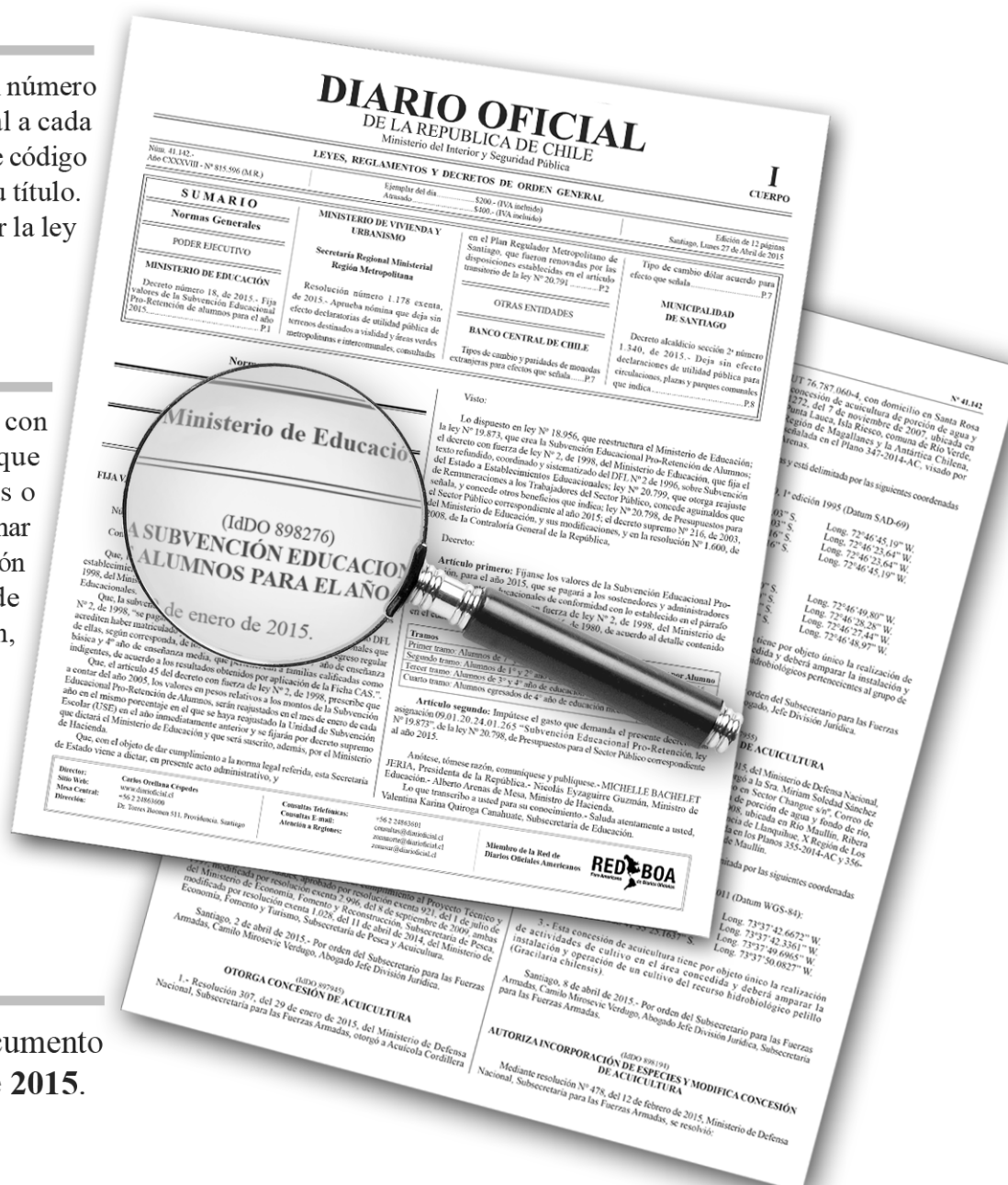
## ¿Para qué sirve?

Para Referenciar e Identificar una publicación con precisión. En el caso de usuarios privados, que realizan solicitudes de publicación particulares o judiciales, estos podrán, con dicho número, informar a los organismos que lo requieran, que la publicación fue efectivamente realizada, sin necesidad de requerir datos como "Fecha y N°s de Edición, Cuerpo y Página".

Para la publicación de normativas de carácter general (Cuerpo I del Diario Oficial), los organismos del Estado y privados podrán referenciar una norma usando solo este número o bien sumándolo a la fecha de publicación.

## ¿Desde cuándo se usa?

El **IdDO** comienza a asignarse a cada documento publicado, desde el **lunes 27 de abril de 2015**.



[www.diariooficial.cl](http://www.diariooficial.cl)

TELÉFONO: 562 2 4863600 DIRECCIÓN: DR. TORRES BOONEN 511, PROVIDENCIA, SANTIAGO